

خريطة الوطن العربيّ السّياسيّة

المنتج من الجدول أبرز الحقائق ذات العلاقة بمساحة الوطن العربيّ.

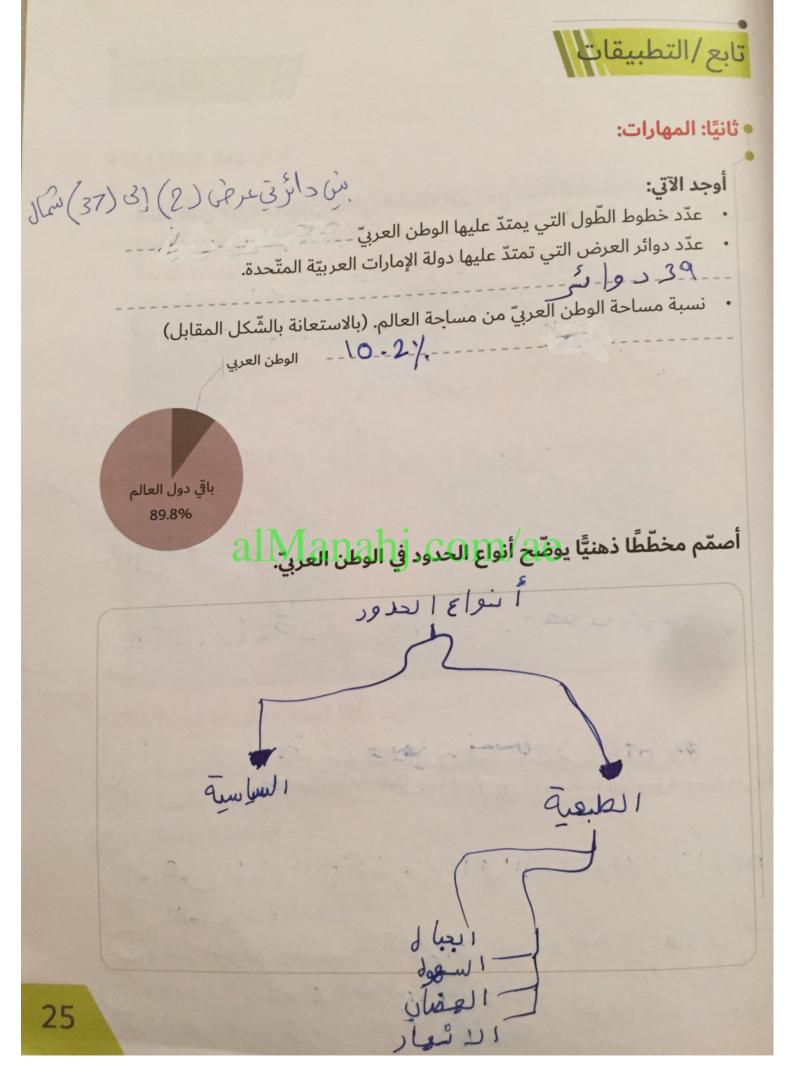
1. أستنج من الجدول أبرز الحقائق ذات العلاقة بمساحة الوطن العربيّ.

د بعيبر - مسلمه الجيلم - الجيلم - المحوديّ أكبر - حوله عربيه - من مسلم - المحدد عن المحدد عن المحدد عن المحدد عن المحدد عن العربيّ العربيّ نتيجتين اثنتين ترتبتا على اتساع مساحة الوطن العربيّ.

2. أستخلص من خريطة الوطن العربيّ نتيجتين اثنتين ترتبتا على اتساع مساحة الوطن العربيّ.

• أوّلاً: الفهم والاستيعاب:

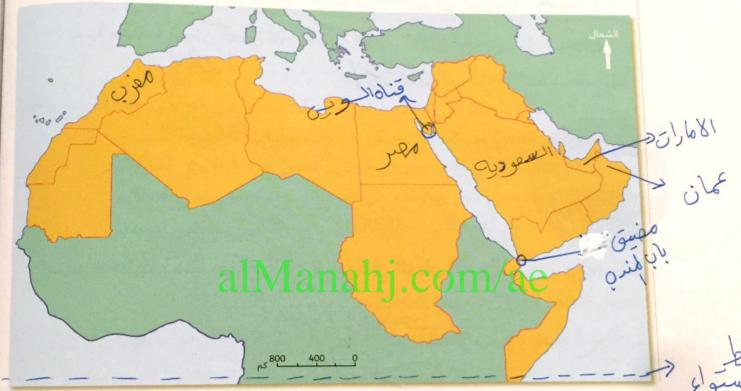
أوضّح أهميّة الوطن العربيّ.
1 يتوسط قارات العالم
ع يعدم الموال أن المام و يق
3-تنوع- العتوادو-التي ت- الأقتطاد الم
أكمّل العبارات التّالية بما يناسبُ الله العبارات التّالية بما يناسبُ الله
• دائرة العرض الرّئيسة التي تقطع أراضي الوطن العربيّ من الجنوب: غِيطِ [لَدُ يَسِتُورُو
يعد الوطن الغربي من الشمال حيال طورون والمن المرتب وا
• المسطح الماني الذي يصل جناحي الوطن العربي هوالله المحدد والدحر
· يجاور الوطن العربيّ دول مختلفة من مثل: إلى على عور تيم كيا و منتابية التبادية
فع عاليته الدول العربيّة في المراب العربيّة في المراب العربيّة في المراب العربيّة في المراب العربيّة
ع بي الحول العربية في الجناح العربي على على الما لي في الحداث
• المسطّح المائيّ الذي يصل جناحيّ الوطن العربيّ هو ﴿ المُحَدِّ الْحَدِيّ هُو ﴾ المُحَدِّ الدُحْرِ الْحَدِيّ هو ﴾ المحربيّ دول مختلفة من مثل: إحيان عورت حيات التعربيّة في الجناح العربيّ عنى على المُحَدِّ المُحَدِّ المُحَدِّ المُحَدِّ العربيّة في الجناح العربيّ عنى ها در ٥ - كُمْر دِ مَدْ التَّالِيّ التَّقِينَ التَّقِينَ الْحَدَالِيّ الْعَدِيّ عَلَى الْحَدَّ الْعَدِيّ عَلَى اللّهِ اللّه
افسر الأذي:
افسر الاتي: • غنى الوطن العربيّ بالثّروات المعدنيّة. 1 كبر المسلحة معورة التحرية مصورا ليوط
افسر الاتي: • غنى الوطن العربيّ بالثّروات المعدنيّة. 1 كبر المسلحة معورة التحرية مصورا ليوط
افسر الاتي: • غنى الوطن العربيّ بالثّروات المعدنيّة. 1 كبر المسلحة معورة التحرية مصورا ليوط
افسر الاتي: • غنى الوطن العربيّ بالثّروات المعدنيّة. 1 كبر المسلحة معورة التحرية مصورا ليوط
افسر الاني: • غنى الوطن العربيّ بالثّروات المعدنيّة. • كبر المسلحة معوية التحرية التحرية معوية التحرية المنقط. • تعدّ أرض الوطن العربيّ وحدة واحدة لا انقطاع بينها. • تعدّ أرض دول العربيّ العربية مستعل عني العربية العر
افسر الاني: • غنى الوطن العربيّ بالثّروات المعدنيّة. • كبر المسلحة معوية التحرية التحرية معوية التحرية المنقط. • تعدّ أرض الوطن العربيّ وحدة واحدة لا انقطاع بينها. • تعدّ أرض دول العربيّ العربية مستعل عني العربية العر
افسر الاني: • غنى الوطن العربيّ بالثّروات المعدنيّة. • كبر المسلحة معوية التحرية التحرية معوية التحرية المنقط. • تعدّ أرض الوطن العربيّ وحدة واحدة لا انقطاع بينها. • تعدّ أرض دول العربيّ العربية مستعل عني العربية العر
افسر الاتي: • غنى الوطن العربيّ بالثّروات المعدنيّة. 1 كبر المسلحة معورة التحرية مصورا ليوط



Scanned with CamScanner

أحدّد على خريطة الوطن العربيّ الصّماء الآتي، مع كتابة المسمّيات. (دولة الإمارات العربيّة المتّحدة، جمهوريّة مصر العربيّة، مضيق باب المندب، المملكة

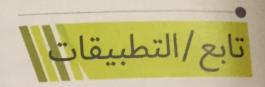
العربيّة السّعوديّة، المملكة المغربيّة، بحر عمان – خطّ الاستواء – قناة السّويس).



و ثالثًا: أصوغ تعريفًا مناسبًا لكلّ من؟

- المياه الإقليميّة: 1
- الموقع الجغرافي ــــــــــ
 - الحدود السّياسيّة _
- م. هول الحياه التي تعشرف عليها الدوله وتكون خاصه Curil college

2. هو الموقع بالنسب للكره الارجنين ويمتدبين قارتي أساح الدود التي تساير خطوط الطول و دوائر العرب وتم رسمها بشكل هندسي وهي من هنع الانسان.



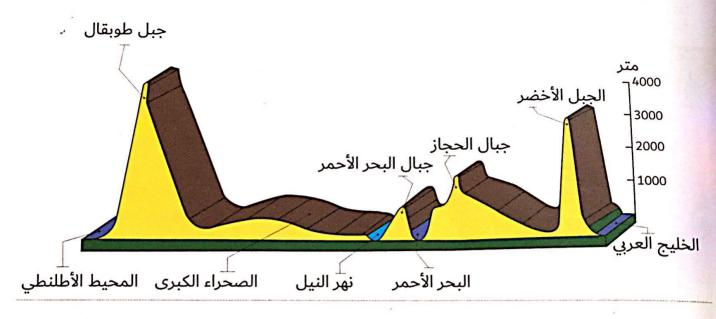
رابعًا: الابتكار:

أُستخدمُ مهاراتي الإبداعيّة في تقديم حلول مناسبة للقضيّة العربيّة الآتية: (استعادة دولة الإمارات العربيّة المتّحدة لجزرها الثّلاث المحتلّة).

. على العقيب بالعرف السامر.

alManahj.com/ae

أسهمت بشكل فاعل في تكوينه، وإبرار شخصيته وتحديد إطاره الطبيعيّ. ألاحظ المقطع التّضاريسيّ الآتي الذي يوضّح أبرز مظاهر التّضاريس في الوطن العربيّ، ثم أجيب:



• أصنف المظاهر التّضاريسيّة الوارد في الشّكل إلى ثلاثة أقسام رئيسة.

alManah .com/ae

تتعدّد العوامل الرّئيسة التي أسهمت في تشكيل تضاريس الوطن العربيّ موضّحة في الشّكل الآتي:

العوامل الرئيسة التي شكلت تضاريس الوطن العربي العومل الخارجية العومل الدّاخلية (عوامل التعرية) الحركات درجة الحرارة الحركات الالتوائية الحركات الزكسارية الحركات الزلازل الزكسارية الزلازل الزلازل المياه

أربط بالعلوم (مفهوم التّعرية)

التّعرية عمليّة طبيعيّة تؤدي إلى انفصال الصّخور أو التّربة عن سطح الأرض في منطقة ما وانتقالها إلى منطقة أخرى بتأثير العوامل الجويّة.

• أولاً: الفهم والاستيعاب:

أوضّح أبرز ملامح تضاريس الوطن العربي. _الجباً ِ ل _ _ ﴾ [لسهول] الهضاء ب

أحدّد الفرق الرّئيس بين البراكين والزّلازل، وبين الالتواءات والانكسارات التي أثّرت في تضاريس الوطن العربي. البراكين والزلازل وحركات بالمسيك سريعه وأثّرت في تضاريس الوطن العربي. على شكل سطع الدّرين،

- الإلتوائات والانكسارات وخركات بإطنيه بطبئه----

أصوّب ما تحته خط في العبارات الآتية:

- تمتد هضبة نجد في <u>اليمن المسمودي</u> يرتبط وجود السهول الفيضيّة بالبحار ـ الديهار .
- تسمى التّكوينات الحمويّة في شرق ليبيا بالعق الماكري
- أعلى القمم الجبليّة في الوطن العربي قمّة جبل جيس ـ . حودهًا ل
- أخفض نقطة عن مستوى البحر في الوطن العربي هو البحر الأحمر
 - الزّلازل من العوامل الخارجيّة التي أثّرت في تضاريس الوطن العربي

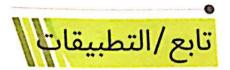
أفسّر ما يأتي: الراخليه

تنوّع تضاريس الوطن العربي.

: .: : * المداد الواسع ما بين الرق والفرن. -- بد العوامل الحدا خليه والخارجيه...

تعدّ تضاريس الوطن العربي عاملًا من عوامل التّكامل الجغرافي في الوطن العربي. كنوايشكلت كله و اجره من الرابس

- المراسَباين عيما أشكل الدَجنان عماني عبال - هابن المان سهول



🍳 ثانيًا: المهارات:

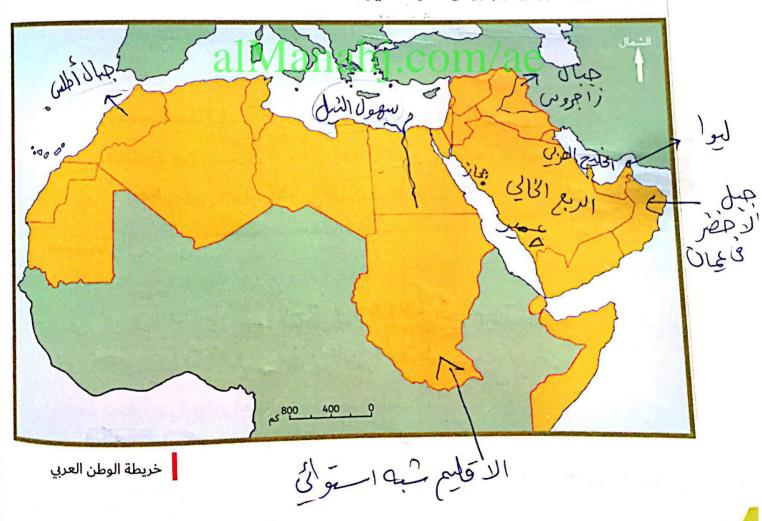
أصنّف الظّاهرات الجغرافيّة الآتية وفق الجدول الآتي:

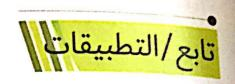
(الفرات -بادية الشّام -الكوس – تهامة – مسافي -النّيل – طوبقال - الذّيد)

لا تنتمي	سهول ساحلية	هضاب	واحات	سهول فيضيه	جبال
الحوس	aoló	-673m7j	الذيد - ليول-	الفوات ــــــــــــــــــــــــــــــــــــ	طويقال مساخي

أحدّد وأسجّل على خريطة الوطن العربي الصّماء ما يأتي:

(الجبل الأخضر في عمان – الرّبع الخالي – جبال أطلس – سهول النّيل – الخليج العربي ـ جبال عسير - جبال زاجروس – واحة ليوا).





و ثالثًا: ما المقصود بكلّ من؟

· السّهول الفيضيّة: ر ------يُحونت-معلى الدّرسارات-النوري

• الجبال الانكساريّة:

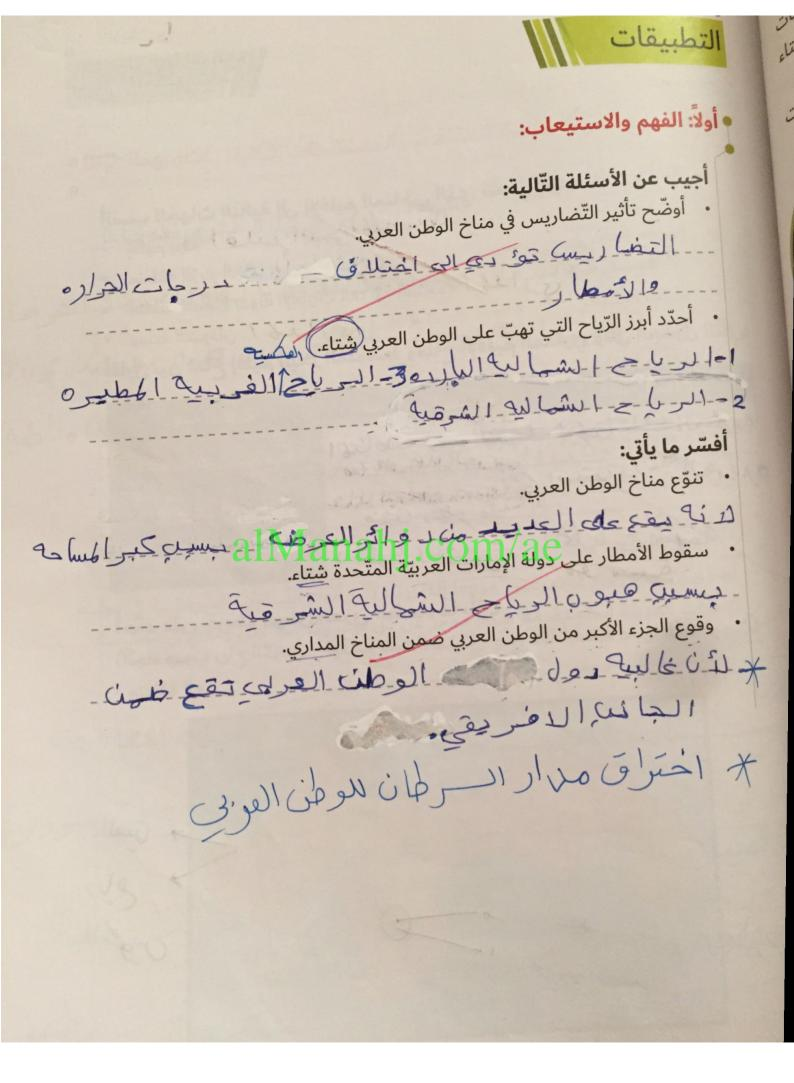
جبال التي ديّدت عن حركات بطيئه أجارت العيور العلم

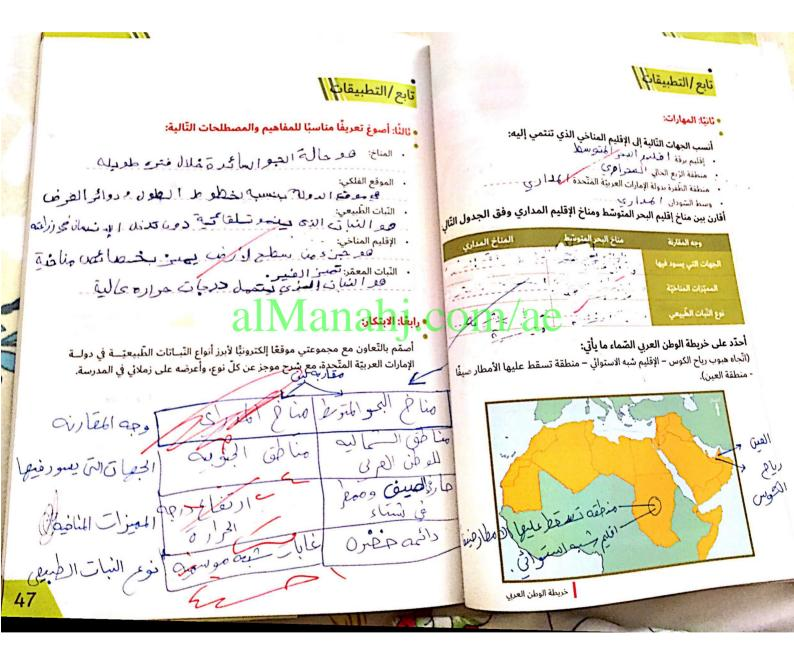
• الحماد: فأ حت الى ارتفاع بعضها و انخفّا في بعضها و الخفّا في تعرفت لعوامل الني للتكوينا ت الكلسية الصخرية الصوائي تعرفت لعوامل الني

· الرق.

و رابعًا: الابتكار:

أصمّم بالتّعاون مع مجموعتي جريطة مجسّمة لتضاريس الوطن العربي وأعرضها على زملائي في المدرسة.





تابع/التطبيقات

🤊 ثانيًا: المهارات:

أنسب الجهات التّالية إلى الإقليم المناخي الذي تنتمي إليه:

- إقليم برقة القليع البحر المتوسط
 - منطقة الربع الخالي المحرامي
- منطقة الظّفرة بدولة الإمارات العربيّة المَتّحدة المَلا الح
 - وسط السّودان 1 مداري---

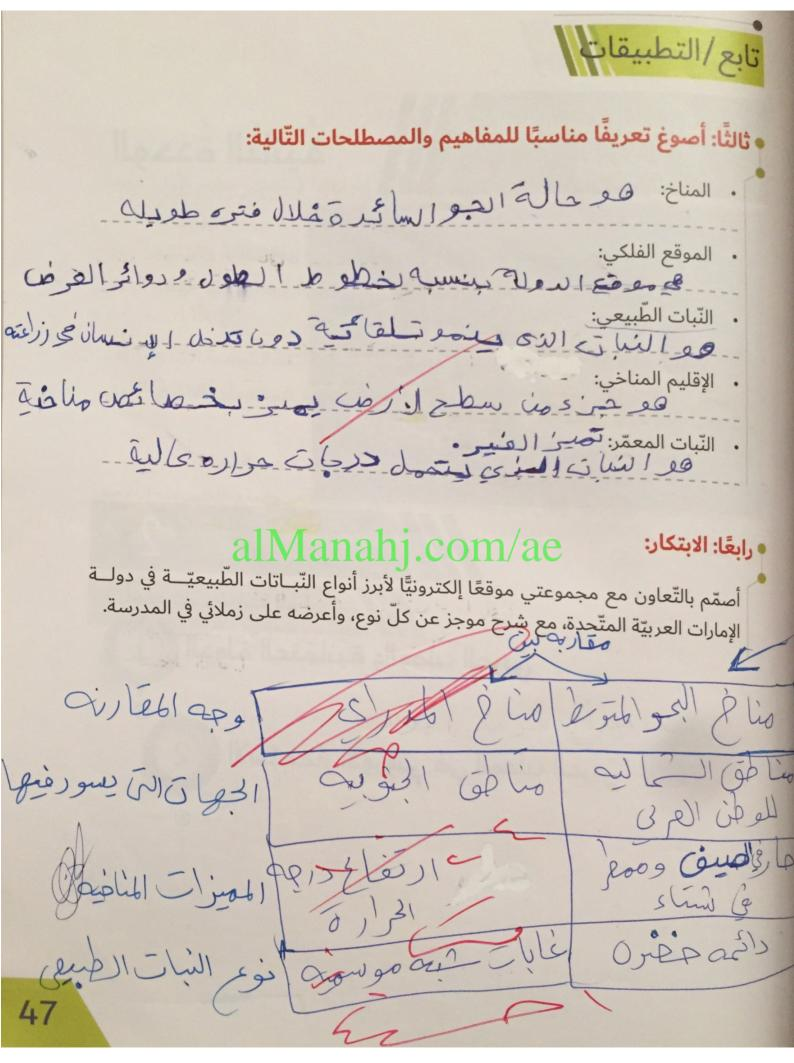
أقارن بين مناخ إقليم البحر المتوسّط ومناخ الإقليم المداري وفق الجدول التّالي؛



أحدّد على خريطة الوطن العربي الصّماء ما يأتي:

(اتّجاه هبوب رياح الكوس – الإقليم شبه الاستوائي – منطقة تسقط عليها الأمطار صيفًا - منطقة العين).





• أولاً: الفهم والاستيعاب:

أجيب عن الأسئلة التّالية:

• أحدد أسباب انتصار العثمانيين على المماليك.

• أحدد أسباب انتصار العثمانيين على المماليك.

إنضام بعض فارات الماليك لصفوف العدائين.

· أستخلص أسباب اعتبار عثمان المؤسّس الحقيقي للدّولة العثمانيّة. لا لا كا محمج عُي إِذًا بِهِ الْوَاوِ الْوَاوِ الْوَاوِ الْوَاوِ الْوَاوِ الْوَاوِ الْوَاوِ الْوَاوِ الْوَاوِ

۴ و کورک د و له موهده ه

المنت أحوال الوطن العربي قبيل ضمّه للعثمانيين. المراح المه العربي قبيل ضمّه للعثمانيين.
المراح المه العربي قبيل ضمّه العثمانيين.
المراح المه العربي قبيل المراك المراح المهم المراح المهم المراح المهم المراح المر

المام والمراك مع وعاصده العام و و مكوم وبلاد المام والموار المام الخطف الكلمة الخطأ في العبارات التالية وأضع تحتها خطًا:

• دخل الشمال الأفريقي تحت سلطان العثمانيين ما عدا الجزائر المفوري الدوم و الموارد و

- - أحرز العثمانيون نصرًا على المماليك في معركة الرّيدانيّة عام 1517م والتي أُسر فيها قانصوة الغوري وقُتل فيما بعد. طومان باي
- عاصر الدّولة العثمانيّة دولتان إسلاميّتان كبيرتان هما المماليك والأيّوبيين المعمورين
- أحرز العثمانيّون نصرًا على الصّفويين في معركة مرج دابق 1514م. ما لد يران
 - انتصر أرطغرل على التّحالف الأوروبي الصّليبي في معركه ليقوبولس. الهاجر ود

ثانيًا: مهارات التفكير:

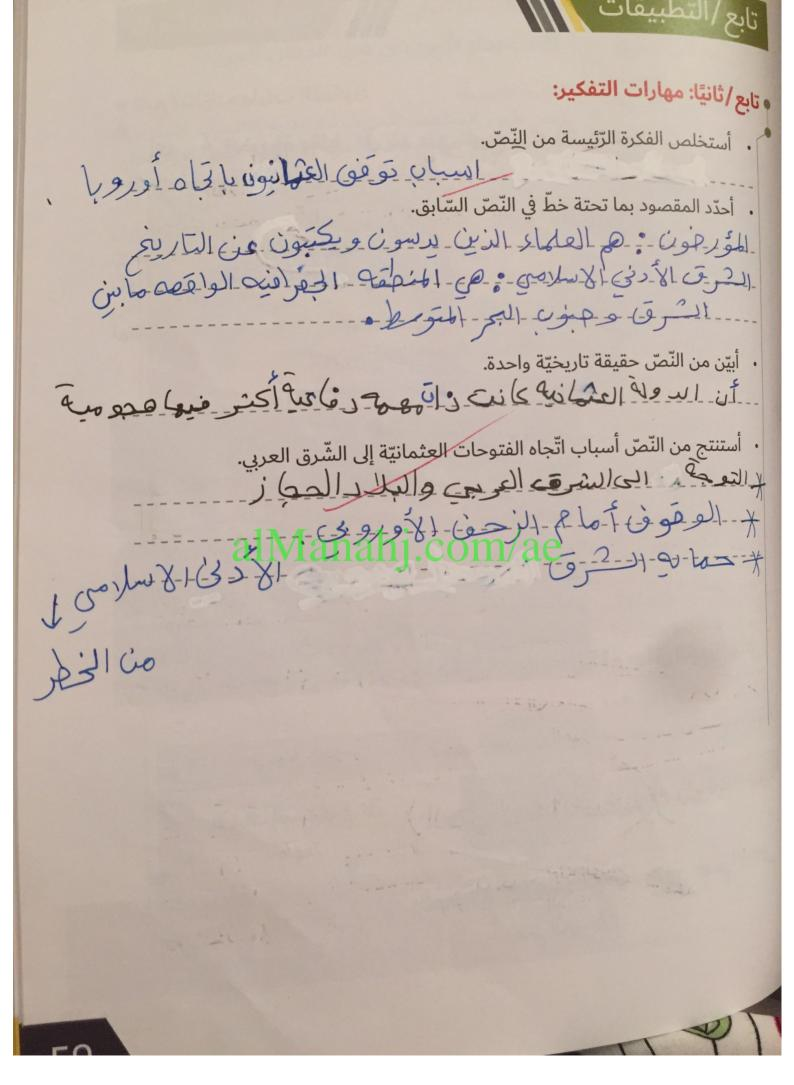
(أضع خطّة ابتكاريّة كان يمكن أن يستفيد منه محمد الفاتح وجنوده في فتح مدينة القسطنطينيّة).

(يمكنك تلخيص خطّتك في نقاط أو شرحها بالرّسم)

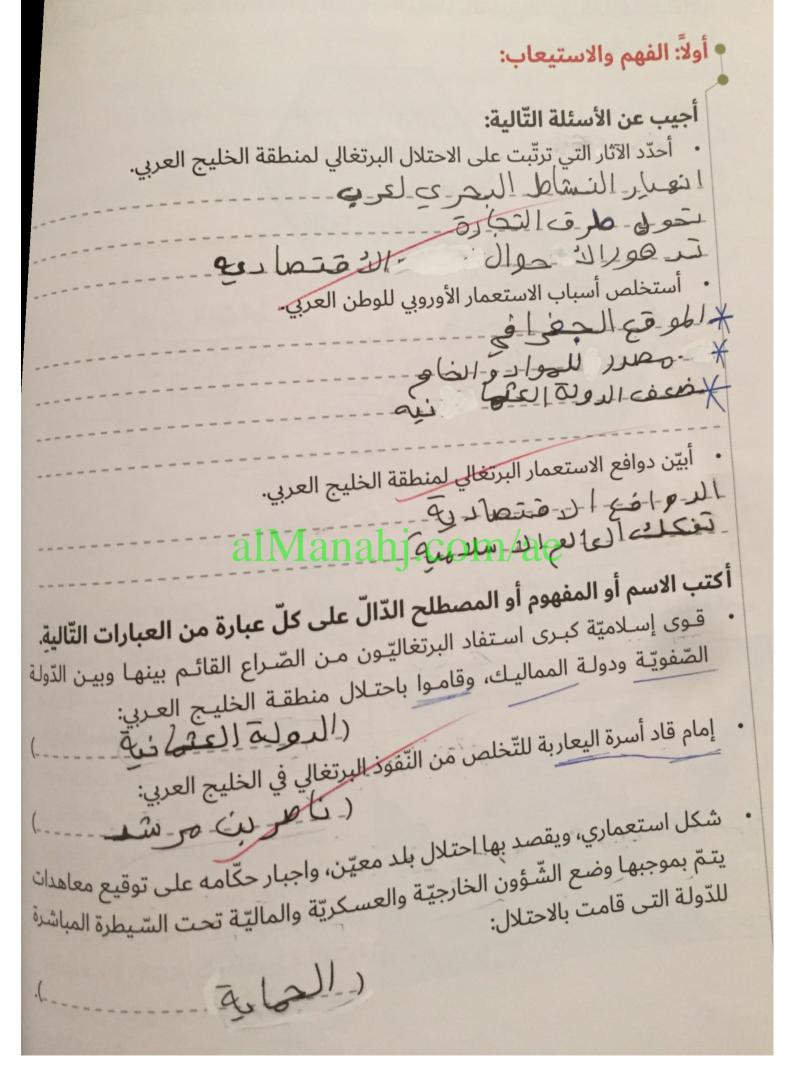
حِمَلُ دِعِهِمْ مِن عَبُودِهُمْ مِن مُنْ فَلِينَ فِي يِدِمْسِ الْحِدَارِ وَالْمَسْسِينَ الْمُولِمِهِمْ مِن مَحَانَ أَغِر لَدِيوهِمِ الْمُصَلِّمُ وَالْمُحِومِ عَلَيْهُمْ مِن مَحَانَ أَغِر لَدِيوهِمِ الْمُصَلِّمُ وَلَيْ وَالْمُولِمِ وَالْمُولِمِ الْمُصَلِّمُ وَلَيْ الْبُحْرِيةِ وَلَيْهِمُ اللّهِ مَلِيهُ وَلَيْ الْمُحَدِيقِهِ اللّهِ مِن مَحَانَ أَغِر لَدِيوهِمِ الْمُحَدِيقِ وَلَيْهُ وَلَيْهُ الْمُحَدِيقِ اللّهُ مَلِيهُ وَلَيْهُ اللّهُ مَلِيهُ وَلَيْهُ وَلَيْهِمُ اللّهُ مِن الْمُحِدِيقِ وَلَيْهُ وَلَيْهِمُ اللّهُ مِن الْمُحِدِيقِ وَلَيْهُمْ اللّهُ مِن الْمُحِدِيقِ وَلَيْهِمُ اللّهُ مِن الْمُحِدِيقِ وَلَيْهُمْ اللّهُ مِن الْمُحْدِيقِهِمُ اللّهُ مِن الْمُحْدِيقِ وَلَيْهُمْ اللّهُ مِن الْمُحْدِيقِ وَلَيْهُمْ اللّهُ مِنْ الْمُحْدِيقِ اللّهُ اللّهُ اللّهُ اللّهُ مِن اللّهُ مِن اللّهُ مِن الْمُحْدِيقِ اللّهُ الللّهُ اللّهُ الللّهُ اللّهُ الللللللللّهُ اللّهُ اللللللللللللللللللللللللللللللللللل

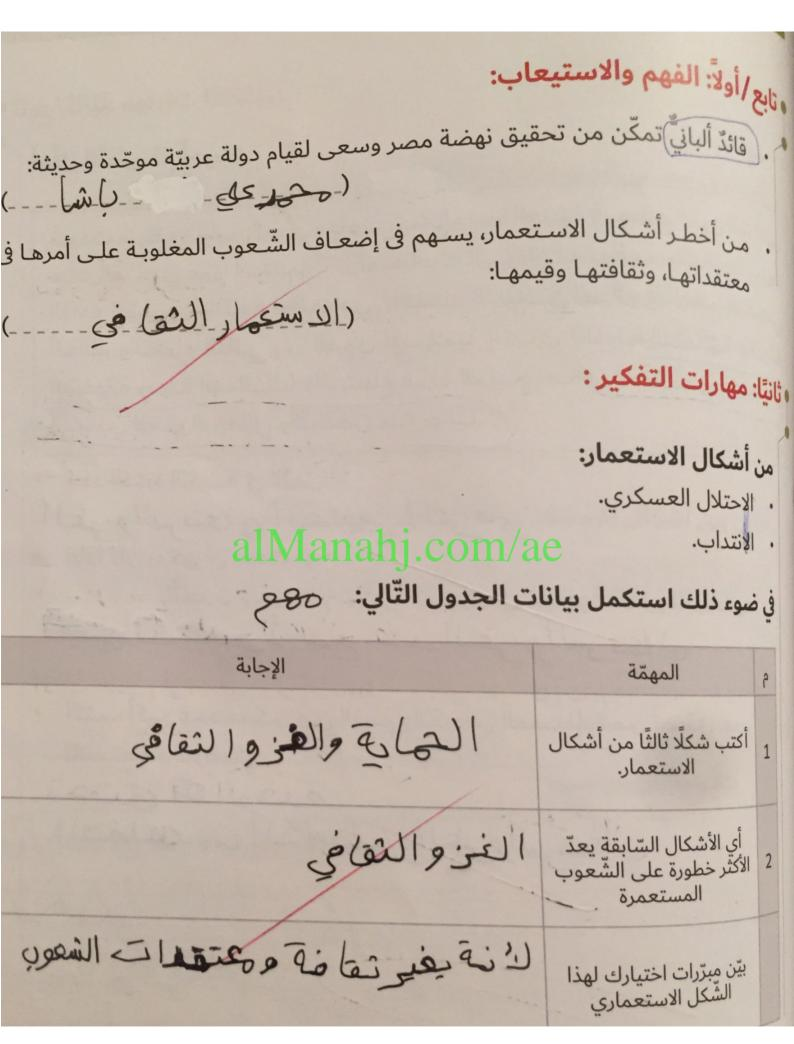
أُحلّل، ثمّ أجيب:

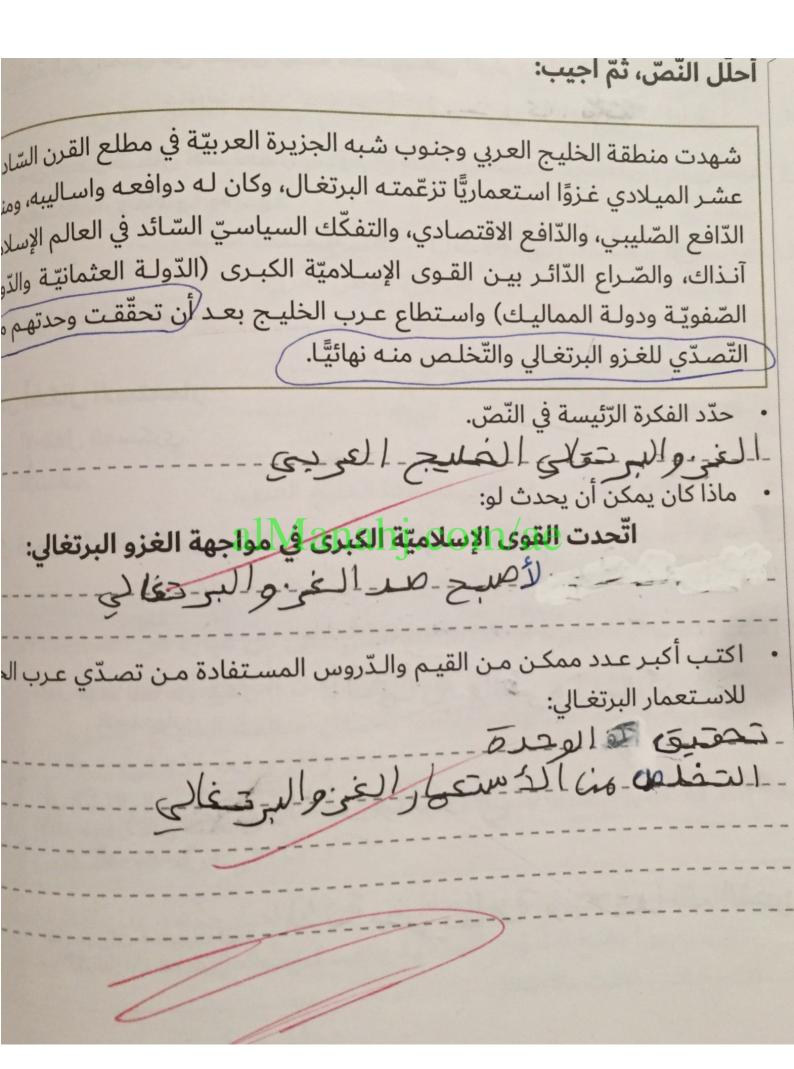
توقّف الاتّجاه العثماني في أوروبا، وبدأت الدّولة العثمانيّة في اتّجاهها نحو البلاد العربيّة، فما تفسير هذا الاتّجاه؟ يختلف المؤرّخون في تفسير هذه الظّاهرة، بعضهم يعتقد أنّ الدّولة العثمانيّة قد بلغت مرحلة التّشبع في فتوحاتها الغربيّة بنهاية القرن الخامس عشر حتى أنّه يمكن القول بأنّ موقف الدّولة العثمانيّة في الجبهه الغربيّة كان موقفًا دفاعيًّا أكثر منه هجوميًّا، أمّا الفريق الآخر من المؤرّخين فيرى أن سياسة الدّولة الصّفوية في إيران في محاولة بسط المذهب الشّيعي في العراق وآسيا الصّغرى هي التي دفعت الدّولة العثمانيّة للخروج إلى الشّرق العربي لحماية آسيا الصّغرى بصفة عامّة، والبعض الآخريري أنّ الزّحف الأوروبي ولا سيما البرتغالي على حدود الشّرق العربي ومنافذه البحريّة، دفع العثمانيّون إلى محاولة الوصول إلى حدود الشّرق العربي العربي ومنافذه البحريّة، دفع العثمانيّون إلى محاولة الوصول إلى حدود الشّرق العربي









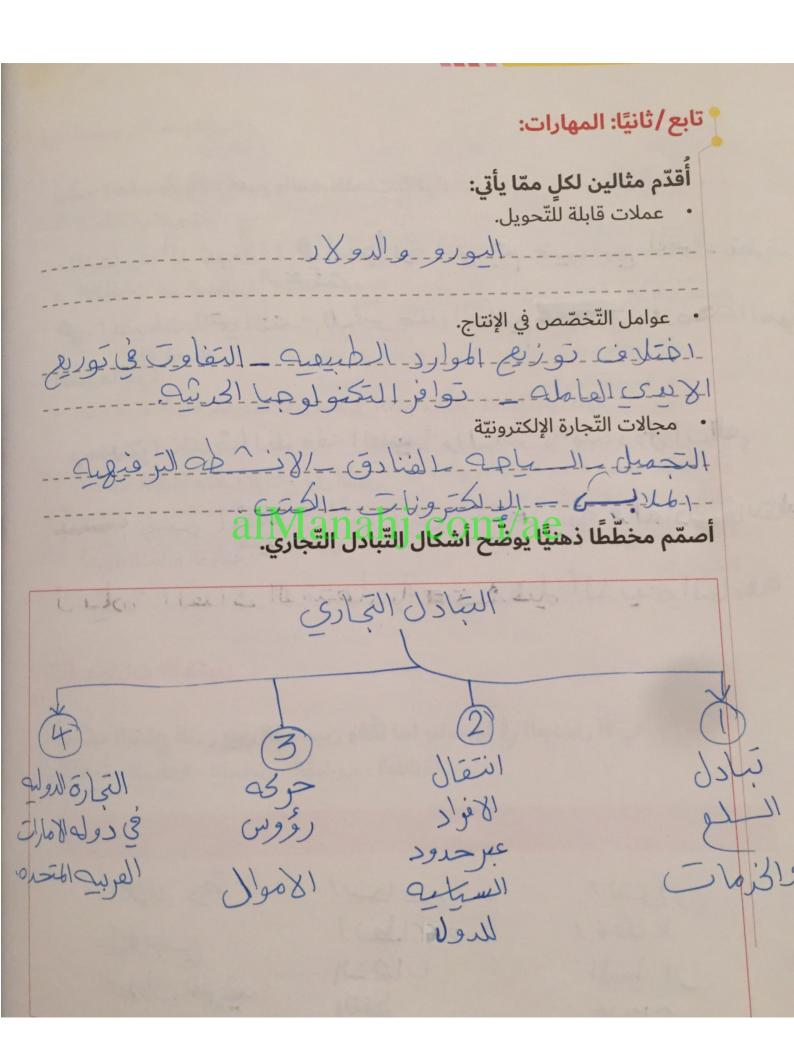


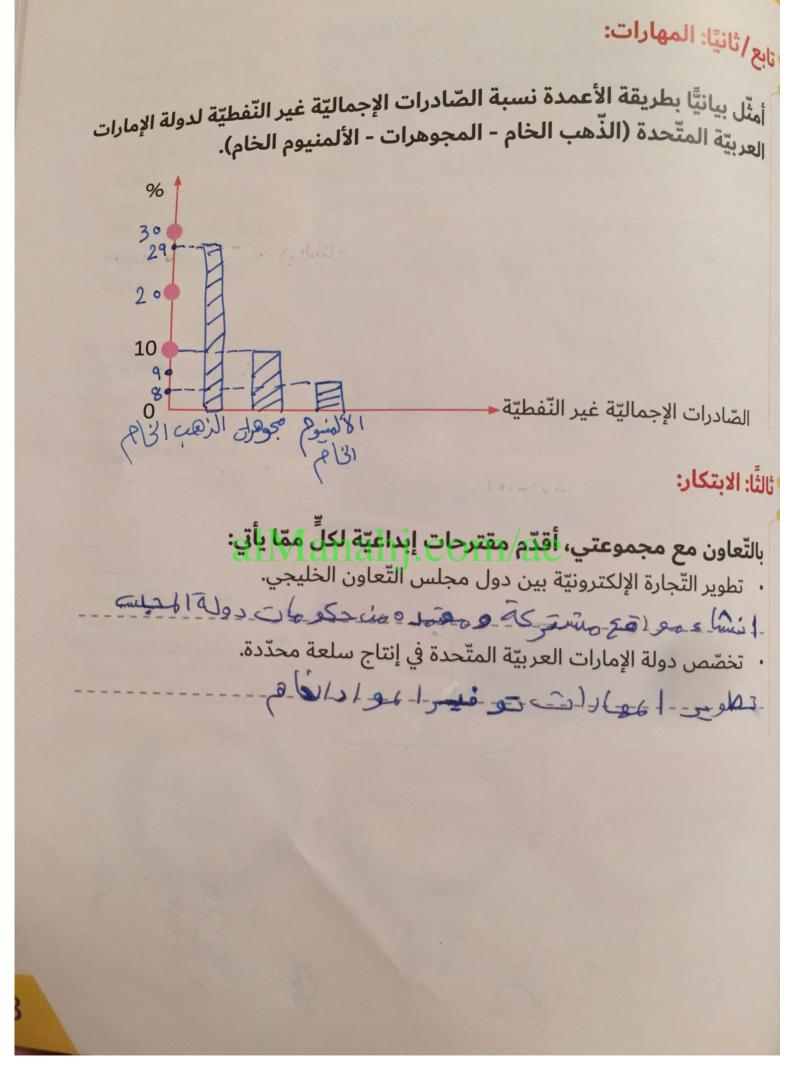
	وأكتب عنه تقريرًا مفصّلًا يشتر السّيرة الذّاتيّة. أهمّ الإنجازات التي حقّقها. ثالثاً: التّطبيق:
تية وفق الجدول التّالي:	أقارن بين أشكال الاستعمار الآ
القروض الماليّة التّمين العنم	م أوجه المقارنة
سع المعالمة فروغه الموالية المعالمة الم	4
Copiel ist Manabyl 69009	2 مثالاً واحداً على كلّ منهما
ح الدوله فروع الأعمان السكان الم مذاذ و الأعمان من	10. ···
رباع كبيره والدعتهاريه	
1 General production	13

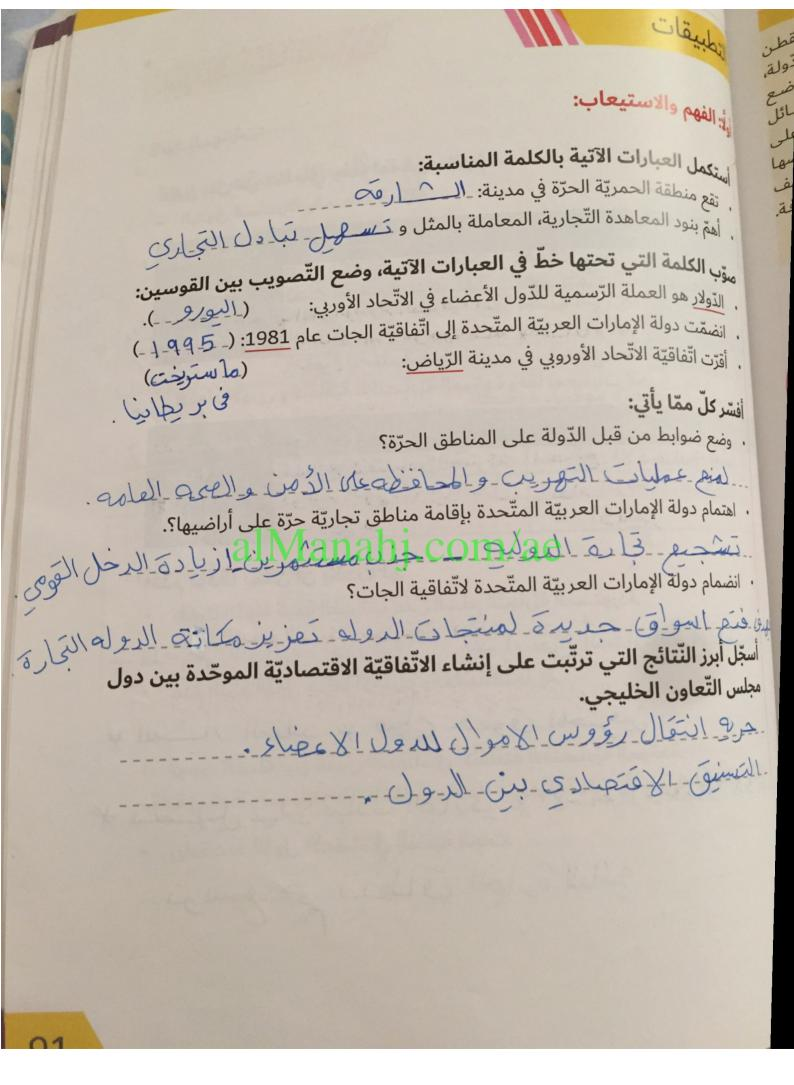
أولاً: الفهم والاستيعاب: أوضّح المقصود بالمفاهيم والمصطلحات الآتية: التَّجارة الإلكترونيّة. النمارة المنظورة الم على النصال التي التعريف في التعليم من المحدد السيلة. عدم قدرة الدّولة بمفردها على تحقيق الاكتفاء الذّاتي لاحتياجاتها كلهّا. يسبب اختلاق الطروف الطبيعية والبيشر به بين دول العالم صعوبة انتقال عناصر الإنتاج بين الدّول. الممية التجارة الدولية بين الدول المن الدول الدو العدا عمالي معالم والمعالم والمعالمة العاملة العاملة ثَانيًا: مهارات التَّفكير: أُصِنَّف السّلع التي بين القوسين وفقًا لما يناسبها في الجدول الآتي: (الثّلاجة - المطّاط - النّحاس - القوارب - الطّائرة) بضائع شبه دوليّة بضائع محليّة بضائع دوليّة _ 1 لحتوا رب निर्ण रह cu bis 1-601 0 الطائر.٥--- 6-116--السارات الخشان الادوات المنزليه الرعات النفط

5 Smill

81







ثانيًا: المهارات:

أقارن بين كلّ ممّا يأتي وفقًا لما هو مطلوب:

السّوق المشتركة والمنطقة الحرّة.

المنطقة الحرّة المنطقة الحرّة عربة المنادل عدمه حربة المنادل	السّوق المشتركة	أوجه المقارنة
التجاري بين المعل الاعماد .	Lee is cal and all a	المعهوم
باتثار و أسواق دوليه تبادل السلع والمنتجان	11/1/2 1/4 km & - 100 cm 2 m2 -	المزايا

الاتّحاد الأوربي والاتّفاقيّة الاقتصاديّة الموحّدة وفقًا لمعطيات الجدول الآتي:

الاتّفاقيّة الاقتصاديّة الموحّدة	اتّفاقيّة الجات	مجالات المقارنة
المصالح الاقتصارية المشتركة	2	أوجه التّشابه
الفاء - الرسعيم بين ولي -	iest in the man in that	أوجه الاختلاف
	anahi com/ae	

أقدّم توقّعًا يمكن أن يحدث لو:

رفعت الدّولة قيمة الضّرائب على السّلع التّجاريّة المستوردة.

* قلة عم التيارة الخارجية . . * ارتفاع أسعار السلع المستورة

عدم الْتزام الدّول ببراءة الاختراع والعلامة التّجاريّة.

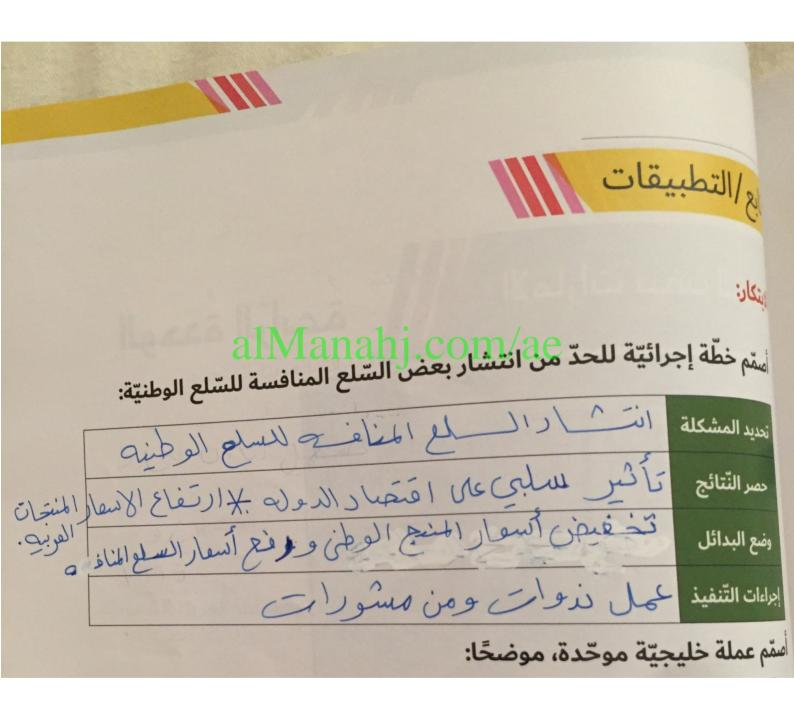
* انت الر المقليد * عنياع حقوق المخترعين -

توحيد العملة بين الدّول الأعضاء في الاتّفاقيّة الاقتصاديّة الموحّدة.

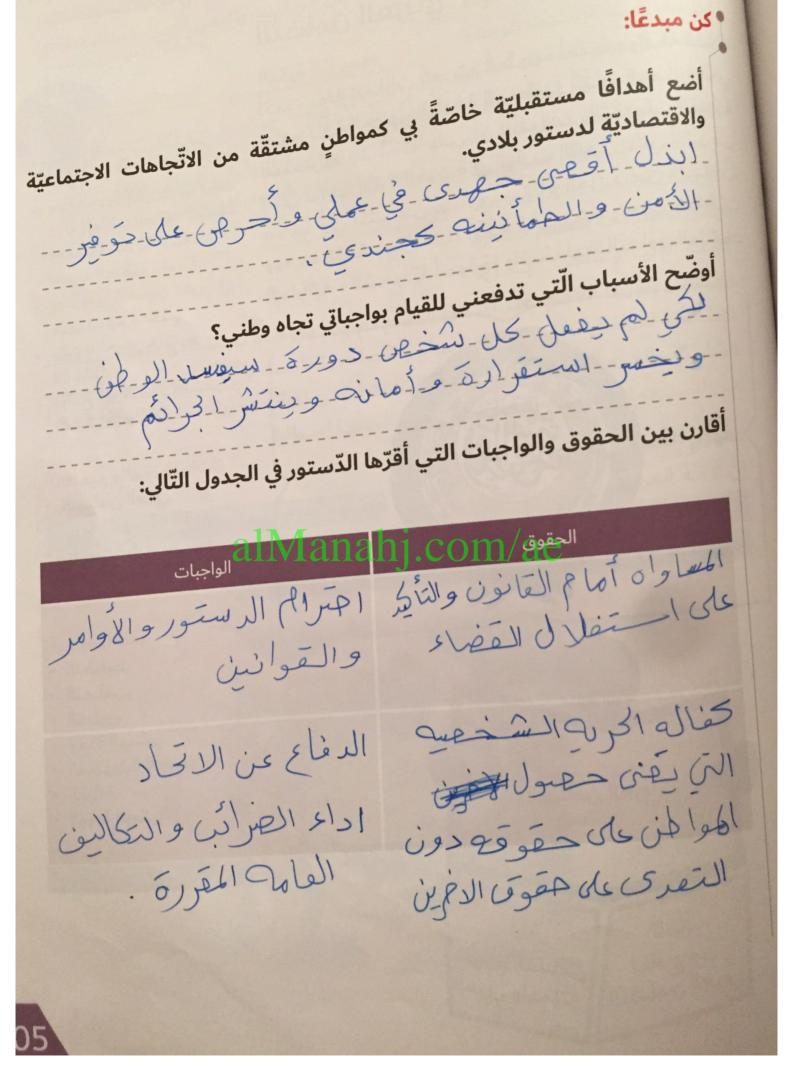
* تسر عمل عمله تبادل التجارى * الأستقرار والغيات الافتصادي

• زيادة عدد الدّول الأعضاء في اتّفاقيّة الجات.

توسيع حج ونظاف التجارة العالمه



للبيقات
الفهم والاستيعاب:
أوضّح أهميّة وجود الدّستور بالنّسبة: للدّولة.
تنظيم السلطات العامم في الدولم قد برمهامها.
تبين هيووه واعباته
أيّهما يعتبر مصدرًا للآخر الدّستور أم القوانين.
- المساو أمام- المقوانين والتأكيد عالى - الاستفار- لديفاء
تذبير الماليّة المالي
بم تعسر اعتبار انتعه انعربيه انتعه انزسمية تدوله. الن اللفه على الدولة الرسمية على اللغة العربية جاء المرسمية على اللغة الكاد الرسمية على المناف المربية على المناف المربية على المناف المربية)
(اللفهالفريم) أختار الإجابة الصحيحة من بين البدائل:
• صدر دستور دولة الإمارات العربيّة المتّحدة في الثّاني من ديسمبر عام:
(1971م 1972م).
· أصبح دستور دولة الإمارات العربيّة المتّحدة في عام 1996م: (دائمًا مؤقتًا يتغيّر كلّ سنة).
يتكوّن الدّستور من (152) مادّة موزّعة على عدد من الأبواب تبلغ:
.(20 12 10)





• أُولًا: الفهم والاستيعاب: أوضّح الرّوابط المشتركة بين البلدين الشّقيقين (دولة الامارات العربيّة المتّحدة والمملكة العربيّة السّعوديّة: لله وجدة الدين الإسلامي واللفه العربيه م لله وعدة المعسو والاماني لم- الوحد-ة - الحفرافيك والحلامح الطبيعه و - المشتركة حولد الإمن . المستاريني - المدترك بن - الملايل الشقيقين م المعادات والمقالس أفسر قيام الشركة بن الماراتية السعودية: الديم الم يترك بطبيعة المتفرات الإقليمية والدوليو el one thatatat and matules eaglage aimar earlabectar. أقارن بين دولة الامارات العربيّة المتّحدة والمملكة العربيّة السّعوديّة من حيث (حجم التّبادل التّجاري بين البلدين). * نخعه ومسارات دولارات * قاوز استهارات السعوريه بقطاعات كيرة أبرزهاالهنامه في دوله الإمارات والخرمات ٥١ميار دولار. لل ١١٤ عدد المشاريع الامارات في × 5.5 ملار درهم العادرات السعودي السعودي اى الاماراك. 206 Suc 10 1 206 . こりしめいら

