

موسوعة سؤال وجواب

عجائب الدنيا





المشرف العام جمعة الرعاية المشاركة وزارة الثقافة وزارة الاعالام المشاري وزارة الاعادم وزارة الاعادم وزارة التنبية والتعليم وزارة التنبية الخلية وزارة التنبية الإقتصادية التعيير التعامير المحادم المعينير المعامير المحادم المعينير العامير المحادم المعينير العامير المحادم المحادم المعامير المحادم المحاد

الناشر

دار الفاروق للاستثمارات الثقافية (ش.م.م) العنوان: ١٢ ش الدقي - منزل كوبري الدقي -انجاه الجامعة الجيزة - مصر

- - ۲/۰۲/۲۷۹۲۲۸۲۱ - ۰۰۲/۰۲/۲۷۹۲۸۲۰ تلیفون: ۲/۰۲/۲۷۹۲۲۸۲۱ - ۰۰۲/۰۲/۲۷۹۲۸۲۲ در ۱۳۸۲۲۲۸۲۲

-- T/- T/TY141TAA

کس: ۲۰۲/۰۲/۲۲۲۸۰۰۰

تحذير

والمستثمارات الثقافية المار الفاروق الاستثمارات الثقافية المحارفة المستثمارات الثقافية المحارفة المستثمارات الثقافية المحارفة المحارفة المحارفة والمحارفة والمحارفة والمحارفة المحارفة والمحارفة المحارفة المحارف

بعة العرب الأوسى ٢٠٠١ لبعنت الأحلسية ٢٠٠١

فهرسة أنناء النشر / إعداد الهيئة العامة لدار الكتب والوثائق القومية. دارة النشون الفنية.

ليامز ، براين.

موسوعة سؤال وجواب: عجائب الدنيا/ براين ويليامز . القاهرة: الهيئة المصرية العامة للكتاب،

، أ ص : ٣٤ سم،

تدمك : ۲ ۲۲۷ ۲۰ ۷۷۷ ۸۷۸

١ - عجائب الدنيا السبع - دوائر معارف.

أ - العنوان.

رقم الإيداع بدار الكتب ١٦٦١٧ / ٢٠٠٨

LS.B.N 978 - 977- 420 -473 - 2

117 - 7-7

موسوعة سؤال وجواب


http://arabicivilization2.blogspot.com Amly

عجائبالانيا



برايان ويليامز





طبعة خاصة من دار الفاروق ضمن مكتبة الأسرة عام ٢٠٠٩



ما ضريح "ماوسولوس"؟

- ما الإله الَّذِي أصبح أعْجُوبَة من عَجَائب العالم؟
 - ما الأُعْجُوبَةَ الَّتِي كَانَت تعلو قمتها النار؟
- مَن الإِلْهَة الَّتِي تُمَّ بناء مُعْبُدُ لها بمدينة "إفيسس "؟
 - ما أَغْرَب أُعْجُوبَة من عَجَائِب العَالَم السَّبْع؟
- ما التُّمْثَالِ الأُعْجُوبَةِ الَّذِي تُمَّ بيع أجزائه الحديديَّة كخردة؟



عَجَائِب رُوماً واليُونان

لماذا قام اليُونَانِيُون ببناء المَعَابِد؟ ما المَديِنَة الرُّومَانيَّة الَّتِي اختفت تحت رماد الْحُمَم البركانيَّة؟ أين تقع "الأكروبولس"؟ ما العَمُود الرُّومَاني الَّذي يسرد قصَّة الغزو؟ لماذا قام الرُّومَانيُّونَ بتشييد قنوات جرُّ المياد؟ من أين اكتسب "الكولوسيوم" اسمه؟ ما الأُعْجُوبَةَ الرُّومَانيَّةَ الَّتِي تحتوي على فُتُحَة بها؟

الآثار الغامضة



لغز الأهرامات

لماذا بنيت الأهرامات المصرية العظيمة؟ مَن الَّذِي اعتقد أن بناء الأهْرَامَات مضيعةٌ للأموال؟ كم عدد الأَهْرَامَات الموجودة هناك؟ كيف تم بناء الأهرامات؟ ما المناطق الأخرى الَّتي تُمَّ فيها بناء أَهْرَامَات؟

ما الهرم المدرج؟

14-14

11-1.



10-12

لماذا قامت الشعوب القُديِمة ببناء دوائر حجريَّة؟ لماذا يُعد "ستونهينج" مصدر إبهار للكثيرين؟ ما الجِزِيرَة الَّتِي تقع على المُحيط الهادي وبها أَغْرَب التَّمَاثيل؟ في أي بلد قام النَّاس برسم تخطيطات وأشكال غُريبَة في الصُّحْرَاء؟ أين تقع هضبة "الأفعى العظيمة "؟


الحُصُون والقِلاع

ماذا عن قُلْعَة "ميدن"؟ من قام ببناء أقوى القلاء البريطانية؟ ما قَلُعَة "كراك دى شيفاليير"؟ أين يقع "الحصن الأحمر"؟ ما القَلْعَة الَّتِي يبلغ وزن أحجار أَسُوارِها ١٠٠ طُن؟ أين تقع مدينة زيمبابوي العُظمي؟



كم يبلغ عمر قصر "باكيتجهام" القصر البيش؟ ما القصر الذي تم تشييده الأحد جنرالات الجيش؟ من كان يعيش في "المدينة المحرمة" ؟ من الملك الذي أمر ببناء قصر يحتوي على ١٣٠٠ غرفة؟ من أول رئيس عاش في "البيت الأبيض"؟ أين يقع "القصر الشتوي"؟

Y1-Y.



74-44

ما أكبر المباني الدِّينيِّة في العالَم؟ أين يستطيع ٣٠٠٠٠٠ شخص أن يصلُّوا معاً؟ ما المَعْبُد الَّذِي يحتوي على ٥٠٠ تِمْثَال لـ "بوذا"؟ ماذا تعني "تاج محل"؟ ما أشهر كاتدرائيَّة في بريطانيا؟

40-45



77-77

ما التلسكُوب الذي يحوم حول كوكبنا؟ كيف يُتمِّ تدعيم هذه الكباري الطويلة؟ ما أشهر مَبُننَى في أُسُتُراليا؟ أين يمكنك الإبحار وسط الصحراء؟ أين تسير القطارات تحت الماء؟ ما اسم السَّد الذي نتجت عنه أكبر بحيرة صناعيةً؟



الأسوار والأبراج

ماذا قام الصينييون ببناء "سُور الصين العظيم"؟ ما أطول سُور رُومَاني؟ ين يقع بُرْجا "بيتروناس"؟ ما السبب وراء شهرة بُرْج "إيفل" ومكانته العظيمة؟ ما السبب وراء ميل بُرْج "بيزا"؟

<u>آثار بنيت من أجل الخلُود</u>



انتصارات التّكُنْولُوجياً

ما أكبر مُنْطَاد بمُحَرِّكُ عرفه التَّارِيخ؟ ما السَّيَّارَة الَّتِي تنطلق بسرعة أكبر من سرعة الصوت؟ كيف يستكشف العُلُمَاء العوالم البعيدة؟ ما أغرَب سفيننة في زمانها؟ ما أسرع قطار في العالَم؟ ما أكبر العَرَبَات في العالَم؟

عَجَائب هندسيَّة



ألغاز وذكريات

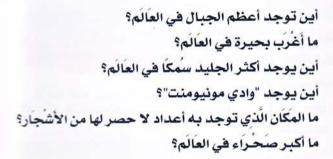
19-YA



ما الَّذِي عُثْرِ عليه في "ساتون هو"؟ مَن الَّذِين نتذكر رحلتهم بـ "القوس العملاق"؟ مَن الإِمْبِراَطُور الَّذِي دُفن مع جنود من الصلصال؟ مَن المَلِكَ الَّذِي كَشَفت مقبرته كنزاً مفقوداً؟ مَن القادة المنحوتة وجوههم على الجبل؟ أين عاشت آخر مجموعة من قبائل "إنكا" في الخفاء؟

W1-W.

المناظر الطبيعيَّة الخلابة





44-44

روعة الطَّبِيعَة



ما الَّذِي يجعل وادي "جراند كانيون" عظيماً؟ أي الشلالات أكثر ارتفاعاً من ناطحات السَّحاَب؟ ما أكبر بلور صخري في أُسْتُراَلياً؟ ما أكثر البراكين الأمريكية تدميراً؟ ما أطول الشعب المرجانية في العالَم؟

40-45

تحطيم الأرقام القياسيَّة

ما أسرع حيوان بري؟ أين توجد أثقل شجرة في العالم؟ لماذا يعتبر النمل الأبيض مدهشاً للغاية؟ أي الكائنات الحيلة يلد أكبر مولود؟ أي القطط أكبرها حجماً؟ كم عدد أنواع الفيل؟



44-47

اختبر معلوماتك

لقد تم تشييد سبعة أبنية مذهلة ما بين عامي ٢٠٠٠ و ٢٠٠ ق.م. وأصبحت هذه الأبنية معروف بعَجَائِب العَالَم القَديم السبع. وقد كان على السائحين القدامى الأبنية معروف تسيا. وهذا ما كان السفر لمسافات شاسعة وشاقة عبر أورباً وشمال إفريقيا وشرق آسيا. وهذا ما كان يطلق عليه اليونانيون والرومانيون بالعالم المتحضر" وكَانُوا هم أول من دونوا "العَانب السبع".



إِنَّ كَلَمَةَ "ضَرِيح" تعني "القبر الضخم الفخم".

ما ضُرِيح "ماوسولوس"؟

إنَّ هذا الضَريب عبارة عن مقبرة رائعة من الرخام تَمَّ بناؤهاً في حَوالَي عام ٣٥٣ ق.م في مدينة "هاليكارناسوس" وهي في جنوب غرب تركيا الآن. ولقد تَمَّ إنشاؤه للملك "ماوسولوس" النَّنِي كَانَ حاكمًا لإقليم تابع للإمبراطُوريَّة الفارسيَّة. وقام بإنشاء هذه المقبرة الرائعة معماريُّون ونحَّاتون من اليُونَان وقمّ تشييد تمثّال للملك "ماوسولوس" وهو يقود مركبت الحربيَّة بأعلى الضريح، وبارتفاع عن الأرض ما يزيد على ٤٠ مترًا.

ما الإلّه الَّذِي أصبح أُعْجُوبَة من عجائب العالم؟

إنَّ الإِلَه الَّذِي أصبح أُعْجُوبَة من عَجَائِب العَالَم هو "زيوس" كبير الإِلهَة الَّذي اعتقد اليُونَانيُّون القدماء أنه يعيش على قمة جبل "أولمبوس". ولقد تَمَّ تشييد تمثال ضخم من العاج والذهب للإله "زيوس" في "أولمبيا"، وبلغ

ارتفاع هذا التَّمْتَال ١٢ مترًا (أي أكبر من حجم الإنسان بست مرات). وقد كَانَ النَّاساس يزورون مَعْبَد هذا الإله ليشاهدوا تمَّتَال "زيوس" الَّذي قام بتشييده النحات اليُونَاني العَظيم "فيدياس" حَوالي عام ٤٣٥ ق.م.



 لقد تَمَّ وضع تمِثَال الإِله "زيوس" على عرش من ذهب وهو يرتدي رداءً وحليًا ذهبيَّة.

⑥ لقد حظيت "منارة الإسكندريّة" بشهرة عظيمة.

ما الأُعْجُوبَة الَّتِي كَانَتَ تعلو قمتها النّار؟

إِنَّهَا "منارة الإسكندريَّة" الموجودة في الإسكندريَّة في مصر . وهي عبارة عن بُرُج مرتفع تمَّ بناؤه على جـزيرة حتى يرشـد السفن داخل الميناء وخارجه . ويبلغ ارتفاعها ١٢٢ مترًا وكان عمال المنارة يوقدون نارًا بأعلاها باستمرار لإرشاد السفن . وكانت "منارة الإسكندريَّة" أول منارة في التَّاريخ وظلت صامدة ما يقرب من منارة عام .

عَجَائِبِ ذلك العصر

الأثار المشهورة

لو كَانَ مَن يقوم بإحصاء عَجَائب العَالَم القَديم قد عرف "سُور الصَّين العظيم" (انظر صفحة ١٨ لمزيد من المعلومات)، لأضافه كأُعجُوبَة ثامنة لعَجَائب الدنيا السَّبْع. ولكن الصِّين كَانَت بعيدة جدًا. إنَّ أقصَر عَجَائب العَالَم القَديم عُمرًا هو تمثَال "رودس"؛ حيث


إن المستر عجاب العالم القديم عمرا هـ و لمنال رودس الحي إنه لم يصمد سوى نحو ٢٠ عامًا قبل أنْ يدمره أحد الزلازل.

لقد دمر حريق مَعْبَد "آرتميس" في عام ٣٥٦ ق.م. ثمَّ تَمَّ بناء مَعْبَد آخر في الموقع نفسه، ولكن دمرته النيِّران أيضًا عام ٢٦٢ بعد الميلاد. وقد تَمَّ نقل الآثار المُتَبَقِّيَة من المَعْبَد الثَّاني إلى "المُتَحَف البريطاني"

لم يتبق الكثير من ضريح "ماوسولوس"؛ فلقد دمره أحد الزلازل، ولم يتبق سوى القليل من الأطلال والمنحوتات.

إنَّ تمَثَال "أبي الهول" العظيم قديم جدًا لدرجة أنَّ رمال العواصف محت بعض ملامح جسم الأسد وأجزاء من وجه الملك "خفرع". لقد عمل العبيد على فترات متناوبة لري "الحداثق المُعَلَّقَة" وكَانُوا يرفعون الماء من نهر "الفرات".

لم يكن "سُور الصِّين العظيم" معروفًا للأوربيين حتى حلول عام
 ١٢٠٠ بعد الميلاد عندما قام ماركو بولو" بزيارة للصين.





ما التُّمثال الأعجُوبَةِ الَّذِي تُمَّ بيع

إنه التِّمُثَالِ الضحم المصنوع من البرنز الموجود في ميناء "رودس" وهي عبارة عن جزيرة في بحر "إيجه". وهو تمُّثَال لإله الشمــس "هليوس" ويبلغ طوله ٢٧ مترًا وأُطلق عليه تمتَّال "رودس"-وقد استخدم البناءون الكتل الحجريّة والقضيان الحديدية من أجل رفع هدا التِّمَثَّال المجوف ودعمه. وتم بيع الحديد كخـــردة عــام ٢٠٠ بعد الميلاد بعدما دمَّر زلزال هذا التِّمَثَّال بـ ٨٠٠ عام-

أجزائه الحديدية كخردة؟

من الإلهاة التي تم بناء معبد لها بمدينة "إفيسس"؟

إِنَّهَا الْإِلَهَةِ اليُّونَانيَّةِ "آرتم_يس". إذ كَانَ يوجد مَعْبَد فخم لها من الـرخـام فـي مَدينَة "إفيسس" الموجودة على الساحل الغربي لتركيا في وقتنا هذا . وكانت "آرتميس" تُعبَد في هــذا المَعْبَد وهي كما تقول الأساطير اليُونَانيَّة ابنــــة الإِلَه "زيوس" كبير الآلَهَة. وكانت "آرتميــس" إلَــهَة الـــولادة والحَيوانات المتوحشة والصيد.

ما أَغْرَب أَعْجُوبُة مِن عُجِائب العالم السبع؟

إِنَّ أَغْرَب أُعُجُوبَة من عَجَائب العَالَم السَّبْع هي "حدائق بابل المُعَلَّقَة". وكانتَ تقع هذه الحدائق بالقرب من بغداد بالعراق. ويقول أحد القساوسة في كتاباته بعد بناء هذه الحدائق بـ ٤٠٠ عام: إنَّهَا عبارة عن هَرَم له العديد من المصاطب أو الدرجات المغطاة بالأشُجِّار والنباتات، وتذكر إحدى الروايات أنَّ المَلك "نبــوخــذ نصر الثَّاني" أمر ببناء هذه الحدائق إرضاءً لإحدى زوجاته الَّتي كَانَت تفتقد الخضرة الَّتي كَانَت موجودة في بينتها المبنى على أحد الجبال.



● لقد اكتمل بناء مُعْبَد الإِلهَة "آرتميس" في مَدينَــة "إفيسس" حَوَالَي عَــام ٥٥٠ ق.م، ثمَّ أُعيد بناء المعبر مرة أخرى عام ٣٥٦ ق.م بعد أن أحرقته النِّيرَان. وكان يحتوى المعبَّد على ١٠٦ أعمدة وكان يبلغ ارتضاع كل منها ١٢ مترًا.

لقد أقام أهل جزيرة "رودس" هذا التُمتَّال احتفالاً بنصرهم على الغزاة عام ٢٠٠ ق.م.



عُجَائِبِ العَالَمِ السُّبْعِ وما حدث لها

دمرت النّيرَان عام ٣٥٦ ق.م مَعْبَد "آرتميس" في مَدِينَة "إفيسس" (بتركيا حاليًا) الَّذِي تَمَّ بناؤه عام

مصير تمنَّال "زيوس" في مدينة "أولمبيا" (باليُونَان حاليًا) الَّذي تُمَّ بناؤه عام ٤٣٥ ق.م لا يزال مجهولاً.


انهارت عام ١٣٠٠ بعد الميلاد "منارة الإسكندريَّة" (بمصّر) الَّتِي تَمَّ بناؤها في الفترة ما بين ٢٨٣-

دمر زلزال عام ٢٢٤ ق.م تمُثَّال "رودس" (ببحر إيجه) الَّذي ثَمُّ إنشاؤه حَوَالَي عام ٢١٠ ق.م.


مصير "حدائق بابل المُعَلَّقَة" (بالعراق) الَّتِي تَمُّ بناؤها في أواخر عام ٥٠٠ ق.م لا يزال مجهولاً.

لم يبق سوى بعض الأطلال مسن ضريح "ماوسولوس" بِمَدينَة "هاليكارنـاسـوس" (بتركيا حاليًا) الَّذِي بُني عام ٢٥٣ ق.م.

ما زالت أَهْرَامَات الجيزة (بمصّر) الَّتِي تُمُّ بِناؤها في الفترة ما بين ٢٥٠٠-٢٦٠٠ ق.م باقيّة حسّى يومنا هذا.



لم يبق من عَجَائِب السَّدُنيا السَّبُع القَديسمة إلى الآن سوى الأَهْراَمَات المصْريَة بجمالها وروعتها الأصيلة. وتعتبر الأَهْراَمَات أقدم أُعْجُوبَة من عَجَائِب العَالَم القَديم السَّبُع وأكبرها، ويبلغ ارتفاعها ما يقرب من ١٤٠ مِثْراً وهي موجودة في الجيزة.



€ كَانَ يَتمّ الوصول لغرفة دفن الموتى المَلكيّة عن طريق ممر طويل عميق بداخل الهَرَم الأكبر.

لماذا بُنيت الأَهْرامات المصرية العظيمة؟

لقد تَمَّ بناء الأَهْرَامَات كي تكون بمثابة مقابر لملوك مصر . وقد اعتقد المصريون القدامى أنَّ الحكَّام سوف يحيون حياةً أخرى بعد موتهم . وكانت مقبرة الهَرَم تحتوي على غرفة لدفن الموتى تُوضع بها جثَّة الملك ومعه كل أدواته وثرواته الَّتي يحتاجها في حياته الأخرى . والجدير بالذِّكْر هُنَا أنه قد تَمَّ العثور على غرف مليئة بالكنوز بداخل الهرم الأكبر الخاص بالملك "خوفو" . وبعد دفن الملك في هذه الغرفة ، تَمَّ غُلقها غلقًا محكمًا حتى لا يستطيع اللصوص الوصول إليها .

من الَّذِي اعتقد أن بناء الأَهْرَامَات مضيعةٌ للأموال؟

إنهام الرُّومَانيُّونَ القدامى؛ فعلى الرغم من البهارهم بضخامة وفخامة الأهرامات المصرية، فإنهم اعتقدوا أن بناء الأهرامات مضيعة للأموال. أما بالنسبة لمن يتسمون بالروح العمليَّة من الرُّومانيِّينَ، فقد كَانُوا يعتقدون أنَّ الأهرامات عبارة عن مشاريع جبارة كَانُوا يعتقد بها ملوك مصر الأثرياء ممن يمتلكون العديد من العبيد، وليس هناك ما هو أفضل من ذلك ليفعلوه! في حين أنَّ الرُّومان قد أنفقوا نقودهم في المشاريع المفيدة، مثل: بناء الطرق مدمن الم





كم عدد الأَهْراَمات الموجودة هناك؟

بالقرب من "نهر النيل" بمصر، توجد في الوقت الحالي بقايا ما يقرب من ٢٥ هَرَمًا كبيرًا. ولعل أشهر هذه الأهرامات هي الأهرامات الثلاثة الضخمة الموجودة في الجيزة بالقرب من مدينة القاهرة عاصمة مصر، ولقد تم بناء هذه الأهرامات لثلاثة ملوك أقوياء في مصر، وهم الملك "خوف و" والملك "خفرع" والملك "منقرع".



 لقد تَمَّ بناء الأهرامات الثلاثة العظيمة مند ما يقرب من ٤٥٠٠ عام، في الفترة الواقعة بين عامي ٢٦٠٠ و٢٥٠٠ ق.م.

حقائق عن الأهرامات

اختلاف الأهرامات

إنَّ الأَهْرَامَات الموجودة في قارة أمريكا عبارة عن أكوام شاسعة من التراب محاطة بالأحجار وتعلوها المَعَابد.

أما الأَهْرَامَات المصرريَّة، فتم بناء أجزائها كلها من الأحجار وبداخلها المقابر.

تَمَّ بناء أكبر الأَهْرَامَات المصريَّة وهو هَرَم المَلك "خوفو" بما يزيد على مليوني حجر.

على الرغم من مواجهة العديد من المخاطر، استطاع اللصوص أن يسرقوا ثروات معظم هذه المقابر،


وادي الملوك


بعد عام ١٧٠٠ ق.م، تَمَّ دفن الملوك المِصُريين في مقابر صخريَّة بوادي الملوك.

تعتبر مقبرة "توت عنخ آمون" واحدة من ٦٢ مقبرة مَلكيَّة توجد في وادي الملوك الَّذي يقع على الضفة الغربيَّة من "نهر النِّيل" أو بالقرب منها.

لم يكن لدى المصريين القدامى أدوات حديديَّة. لذلك، قاموا بتقطيع الأحجار بأدوات نحاسيَّة. ولم تكن لديهم الآلات أيضًا، ولكنهم اعتمدوا على البكرات والمطارق النَّقيلة والحبال والقوة العضليَّة في بناء المقابر.

 أبو الهول" له رأس إنسان وجسم أسد ويرتدي غطاء رأس مَلِكيًّا.





❶ يوجد بداخل الهَرَم الأكبر ممرًّ يؤدِّي إلى غرفة دفن الموتى. ولقد وضع البناة الأحجار الثقيلة في هذا الممر
 حتى يمنعوا اللصوص من اقتحام المقبرة.

كيف تمَّ بناء الأهْرامات؟

لم يكن لدى المصريين القدامي الآلات أو الأدوات العديديَّة اللازمة لبناء الأهرامات. لذلك، كَانُوا يقومون بتكسير الكتل الحجريَّة الضخمة مستخدمين الأزاميل والمناشير النحاسيَّة. وكان المصريون القدامي يحصلون على معظم هذه الأحجار من المحاجر. أما عن سائر الأحجار، فكَانُوا يجلبونها على القوارب عبر "نهر النيل". وكانت مجموعات كبيرة من العمال تعمل على سحب هذه الأحجار إلى كبيرة من العمال تعمل على سحب هذه الأحجار إلى أعلى الطرق المنحدرة الترابيَّة أو المُكونة من الطوب، حيث يرتفع الهَرَم تدريجيًّا لأعلى. وعند اكتمال بناء الهَرَم، كَانُوا يغطونه بالأحجار البيضاء ليزداد بريقًا ولمعانًا في شمس الصَّحراء المحرقة.

ما المناطق الأخرى الّتي تُمَّ فيها بناء أَهْرامات؟

هنال بعض الأهرامات الموجودة في قارة أمريكا أيضًا، حيث قام شعوب المكسيك وأمريكا ألوسطَى ببناء الأهرامَات المدرَّجة، وقاموا فوقها بتشييد المعابد. ويعتبر "هرَم الشمس" الموجود في مدينة "تيوتيهواكان" بالمكسيك أكبر حجمًا من الهرَم الأكبر في مصرر. ويبلغ عمر هذا الهرَم الضخم أكثر من ١٥٠٠ عام. أضف إلى ذلك أنَّ شعب "بيو" القديم قام أيضًا ببناء أهرامات في أمريكا الجنوبية.

سبه الهرم المدرج معابد الزقورة (الأبراج الهرمية)
 التي تم تشييدها في منطقة "ميسوبوتاميا" - العراق حاليًا. وتوجد تحت الأرض العسديد من السراديب والدهاليز والحجرات.

على الرغم من أنّ هذه الجوانب تبدو الآن خشنة

وغير مستوية.

ما الهرم المدرج؟

لقد تَمَّ بناء أول هَرَم مدرج في مصر للمَلك "زوسر" حَوَالَي عام ٢٦٥٠ ق.م. وأُطلق عَليه "الهَرَم المدرج" لأنه يسرتفع في سلسلة من الدرجات العملاقة. ويقع في مدينة "ممفيس" القديمة بالقرب من "سقارة". أما الأهرامات التي بنيت بعد هذا الهرم، فتمت كسوتها بالأحجار التي جعلت كل جانب من جوانبها أملس السطح. وذلك



 لقد قامت الشعوب الّتي عاشت في المكسيك ببناء "هَرَم الشمس"، قبل أن يأتي المستعمرون الإسبان في القرن الرابع عشر بفترة طويلة.

أبو الهول العظيم

منذ آلاف السنين، جاء الكثيرون لكي يشاهدوا تمثّال "أبي الهول" العظيم، حريٌّ بنا أن نذكر أنَّ هذا التِّمثَال، الَّذي نصفهُ بشر ونصفه الآخر حيّوان، كان يُعتقد أنَّه يحمي هَرَم الملك "خَفرع". ويري بعض الخبراء أنَّ تمثّال "أبي الهول" أقدم من الأهراءات.

يبلغ طول تمنّال "أبي الهول" ٧٣ مترًا وارتفاعه ٢٠ مترًا. تَمَّ نحت الرأس والجسم من الصُّخُور الجيريَّة. ويعتقد بعض المؤرخين أنَّ جنود "نابليون بونابرت" هم الَّذين قاموا بتحطيم جزء من رأس "أبي الهول" عندما صوبوا تجاهه النيران من أجل التسلية.

لقد غطت الرمال "أبا الهول" العظيم حتى رقبته مرات عديدة على مر السنين.

حقائق عن الهُرَم الأكبر

طول القاعدة (كل ضلع)	۲۳۰ مِثْرًا
المساحة	ه هکتارات
عدد الأحجار	ما يقرب من ٢,٣ مليون <mark>حجر</mark>
متوسط وزن الحجر الواحد	ما يزيد على ٢ طُن
أكبر الأحجار	۲۹۰ طُنًا
عدد العمال	١٠٠٠٠٠ عامل يكدح لمدة ٢٠ عامًا

كَانَت التَّمَاثِيل الحجريَّة الضخمة للملك "رمسيس التَّاني" تحرس مُعبِّد "أبي سمبل" الكبير بالقرب من "نهر النِّيل"، وعندما تَمَّ بناء "السَّد العالي" باسوان في الستينيَّات من القرن العشرين، قام المهندسون بنقل المُعبِّد المُشيد منذ ٢٠٠٠ عام إلى أرض عَاليَة حتى لا يُغمر بالمياه المرتفعة.

لقد اشتهر اليُونَانِيُون ببراعتهم ليس فقط في تشييد المعابد والقُصُور، ولكن في بناء المسارح والميادين أيضاً. بالإضافة إلى ذلك، كَانُوا نحاتين مدهشين. فالجدير بالذكرهُنَا أنَّ الرُّومَانِيُينَ قاموا ببناء نسخ مطابقة تماماً للمباني اليُونَانيَة، بل وقاموا بعمل بعض التَّحسينات عليها كبناء القبُّة. علاوة على ذلك، قلد الرُّومانيُونَ الشعب اليُونَاني في نحت التَّماثيل النابضة بالحياة من البرنز والرخام والذهب والعاج.

لماذا قام اليونانيون ببناء المعابد؟

لقد قام اليُونَانيُّون ببناء المَعَابِد في كل مَكَان وطئته أقدامهم؛ وذلك لعبادة وتمجيد الآلهة والإلهات. وعادةً ما يكون داخل كل مَعبَد تمُثَال للإله الخاص به. وكان النَّاس يأتون لهذه المَعابِد من أجل الصلاة طلبًا للمساعدة. وكان الكهنة يحرصون على العناية بالتُمثَال داخل المَعبَد.




لقد قام بتصميم مَعْبُد "البارثينون" المهندسان المعماريان كاليكريتس" و"آيك تينوز". وتمَّ اكتمال بناء المعبد في حقيقة الأمر عام ٤٣٢ ق.م. ويعتبر معبد "البارثينون" حتى يومنا هذا رمزًا دوليًا لليُونَان.



ما المَدينَة الرُّومَانِيَّة التَّي اختفت تحت رماد الحُمم البركانيَّة؟

إنه ميناء رُومَ اني يُسمى "بومباي" في إيطاليا، بالقرب من سفح البركان، ففي عام ٧٩ بعد الميلاد، ثار بركان "فيزوف" فجاةً، مما أدَّى إلى تساقط رماد الحُمَم والأحجار والجمرات البركانيَّة على مَدينَة "بومباي". ولصقت طبقات الطين والرَّماد البركاني على المباني الرُّومَانيَّة للحفاظ عليها. ويمكنك رؤيتها الآن عندما تمشي في شوارع المَدينَة المدمرة.



يقع مُعبَد "البارثينون" فوق "الأكروبولس"، وكان
 يعتقد الشعب اليُونَاني أنَّ الإلِهَة "أثينا" كَانَت تتولى
 حراسة مَدينَة "أثينا".

أين تقع "الأكروبولس"؟

"الأكروب ولس" هي أرض صخريَّة مرتفعة تقع أعلى أحد التِّلال في مَدينَة أثينا في اليُونَان. وتعني كلمة "أكروبولس" المَدينَة المرتفعة. وقد تَمَّ بناء العديد من مدن اليُونَان القَديمة حول "الأكروبولس حتى يستطيع النَّاس أن يلجئوا إليها في أوقات الغزو. كما أنَّ أكثر المباني قدسيَّة تَمَّ بناؤها فوق "الأكروبولس". الجدير بالذِّكَر هُنَا أنه يوجد أكروبولس" في العديد من المدن اليُونَانيَّة الأخرى. ولكن "الأكروبولس" الموجود في مَدينَة أثينا هو أشهرها. ويبلغ طول الصخرة ما يقرب من ٢٥٠ متَّرًا ويبلغ عرضها ١٥٠ متُرًا. وعلى قمة ألأكروبولس"، قام أهل مَدينَة أثينا ببناء القصر الملكي والمعابد الخاصة بهم. وما زالت بقايا أشهر معَبَدُ وهو مَعبَدُ "البارثينون" موجودة حتى الآن.

بقع مشرقة من التَّارِيخ


آلهة الرُّومان واليُونَانيين آلهة اليُونَان الهكة الرومان كبير الآلهة جوبيتر زيوس آريس إلَه الحرب مارس إلَهَة القمر والصيد دیانا" آرتميس زوجة "زيوس" جونو هيرا" إلهة الحكمة أثينا مينيرفا إلهة الزراعة ديمتر سيريز إلّه الموتى والجحيم حادس إلَهُة الحب والجمال أفروديت فينوس له الحب إيروس كيوبيد إلّه الموسيقي والقنون

فوق مُدينَة "بومياي"

يتجول السبيًّ اليوم بداخل المنازل وفي الأزقة بمدينة "بومباي"، تمامًا كما يفعل أهل المندينة. وفي المتاحف، يشاهدون العديد من الآثار الخاصة بالمدينة وأشلاء النَّاس النين فتلهم البركان. وهنا نشير إلى أنَّ رماد الحُمَم البركانيَّة قد تُحجَّر حول أجسام الضحايا وكوَّن طبقةً أخذت شكل الأجسام. وقد تحللت الأجسام الحقيقيَّة، ولكن ما زالت هذه الطبقات أو الهياكل موجودة، وعن طريق حشو هذه الهياكل بالبلاستر، استطاع عُلماء الآثار أن يكوِّنوا أشكالاً مطابقة لهذه الأجسام.

لقد انهارت مُدينة "بومباي" عندما ثار بركان "فيزوف"
 بحُمه الحمراء المحرقة.





ما العِمُود الرَّومَانِي الَّذِي يسرد قصة غزو الجيش الروماني؟

إنه عَمُود "تريجن" الموجود في مَدينَة رُومًا . وهو عُمُود طويل مصنوع من المسا الأحجار تَمَّ بناؤه في عام ١١٣ بعد الميلاد؛ تكريمًا للإمبراطُور الرُّومَاني المحارب "تريجن". يحتوي العَمُود على سلم لولبي بداخله، وهو مغطى من الخارج بالنقوش الَّتي تبين كيف استطاع الجَيْش الرَّومَاني أن يغزو مقاطعة "داشيا" (رُومَانيا والمجر) تحت قيادة الإِمبِرَاطُور "تريجن".

> ➡ توضح لنا النقوش البارزة على عَمُود "تريجن" الأدوات الَّتي كَانَ يستعملها الجنــود الرُّومَانيُّونَ عند خـــروجهم للحرب، وكذلك الملابس الَّتِي كَانُوا يرتدونها.

لماذا قام الرومانيون بتشييد قنوات جر المياه؟

قام الرُّومَانيُّونَ بتشييد هذه القنوات حتى يتيحوا الفرصة للمدن كي تصل المياه النقيَّة إليها. أقام المهندسون الرومانيون المواسير والجسور المتسمة غُتَحَاتِهَا المقوَّسة والتي كَانَت تُسمى "قنوات جرِّ ميًاه"، وهي قنوات مرتفعة كَانَت تسحب الميّاه من لممرات المائيَّة الموجودة في الجبال إلى المدن. ومن أشهر القنوات الرُّومَانيَّة قناة "بونت دو جارد" الَّتي تَمَّ بناؤها في جنوب فَرَنْسَا منذ ما يقرب من ٢٠٠٠ عام. وكانت تتكون من ثـ الثقة صـ فوف، كَانَ الصف الأعلى هو الّذي يحمل الميّاه.



1 يبلغ ارتفاع قناة "بونت دو جارد" ٤٧ متراً فوق نهر "الجارد".

من أين اكتسب "الكولوسيوم" اسمه؟

كَانَ تَمْثَال جـــزيرَة "رودز" المُسمى بـ "كــــولوساس" واحدًا منَ عَجَائب الدنيا السَّبْع. وَكانِ يُمنح اسمه لأي شيء عملاق أو ضخم. لقد أقام الرُّومَانيُّونَ القدامي مدرج رُومًا القُديم "الكولوسيوم" على شكل مدرج بيضاوي يسع ٥٠,٠٠٠ متفرج. وتم تقسيم منطقة المقاعد إلى ٨٠ جزءًا، وكان يحتوي على المصاعد والأنفاق ليدخل منها المصارعون والحَيوَانات المتوحشة إلى الميدان. وكان سيرك "ماكسيــماس" – الَّـذي كَانَ بمثابة مضمار لسباق المركبات الحربيَّة في رُومَكا - أكبر من مدرج "الكولوسيوم" ويسع ٢٥٠,٠٠٠ متفرج.

نشوب حرب طروادة بين اليُونَانيِّين وشعب طروادة.

حكم "بيريكلز" لمَدينَة أثينا وأمره ببناء "البارثينون".

فتح الإسكندر الأكبر إِمْبِرَاطُوريَّة متراميّة الأطراف.

وصول "يوليوس قيصر" بجيشه إلى بريطانيا.

تتويج "أغسطس" كأول إمبراطُور لرُومًا.

سقوط الإمبراطوريّة الرّومانيّة.

نشوب الحرب بين أثينا و"إسبارطة" وانتصار "إسبرطة".

غزو الرُّومَان لبريطانيا وضمها كجزء من الإمبراطُوريَّة.

نهاية حكم الإمبر اطور تريجن عندما كَانّت رُومًا في ذروة مجدها.

إعلان الجمهوريَّة في مُدينَّة رُومًا.

هزيمة اليُونَانيِّين للفارسيِّين.

غزو رُومًا لِليُونَانِ.



يُعتبر مَعْبَد "البانثيون" من أروع الأعمال الهندسيَّة

ما الأعْجُوبَة الرُّومَانيَّة الَّتِي تحتوى على فُتُحَة بها؟

يعتبر مَعْبُد "البانثيون" واحدًا من أروع وأشهر المباني في رُومًا القَديمة. وهو عبارة عن مَعْبَد تَمَّ تشييده خلال فترة حكم الإمبراطُور "هادريان" (١١٧ - ١٣٨ بعد الميلاد). وكان "البانثيون" أضخم مبنى مستدير في العَالَم القَديم، وكانت تعلوه فَيَّة يبلغ عرضها ٤٣ مترًا. وتحتـوي القُبَّة على فُتَحَة في قمتها لتسمح بدخول الضوء والهواء.



€ يبلغ طول مدرج "الكولوسيوم" الضخم في رُومًا ۱۸۰ مترًا وعرضه ۱۵٦مترًا. وتم تدعيمه بـ ۸۰

من ٤٩٤ إلى ٤٩٤ ق.م

۲۷ ق.م

٤٧٦ بعد الميلاد

تواريخ مهمة

۱۲۰۰ ق.م

٥٠٩ ق.م

٧٩٤ ق.م

من ٤٦١ إلى ٤٢٩ ق.م

من ٢٢٤ إلى ٢٢٦ ق.م

١٤٠ ق.م

من ٥٥ إلى ٤٥ ق.م

٤٢ بعد الميلاد

١١٧ بعد الميلاد

حقائق مذهلة كي تكون مشهوراً في رُوماً أو اليُونان القديمة. لا بد أن تتحلى بخمسة أشياء:

أن تكون مصارعًا ناجحًا. أن تكون الأول في سباق المركبات الحربيَّة.

> أن تنتصر في العديد من المعارك. أن تكون فيلسوفًا.

> > أن تكون نجمًا رياضيًا.

أو أن تتحلى بخمسة أشياء لتلقى حتفك:

> ألا تكون مصارعًا ناجعًا. أن تقود ثورة للعبيد .

أن تهدم قناة من قنوات حرِّ الميّاه.

أن تُغضب الإمبراطُور.

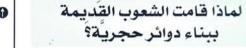
🜒 كَانَت تستمر صراعات أن تقضي يوم العطلة في المقاتلين دَائمًا حتى مَدينَة "بومباي" في عام ٧٩ بعد

الأثــر هو أي كيان يَتِمُّ بناؤه إحــياءَ لذكرى شخص ما أو حدث ما. فقد يكون تمثالاً لمَلِكَ أو قــائد أو مستكشف. وقد يكون الأثر بُرْجًا أو عَمُودًا محفورة عليه أسماء وكلمات. ويمكن أن يكون أيضًا عبارة عن ركام ترابي قُديم تنمو فوقه الحشائس. أما الآثار القوميَّة، فمنها المباني التَّارِيخيَّة أو الآثار الطبيعيَّة، مثل: الصُّخُور.



لماذا قامت الشعوب القديمة

قد يكون ذلك لأسباب دينيَّة، فبعض هذه



الأَبْنيَة كَانّت تُستخدم كتقويم لتحديد فصول العام؛ حيث اعتقد البعض أنّ النّاس القدامي يستطيعون استخدام مواضع الأحجار لتحديد التواريخ عن طريق استطلاع وتتبع الشمس والنجوم. ومن المحتمل أنهم كَانُوا يستخدمون هده الأحجار كخرائط عملاقة لتحديد اتجاه المستوطنات. وكان القدماء يجتمعون في هذه الأماكن الأثريّة الغَامضَة في المناسبات والاحتفالات المُهمَّة.

 لقد تُمَّ ترتيب هذه الدوائر الحجريَّة لكى تتوافق مع الاحتفالات السنويَّة القَديمة، كالاحتفال بانقلاب الشمس الصيفي - الَّذِي تكون فيه الشمس في أطول بُعد من الدائرة الاستوائيَّة السماويَّة.

لماذا يُعد "ستونهينج" مصدر إبهار للكثيرين؟

لأنه لا يوجد أحدُّ يعرف يقينًا كيف تَمُّ بناؤه. فمنذ ما يزيد على ألفي عام، بذل النَّاس في بريطانيا جهدًا عظيمًا من أجل بناء دائرة من الأحجار . ويُعتبر "ستونهينج" من أشهر هذه الدوائر الحجريَّة - الَّتي تتسم بغرابتها - على الإطلاق. ولقد تُمّ بناء هذا الأثر على مراحل منذ عام ٢٨٠٠ ق.م على سهل "سولزبيري" بانْجلْتراً. وفي ظل الاعتماد على القوة العضايَّة فقط، أضحى بناء هذا الأثر مُهمَّة شاقة ومتعبة للغَايَة. علاوةً على ذلك، كَانَت الأحجار ثقيلة جدًا (قد يصل وزن أحدها إلى ما يقــرب من ٥٠ طُنًا) وهذا يعنى أنّ جر حجر واحد فقط من هذه الأحجار يحتاج إلى ٥٠٠ رجل. وفي بعض الأحيان، كَانَت تعلو كل زوج من هذه الأحجار عارضةٌ أو دعامةٌ أفقيَّة. وتمَّ بناء هذا الأشرفي حقيقة الأمر من أجل الاحتفالات والمناسبات الدِّينيَّة، ومن أجل استخدامه كجزء من الطقوس القديمة. وبذلك، يُعتبر "ستونهينج" واحدًا من أشهر الآثار الموجودة



 اعتقد أهل المدينة في سالف الزمان أنَّ الشَّيطان هو من قام ببناء أثر "ستونهينج".

الآثارالقديمة

<mark>الدوائر الحجري</mark>َّة وتواريخ بنائه<mark>ا</mark>

بین عامی ۲۹۵۰ و ۱۹۰۰ ق.م حلقات من الأحجار المقطوعة ستونهينج منذ عام ۲۱۰۰ ق.م هضبة يبلغ ارتفاعها ٤٠ مترًا إنجلترا سيلبيري هيل" لا يوجد تاريخ محدد: عام ٢٠٠٠ ق.م تقريبًا ۳۰۰۰ جحر الكرنك فَرُنْسَا عام ۲۰۰۰ ق.م تقریبًا إنجلترا دوائر حجريَّة وضفاف ترابيَّة إيفبيري

حقائق مذهلة "ستونهينج"

يتكون هذا الأثر من ٨٠ حجرًا أزرق اللون، يُزن الحجر الواحد ما يزيد على ٤ أطنان. وقد تُمَّ جلب هذه الأحجار إلى مَكَان بناء "ستونهينج" من ولايَة "ويلز" الَّتي تبعد ٣٨٥ كم عن مَكَان البناء.

يبلغ طول أضخم الأحجار العَمُوديَّة ٩ أمتار ويَزن ٥٠ طُنًّا. وقد تَمَّ جلب الأحجار المُستخدمة في بناء "ستونهينج" من مسافة تُقدر بـ ٣٠ كم. ومن المحتمل أنَّ هذا الأثر كَانَ مَعْبَدًا أو مرصدًا فلكيًّا أو بمثابة قاعة لعقد الاجتماعات.






 أعتبر تماثيل جَزيرة "رابانوي" لغزًا محيرًا. فلماذا تَمُّ بِناؤها؟ ولماذا انهار العديد منها بعد ذلك؟

ما الجنزيرة التي تقع على المحيط الهادي وبها أُغْرَب التَّمَاثيل؟

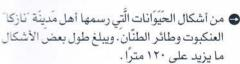
إنَّهَا جَزيرَ رابانوي" الَّتي تقع في منتصف المُحيط الهادي وبها أكثر من ٦٠٠ تمُثَال حجري. وتبدو هذه التَّمَاثيل وكأنها رؤوسٌ تخَرج من الأرض محدقةً النظر إلى مشاهديها. وقد تَمَّ بناء هذه التَّمَاثيل في الفترة الواقعة بين عامي ٩٠٠ و١٦٠٠ بعد الميلاد . والجَدير بالذِّكْر هُنَا أنَّ بعضها قد يَزن ٥٠ طُنًا . وتحكى الأساطير كيف قام أحد الشعوب ببناء هذه الرؤوس بعد أن جاء من جنوب أمريكًا في القوارب.

في أي بلد قام الناس برسم تخطيطات وأشكال غريبة في الصحراء؟

في "بيــرو"، بجنـوب أمريكًا؛ حيث قام أهل مُدينَة "نازكا" في "بيرو" بعمل خطوط طويلة مستقيمة في الصّحراء وأشكال هندسيَّة وبعض أشكال الحَيُوانات والطيور. وهـذا هو الأمر الّذي لا يزال حتى وقتنا هذا لغزًا محيرًا. تَمُّ رسم هذه الأشكال بأحجام كبيرة للغَايَة لـدرجة أنه لا يمكن رؤيتها بوضوح إلا من أعلى. ومع ذلك، قد تُمَّ بناؤها منذ قرون قبل أن يعرف البشر الطائرات أو المناطيد. وتقول إحدى النظــريــات: إنَّ أهل مُدينَة "نازكا" قاموا بعمل هذه الخطوط منذ أكثر من ١٥٠٠ عام؛ لتحديد حركة الشمس والنجوم من فوقهم.



أين تقع هضبة "الأفعى العظيمة"؟ تقع هضبة "الأفعى العظيمة" في غابة "أوهيو" في الُولايَات الْمُتَّحدَة الأمريكيَّة. وهي تبدو كأنها حيَّة عملاقة ملتفة حول نفسها، ولكنها في الواقع مجرد كوم ترابي أو حجري على الأرض. وتُعرف بهضبة "الأفعى العظيمة" وقد تُمَّ إنشاؤها على هذا النحو منذ ما يزيد على ٢٠٠٠ عام، وهناك العديد من الأكوام الحجريَّة أو الترابيَّة الَّتي تشبهها . ولقد حرص الشعب الأمريكي الأصلى على تجميع هذه الأكوام نحو أمريكًا الشَّمَاليَّة. والجَدير بالذِّكْر هُنَا أنَّ العديد منها كَانَ عبارة عن أماكن لدفن الموتى، ولكنِّ الأغراض الَّتِي



ملاعب كرة قدم وقد تَمُّ عمل كل شيء يدويًا.

استُخدمت من أجلها الأكوام الأخرى. الحجريَّة منها أو الترابيَّة . ما زالت لغزًا . وتقع هضية "الرُّهيان" في ولايَة "إلينويز" في الْولايَات الْمُتَّحدَة الأمْريكيَّة ويبلغ ارتفاعها ٣٠ مترًا. كما أنَّهَا تغطى منطقة بحجم عشرة

أعمال الحفر الهندسيَّة الَّتي توجد في هضبة "الأفعى

العظيمة" والتي تبدو وكأنها حيَّة يبلغ طولها ٤٠٠ متر

هل كأنَّ يوجد معبَّد في العصر الحجري؟

في "إيفبيري" في "ويلتشير" بإنْجلْترًا، قام النَّاس في العصر الحجرى بالحفر في الطباشير لتشييد بناء ضخم. وقد قاموا بعمل ضفة من الطباشير يبلغ عرضها ٤٢٥ متُرًا وارتفاعها ٦ أمتار . وقاموا بإنشاء دائرة تتكون من ١٠٠ عَمُود حجرى بداخلها. تُعرف هذه الأعمدة

> باسم "سارسن"، ويَزن بعض هذه الأعمدة ٥٠ طُنًا . وتحتوي كل دائرة كبيرة على دائرتين صغيرتين بداخلها . وترجع منطقة "الإيفبيري" إلى عصر ما قبل التَّاريخ ومن المحتمل أنَّهَا كَانَت مَعْبَدًا. وقد تَمُّ بناؤها منذ ما يزيد على ٣٠٠٠ سنة على الأرجح.

ماذا تعنى روابي القبور؟

رابيّة القبر هي ركام من تراب أو حجارة فوق قبر قُديم. وهي ترجع إلى زمن ما قبل التَّاريخ. ومن المحتمل أنه كَانَت توجد ٢٠٠٠٠ رابيَة على الأقل في إنْجلْترًا وحدها . كما أنَّ لها أشكالاً مختلفة: فهناك الرَّابِيَة المستديرة والرَّابِيَة الطوليَّة. وعادةً، تُعتبر الرَّابِيَة المستديرة حديثة تاريخيًّا . وعندما تَمَّ فتح إحدى

الروابي الرومانية في كينت في بداية الخمسينيّات من القرن

العشرين، وُجد بداخلها كرسي حديدي قابل للطي.

🚭 تحتوي الرُّوابي المستديرة على قبر واحد في الغالب.





لقد كَانَت القِلاع منذ آلاف السنيـن حُصُونًا دفاعيَّة منيعـة. وكـان أفـضـل مَكَان لبناء هذه الحُصُون على قمة التل؛ وذلك لأنَّهَا أفضـل موضع يمكن أن يُرى منه المغيرون القادمون إلى البلاد. كما أنه من السهل الدفاع من قمة التل والاحتماء بها. وما زالت بعض قرارع العصور الْوُسُطَى تعلو فوق المناظر الطبيعيَّة المُحبِطة بها حتى يومنا هذا.



 كَانَت حماًية قُلْعَة "ميدن" تتم عن طريقِ حفر الخنادِق وإقامة الضُّفاف حولها ونصب السِّياج والبوَّابات الخشبيَّة.

ماذا عن قَلْعَة "ميدن"؟

قُلْعَة "ميدن" عبارة عن حصنن مُقام على تل تَمَّ تشييده في العصر الحديدي في بريطانيا . عاش النُّاسِ- الَّذيـن قامـوا ببناء القُلْعَة - في هــذا العصر في مجموعات أو قبائل منذ ما يزيد على ٢٠٠٠ عام، وَكَانُوا ينتمون للعرق "السلتي". ومن أجل الـدفاع عن أنفسهم وعن ماشيتهم، قاموا بتشييد قرى مُحصَّنة فوق قمم التلال. ولقد كَانَت قَلْعَة "ميدن" واحدة من أكبر الحُصُون. تعني كلمة "ميدن" في اللغة السلتيَّة التل العظيم". وقد استولى عليها الرُّومَانيُّونَ بعدما غزوا بريطانيا عام ٤٣ بعد الميلاد. ويبلغ ارتفاع بعض متاريس هذه القُلْعَة ٦ أمتار.

من قام ببناء أقوى القلاع البريطانيَّة؟

إنهم "النُّورمَـانديُّونَ"، وملوك إنْجلْترَا الَّـــذين أتوا بعدهم في القرون الوسُطَى . فَبعد الغرو النُّورِمَانِـدِي الَّذِي حِـدِث عام ١٠٦٦، قـام النبلاء النُّورِ مَانديُّونَ ببناء التكتلات الحجريَّة والقلاع المطوقة بأسنوار؛ والتكتلات عبارة عن أكوام من الحجارة من حولها الأُستُوار والسياج. وفي القرون الْوُسنطَى، قام الملك "إدوارد الأول" - ملك إنجلترا في الفترة ما بين ١٢٧٢ إلى ١٣٠٧ بعد الميلاد -بتشييد قلاع ضخمة من الأحجار عندما قام بغزو ولايَة "ويلز" للانتصار عليها . بعد ذلك، قضت المدافع على عصر القلاع في عام ١٤٠٠ بعد الميلاد.



لقد كَانَت القلاع الَّتي شيدها "إدوارد الأول" من عَجَائب عصرها مثَلُّ قُلْعَة "كون واي".

ما قَلْعَهُ "كراك دى شيفاليير"؟

الصَّليبيُّونَ ولكنَّ الْمُسلمينَ قاموا بإضافة الحُصُون

قُلْعَة 'كراك دى شيفاليير' في سوريا، قام بتشييدها

العديدة لها بعدما فتحوها عام ١٢٧١.

LILL TO

هي قَلْعَة عظيمة شُيدت على يــد الصَّليبيِّينَ. ففي خلال الحروب الصليبيَّة (أو الــدِّينيَّة) في القرون الوُسلطَى، قام كل من المُسلمينَ والمُسيحيِّينَ ببناء القلاع. وكان كل طرف يبذل قصارى جهده للاستيلاء على قلاع العدو. وفي أغلب الأحيان، تبادلتها أيدى كل من المُسلمينَ والمسيحيّينَ مرات عديدة. أما قُلْعَة الصَّليبيِّينَ الَّتِي تَمَّت حمايتها جيدًا، فهي قُلْعَة "كراك دى شيفاليير". تتميز هذه القُلْعَة بِأَسْوَارِها العَاليّة جدًا على ثلاث جهات، كما أنُّهَا محاطــة بخندق مائي من الجهة الرابعة. كما أَنَّهَا تميزت بأن بها حِصننًا مُحَاطًا بانحدار من الصُّـخُور الملساء كَأنَ معـروفًا للمُسْلِمِينَ ب "الجبل"؛ وذلك لأنه من المستحيل تسلقه.

قلاع شيُدت لتكون خالدة

القلاع بتواريخ تشييدها

١٥٠٠ ق.م هاتوساس"، تركيا القُلِّعَة الأولى ١٠٧٥ بعد الميلاد "ريتشموند"/"يوركشير"، أقدم قَلْعَة بريطانيَّة المملِّكة الْمُتَّحدّة

القرن الرَّابع عشر أكبر قُلْعَة من الطوب الأحمر "كوكا"، إسبانيا التَّلاثينيًّات من حُصُون "خط ماجينو"، القُلِّعَة الأخيرة

القرن العشرين

الحُصُونِ الرَّومَانيَّة

قام الرُّومَانيُّونَ ببناء حُصُون دفاعيَّة صغيرة لحمَّايَة حدودهم. كما قاموا أيضًّا ببناء الحُصُون الحربيَّة الَّتي كَانَت بالحـجم نفــسه الخاص بالمدن الصغيرة. بالإضافة إلى ذلك، تميَّز بناة الحُصُون الرُّومَانيُّونَ بالذكاء الشديد، حيث إنهم جعلوا القلاع والحُصُون تبدو أقوى من حقيقتها، وذلك بوضع الجبس على الأسوار الخشبيَّة حتى تبدو كأنها من الحجارة.

كَانَ على الأعداء التفكير جيدًا قبل الهجوم على الحُصُون الرُّومَانيَّة.



أين يقع "الحصن الأحمر"؟

يقع "الحصِّن الأحمر" في مَدينَة

"دلهي" الهنديّة. ويرجع هذا الاسم إلى اللون الأحمر للأحجار الرمليَّة المبنيَّة بها أسَوا الحصن. والجَدير بالذِّكْرِ هُنَا أنه يبلغ ارتفاع الأسوار ٢٠ مترًا. وقد بالنَّكْرِ هُنَا أنه يبلغ ارتفاع بيلغ ارتفاع بيلغ ارتفاع بيلغ ارتفاع بيلغ ارتفاع بيلغ الأسوار ٢٠ مترًا. وقد الأحمر" عام ١٦٣٩ بيلم مراط ور المغولي للهند "شاه جاهان". المغولي للهند "شاه جاهان". وبين الأسر عصور المكينة وبين الأسر عنود والمباني الحكوميّة المهمة كافة.

● لقد تميزت القلاع الهنديَّة، مثـل: "الحصن الأحمر" في "دلهي"، بالبوابات الأكثر ضخامة من بوابات القلاع الأوربيَّة. وذلك، حتى تستطيع الأفيال العبور من خلالها.

ما القُلْعَةِ الَّتِي يبلغ وزن أحجار أَسُوارهَا ١٠٠ طُنُ؟

إنَّهَا قَلْعَة "ساكسيهوامان" الحجريَّة الَّتِ تقع في مدينة "كوسكو" في "بيرو". وقد تَمَّ بناؤها في عام ١٥٢٠. تتميز أَسُوَارها المتعرِّجة بأنها تشمل كتلاً حجريَّة ضحمة يَزن بعضها ١٠٠ طُن. كما أنَّ بها أنفاقًا سريَّة تربط بين أَبْراجها. وعلى الرغم من ذلك، لم توفر أُسِّوار القُلْعَة الحماية لأهل مدينة "إنكا" من الغزاة الإسبانيين الَّسنين الَّسنين الَّستولوا على قُلْعة "ساكسيهوامان"، ثمَّ استخدموا بعض هذه الأحجار في بناء المنازل فيما بعد.



 لم يستخدم أهل مدينة "إنكا" الطين لتَقُوية أسوار القلاع. فلقد تم تشكيل كل كتلة حجريَّة لتشتبك مع كتلة أخرى، مثل: المنشار العملاق.

AND RESIDENCE OF THE PARTY.



 كَانَت مَدينَة زيمبابوي العظمى مَدينَة تجاريَّة وكان يبلغ ارتفاع أُسُوارها ما يزيد على ١٠ أمتار، ويبلغ طولها ٢٤٠ مترًا. وقد عملت هذه الأسوار الحجريَّة على حماية الشعب والماشية بداخلها.

أين تقع مدينة زيمبابوي العظمى؟

في وسط إفريقيا بدولة زيمبابوي، وهي عبارة عن مستعمرة مُحَصِنَة وتُعتبر واحدة من أكثر بقايا إفريقيا القديمة روعةً وشهرة. وقد تَمَّ بناء أَسُوار مدينة زيمبابوي العظمي من صحور الجرانيت. ويعتقد المؤرخون أنَّ هذه القلَّعة تَمَّ بناؤها بعد عام ١٠٠٠ بعد الميلاد، وقام ببنائها أهل مدينة "شونا". والجدير بالذِّكْر هُنَا أنَّ زيمبابوي تعني "بيَّت الأحجار" بلغة أهال مَدينة تشونا". ويعتقد البعض أنَّ بناءها استغرق وقتًا طويلاً جدًا يبدأ من ١٢٠٠ وينتهي في ١٤٥٠ ميلاديًا.

حقائق مذهلة

- كَانَت العديد من قلاع القرون الوسُطَى محاطة بالخنادق المائيَّة. وكان يُطلق على البُرْج المربع الكبير "الحصِّن". وكان يُتمِّ ترتيب وتنظيم الأسوار الخارجيَّة الخاصة بجزء الجدار الواقع بين بُرْجين على هيئة حلقات. وكانت النوافذ طوليَّة الشكل حتى يستطيع رماة الأسهم أن يرشقوا سهامهم منها على نحو صحيح.
 - كَانَ يبلغ سُمك الأسنوار الحجريَّة لبعض قلاع القرون الوسنطَى ما يزيد على ٧ أمتار.
- و في الهند، كَانَت بوَّابات القلاع تحتوي أحيانًا على مسامير شائكة من الحديد لمنع الأفيال
 المُستخدمة في الحرب من اختراقها وفتحها بسهولة.
 - كَانَت للقلاع اليابانيَّة أَسْوَار خشبيَّة محشوة بِالطِّين والجبس، وكانت قذيفة المدافع تخترقها تمامًا.
 - كَانَ أطول حصار شهده العالم منذ ما يزيد على ٢٦٠٠ عام حصار المصريين لمدينة "أشدود" (توجد في فلسطين في وقتنا هذا) لمدة ٢٩ عامًا.

تكتيك محاصرة القلاع وأسرمن فيها

انتظر حتى يموت من بداخل القُلْعَة جوعًا أو ينتشر بينهم المرض أو أن يستسلموا - اصعد فوق السلالم وحاصر الأَبْرَاج إلى أن تستطيع اختراق الأسوار . قم بعمل ثقوب في الأسوار مستخدمًا المنجنيق لقذف الأحجار . قم بشق نفق تحت الأسوار .

حطِّم البوَّابات باستخدام المنجنيق.

وتكتيك الدُفاع ضد المغيرين

قم برشق السِّهام من شرفات الحصنن. السَّعُور على جنود العدو .

قم بصب الماء والزِّيت السَّاخن عليهم.

. أشعل النيِّرَان في الأَبْرَاج الخشبيَّة لفك الحصار.

أبعد السلالم باستخدام الأعمدة.

 لا بد من حماًية القلاع جيدًا بالعديد من الأسوار الخارجيَّة. قام الملوك والأباطرة ببناء القُصُور الإظهار غناهم وشدة بأسهم، وأصبحت بعض هذه القُصُور متاحف في يومنا هذا. ولقد انتقلت هذه السلَّطَة إلى المجالس المنتخبة، كالبرلمانات. ومع ذلك، ما زال هناك بعض الرؤساء ممن يعيشون في القُصُور، لقد تَمَّ بناء أكبر قَصْر في الصيِّن وأكثر القُصُور رفاهية في الوقت الحالي لتكون منازل لحكام الممالك الغنية بالبترول، كالمملكة العربية السعودية وسلطنة "بروناي" في الصيِّن.

كم يبلغ عمر قصر "باكينجهام"؟

ترجع واجهة القَصر الَّتِي يحرص معظم السُّيَّاح على مشاهدتها وتصويرها إلى عام ١٩١٣؛ لـذلك فإن قَصر "باكينجهام" يُعتبر قَصرًا جديدًا بكل ما في الكلمة من معنى مقارنة بالقُصُور الأخرى. وكان هذا القَصر في الأصل هو بيّت "باكينجهام" وهو عبارة عن قَصر اشتراه الملك "جورج الثَّالث" في القرن السَّابع عشر. ومنذ عام ١٨٣٧، أصبح القَصر منزلاً للملكة "فيكتوريا" بلندن. ومنذ هذا الحين، أصبح المَنزل الموجود في لندن للملكة أو السملك.

ما القَصْر الَّذِي تَمَّ تشييده لأحد جنرالَات الجيشْ؟

لم تكن كل القُصُور منازل للملوك والملكات؛ فلقد تُمَّ بناء قَصْر "بلينهايم" بإنِّ جلِّترا في الفترة الواقعة بين عامي ١٧٠٥ و١٧٢٥ للدوق "مارلبورو". وكان "مارلبورو" أشهر محارب في إنِّ جلِّترا على الإطلاق. وكان هذا البَيْت الضخم عبارة عَن شكر خاص من الملكة "آن" وحكومتها لانتصارات مارلبورو" ضد الفرنسيين. وقد تَمَّت تَسنَميَة هذا القصر بهذا الاسم نظراً لانتصاره في معركة "بلينهايم". وأصبح هذا القصر فيما بعد مسقط رأس رجل إنجليزي مشهور هو "ونستون تشرشل".



 بذل أمهر مهندسي الفنون الجميلة بالصين قصارى جهدهم من أجل تزيين "المدينة المحرمة" بحدائق وقاعات عظيمة.

مَن كَانُ يعيش في "المَديِنَة المحرمة"<mark>؟</mark>

لقد عاش في "المَدينَة المحرَّمة" أباطرة الصين مع عائسلاتهم، وكانت القُصُور بصفة عسامَّة تُعبَر مراكز للاجتماعات الحكوميَّة والأحداث الرسميَّة، ومنازل فخمة أيضًا للأسر المالكة، وبني البعض من هذه القُصُور على هيئة مدن مصغرة مثل القَصُر الإمبرَاطُوري في "بيجنع" بالصين، وقد تمَّ تصميمه لأباطرة أسرة "المينع" الحاكمة بالصين، وقد وبسدأ العمل في بناء هذا القَصر عام ١٤٠٦، وقد عصل في بناء هذا القَصر عام ١٤٠٦، وقد التَّشييد لمدة عشر سنوات، وكان الإمبرَاطُور وعائلته يعيشون في الجزء السري من هذا القصر الذي كان يُعرَف باسم "المَدينَة المحرمة"؛ وذلك لأنه لا يُسمح لأي شخص غريب بدخولها، أما الآن، فإن "المَدينَة المحرقة كمُتَحف للعامة.



بنيت لتناسب المكك

أشهر بيوت الحكَّام

١٠ شارع "داونينج" - منزل رئيس الوزراء البريطاني بلندن.
 قَصْر "الإليزيه" - منزل الرئيس الفرنسي بباريس.

"البَيْت الأبيض" واشنطن - منزل رئيس الْوِلايَات الْمُتَّحِدَة الأمُريكيِّة.

"الكريملين" موسكو - مقر السُّلْطَة الحكوميَّة في روسياً.

مُبِّنَى "الجمعيَّة العموميَّة" نيويورك - المقر الرئيسي للأمم المُتَّعدِة. "بيرلايمونت" بروكسل - مركز سلطة الاتحاد الأوربي.

الحجرة المفقودة

لقد تَمَّ تزيين "الغرفة الكهَرَمانيَّة" في "القَصِّر الصيفي" بمَدينَة "سان بُطرسبرج" بـ ١٢ طُنًّا من الكهرَمان. وكان الكهرَمان هديَّة من مَلك "بروسيا" عام ١٧١٦. ولكن، اختفت هذه الغرفة في أثناء الحرب العالميَّة التَّانيَة (١٩٣٩) – ١٩٤٥). وقد تَمَّ إنشاء نسخة مطابقة منها لتحل محلها.



القُصر الصيفي في اسان يُطرسبرج .



中华人民共和国万岁

مَن الملك الَّذي أمر ببناء قَص<mark>ر</mark> يحتوي على ١٣٠٠ غرفة؟

إنه الملك "لويس الرابع عشر" ملك فَرنساً في القرن السادس عشر. تميز الملك "لويس" بأفكاره العظيمة، لذلك أراد قصرًا عظيماً. وبدأ العمل في بناء هذا القصر عام ١٦٦١ في مدينة فيرسيلز خارج باريس. وكان يجب أن يكون هذا القصر كبيرًا للغاية ؛ حيث إن بلاط الملك "لويس" كَانَ يضم ٢٠٠٠٠ فرد. وبذلك، أصبح ت مَدينة فيرسيلز" مركزًا للبلاط الملكي.



الآن، أصبح قُصر "فيرسيلز" مُتُحَفًا.

مَن أولِ رئيس عاش في "البيت الأبيض"؟

كَانَ أول رئيس يعيش في "البَيْت الأبيض" هو الرئيس "جون آدمز". ويعتبر "البَيْت الأبيض" في واشنطن واحدًا من أكثر المباني المميزة في العَالَم: فه و منزل رئيس الولايات الْمُتَّحدة الأمريكيَّة. وقد تَمَّ بناء البَيْت الأصلي في الشّعينيَّات من القرن الثَّامن عشر. ودمرته النيران عام ١٨١٤ ثمَّ أُعيد بناؤه. ولقد قام العديد من الرؤساء بإضفاء العديد من التغييرات عليه على مرِّ السنين. والجَدير بالذِّكر هُنَا أنَّ "البَيْت الأبيض" يحتوي على ١٣٠ حجرة، بما في ذلك حجرة المكتب البيضاوي".

 ● قام بتأسيس مُدينَة "سان بطرسبرج" الإمبراطُور "تسار بيتر" الأكبر عام ۱۷۰۳ لتكون عاصمته الجديدة (بدلاً من موسكو).



هل تعلم؟

بعدما دمرت النِّيرَان قَصْر "مركز الحكومة البريطانيَّة" أو قَصْر "وايتهول." عام ١٦١٩، تَمَّ التخطيط لبناء قَصْر جديد، ولكن لم يَتمَّ بناء سوى مَبْنَى "بانكويتينج هاوس" فَقَط. وقد تَمَّ قطع رأسَ "تشارلز الأول" خارج هذا القَصْر عام ١٦٤٩.

لقد كَانَ قَصْر "ويستمينستر" في القرون الْوُسْطَى بَيْتاً للملوك والمَلكات البريطانيين. ولم يبق منه حتى الآن سوى القاعة فقط.

في عام ١٦٠٥، نجا مُبِّنَى برلمان "ويستمينستر" من نسف "جاي فوكس"، ولكن دمرته النَّيران عام ١٨٣٤.

 تنازع الملك "تشارلز الأول" مع البرلمان فيما يختص بمسألة الدين والضرائب نزاعًا بغيضًا، مما أدى إلى نشوب حرب أهليَّة أفضت إلى اعدامه.



قُصُور رائعة

"القصر المقدس"، "القسطنطينيَّة" (عرفت الآن باستانبول) - قصر يغطي مساحة أكبر من ٥٠ ملعبًا من ملاعب كرة القدم. قصر يغطي مساحة أكبر من ٥٠ ملعبًا من ملاعب كرة القدم. قصر "الدوج" - بَيْت أنيق لحاكم أو دوج مَدينَة البندقيَّة، قصر "بيتي" في القرن الرابع عشر وهو الآن عبارة عن مُتّحف للفنون. قصر "مركز الحكومة البريطانيَّة" - لندن، قصر أسرة "تيودر" حيثما مات الملك "هنري الثَّامن" عام ١٥٤٧، ولكن، دمرت النيران هذا القصر عام ١١٦٨،

أين يقع "القصر الشتوي"؟

يوجد "القَصِّر الشتوي" في مَدينَة "سان

بطرسبرج بروسيا، وتقع هذه المنطقة في أقصى

الشَّمَال بالقرب من بحر "البلطيق"، حيث إنَّ الأيام

في شهر الشتاء قصيرة جدًا . وقد تَمَّ بناء "القَصّر

الشتوي" ما بين الفترة الواقعة بي عامي ١٧٥٤ –

١٧٦٢ كمنزل للأسرة المَلكيَّة في فصل الشتاء

؛ وهناك قَصِّر آخر خارج المدينَة كَانُوا يقيمون

فيه في فصل الصَّيف. لقد أرادت أسرة "تسار"

الروسيَّة أن ينافس "القُصُر الشتوي" أي مبنى

مَلكي آخر في أُورُبًّا الغربيَّة . ولم يعد لدى روسيا

الآن أيُّ فرد من أسرة "تسار" وأصبح "القَصْر


الشتوى" مُتَخَفًّا فنيًّا يسمى "الهيرميتاج". كما أنَّ

به واحدة من أعظم المختارات الفنيَّة في العَالَم.

وهناك ما يقرب من ٣ ملايين عمل فني معروض.

قَصْر 'إسكوريال'، أشهر قَصْر في إسبانيا تَمَّ بناؤه للمَلك 'فيليب الثَّاني'، بمثابة دير ومكتبة بها العديد من الكتب القَديمة القيَّمة الثَّمينة.

إن الغرض من بناء الأسوار هو فصل أو عزل الناس إما بالداخل أو بالخارج. ويمكن أن تكون الأبراج جزءاً من السور. ومن أغرب الأسوار الموجودة في العالم هو سور "إيريدو" في نيجيريا، وهو عبارة عن جزء مرتفع عن الأرض يبلغ طوله ١٦٠ كم. ولقد أخفت الغابات الكثيفة جزءاً منه. ويعتقد البعض أن عمره يقرب من الألف عام. ولكن، لا أحد يعرف لماذا تم باناء هذا السور في نيجيريا على سبيل اليقين.



على الرغم من أنَّ "سُور الصِّين العظيم" هو أكبر هيكل تَمَّ بناؤه على الإطلاق، فإنه لم يمنع المغيرين من الدخول.

لماذا قام الصينيوُن ببناء "سُور الصين العظيم"؟


لقد تم بناء "سُور الصين العظيم" من أجل حماية الصين من المغيرين "البرابرة" القادمين من الشمال. لقد قامت حضارة الصين على الزراعة وكانت الدولة في بداياتها معرضة في أحيان كثيرة لغزو البدو القادمين من الشمال. وفي عام ٢٠٠ قم، أمر إمبراطور الصين شي هوانجدي" بالوصل بين أسوار الحدود القديمة وبين الحصون الأخرى لعزل البلاد المجاورة

الَّتِي تُعتبر مصدر تهديد عن الدولة. ويلتف "سُور الصِّين العظيم حول ما يزيد على ٦٤٠٠ كم حول الحبال والتلال والمرتفعات على طول حدود الصَّعراء. ويبلغ ارتفاع السُّور ٩ أمتار. والجدير بالذِّكْر هُنَا أنه كَانَت تعلو السُّور أَبْرَاج للمراقبَّة، بالإضافة إلى ممشى أعلاه للحراس. ولم يعد موجودًا من السُّور الآن سوى بعض الأجزاء المتهدمة، والبعض الآخر اختفى تمامًا. ولكنَّه ما زال واحدًا من أعظم المعالم الأثريَّة في العالم.

ما أطول سُور رُوماني؟

قام الرُّومان بحماية مدنهم وحُصُونهم وحدودهم ببناء الأسوار حولها . يمتد سُور "هادريان" الَّذي سُمي على اسم الإمبراطُور "هادريان" لمسافة ١١٨ كم بعرض تلال إنَّجلترا الشَّماليَّة من مَدينَة "وولز إند" على نهر "التَّاين" في الشرق إلى مَدينَة "باونس" على بحر "سولواي فيرث في الغرب. ولقد قام جنود الجيّش الرُّوماني في عشرينيَّات القرن الأول بعد الميلاد ببناء هذا السُّور للسيطرة على حركة المرور بين بريطانيا الرُّومانيَّة والشَّمال ولعزل قبائل الشَّمال. وعندما تمَّ بناؤه، كان سُمكه يتراوح من مترين إلى تأمتار، وما زالت المسافات الطويلة للسور تلتف في وق التلال.

الارتفاعات الشاهقة



حقائق مذهلة

- على الرغم من أنَّ بُرِج "سيرز" في شيكاغو بالولايات الْمُتَّحدَة الأمريكيَّة (البالغ ارتفاعه ٤٤٣ متِّرًا) لم يعد أطول ناطحة سَحَاب، فإنه لا يــزال أكثر الأبراج احتواءً على أكبر عدد من الطوابق ١١٠ طوابق.
- قام "لي بارون جيني" ببناء أول ناطحة سَعَاب في شيكاغو عام ١٨٨٥. وكان بها ١٠ طوابق فقط.
- على الأرجح أن يكون "مَبْنَى الدولة الإمبراطُوريَّة" في مدينة نيويورك أكثر المباني العَاليَة شهرةً في العالم والذي تَمُّ بناؤه عام ١٩٣١ ويبلغ ارتفاعه ٣٨١ مترًا.
- ثُمُّ الانتهاء من بناء معبد "أناندا"، في ماينما" في 'بورما" عام ١٠٩١. يرتفع
 هذا المعبد على هيئة مصاطب متدرجة ليصل إلى ارتفاع ٥٢ مترًا.



ليلغ ارتفاع بُرُجي "بيتروناس" ٤٥٢ مِثِرًا.

<mark>أين يقع</mark> بُرْجا "بيتروناس"؟

يقع بُرِّجا "بيتروناس" في ماليزيا، حيث يُعتبران رمزًا وطنيًا. كَانَت الولايَات الْمُتَّحِدَة الأَمْرِيكيَّة هي أول دولة تقوم ببناء ناطحات السَّحَاب في القرن الشامن عشر. وما زالت تتميز مَدينَة "نيويورك" باحتوائها على معظم هذه النَّاطحات. ولكن، تنافست الدول في جميع أرجاء العَالَم لبناء أعلى نصاطحات السَّحَاب. ففي عام ١٩٩٦، تَمَّ بناء بُرُجي "بيتروناس" التوأمين في مَدينَة "كوالا لامبور". ومنذ هذا الحين، أصبحت ماليزيا هي الدولة رقم واحد في جدول ناطحات السَّحَاب. ويبلغ ارتفاع هذين البُرْجين ٢٥٢ مَرَّا وبهما ٨٨ طابقًا من المكاتب.

ما السَّبَبِ وراء شهرة بُرَّج "إيضل" ومكانته العظيمة؟

لقد ضحك النَّاس عندما قال تجوستيف إيفل أبه خطط لبناء بُرج من الفولاذ يبلغ ارتفاعه ما يزيد على ٣٠٠ متر في باريس، ولكنه فعلها . لقد تَمَّ بناء بُرِج "إيفل" في عامين من ١٨٨٧ إلى ١٨٨٩ من أجل الاحتفال بالذكرى السنويَّة المائمة للثورة الفرنسيَّة . ويتكون هذا البُرج من ١٢٠٠٠ جزء . والجَدير بالذَّكْرِ هُنَا أَنَّ هذه الأجزاء تتحد مع بعضها البعض بما يزيد على ٢ مليون مسمار برشام .

لقد كَانَ بُرْج "إيفل" منذ أربعين عامًا أعلى بناء في
 العَالَم. ولا يزال أشهر المعالَم الأثريَّة في فَرَنْسَا.

ما السُّبِّب وراء ميل بُرْج "بيزا"؟

لقد اكتشف بناة بُرِّج "بيزا" في القرون الوُسُطَى بإيطاليا أنَّ المباني العَالية ثقيلة. ففي الخمسينيات من القرن الثَّاني عشر، بدأ بُرِّج المدينة الجديد يميل قبل أن يَتم الانتهاء من بناء نصفه، حيث كَانَت التربة أسفله ناعمة جدًا. وحتى بعدما تَمَّ الانتهاء من البُرِّج في بدَاية القرن الثالث عشر، مال بشكل خطير للغَاية وبذل المهندسون العصريون قصارى جهدهم للتأكد من أنَّ هذا الميل لن يتحول إلى انهيار. ويبلغ ارتفاع هذا البُرِّج الماثل ٥٦ مترًا. والجديد بالذَّكر هُنَا أن يعتبر واحدًا من أشهر المعالم الأشريَّة التي تجدب السيَّاح في إيطاليا.



فوق السُّحَاب

لقد كَانَت أَبْرَاج الكَنيِسنَة وأَبْرَاج الناقوس هي أطول المباني في القرون الوُسُطَى، وكان يبالغ بناة الكاتدرائيَّة في ارتفاعها، مما كَانَ يؤدي إلى سقوط الأبْرَاج في أحيان كثيرة. وكان البُرِّج الرئيسي لكاتدرائيَّة "لنكولن" في إنْ جلِّترا هو أعلى بُرِّج في العالم وكان يبلغ طوله ١٦٠ مثرًا إلى أن انهار عام ١٥٤٨. وكانت لكل بُرِّج من أَبْرَاج هه الثلاثة قمة تعلوه، أما الآن، فلا يوجد منه شيء.

أعلى المقاييس

THE PARTY OF THE P

SPARARES

THAPPARKET

TIPPPPPPP

HARRAGE

"سُور الصِّين العظيم" أطول سيُور بُرْج "سي إن" في كندا ويبلغ ارتفاعه ٥٥٥ مترًا أعلى بُرُج "بلاك بول" في إنْجلْترا أشهر بُرِّج مُقام على الشاطئ سُور "هادريان" في شمال بريطانيا أطور سُور رُومَاني بُرِّج "بيزا" المائل في إيطالي<mark>ا</mark> أكثر الأبراج عدم استقامة 'شوي داجون باجودة" في "بورما" أكبر أدوار "الباجودة" بلادي تاوار" أو "بُرِّج الدماء" في بُرْج لندن أكثر الأبراج ظلمةً وكآبة يُرِّج بابل الأسطوري" أصخب الأبراج

> لقد فكر المهندسون المعماريون في إزالة قمّة الطابق العلوي لبُرِّج "بيزا" المائل للحفاظ على توازنه.

لقد تُمَّ بناء بعض المباني المؤثرة والكبيرة جداً من أجل أغراض دينيَّة. وغالبًا ما كَانُت عمليَّة التشييد تستغرق العديـــد من السَّنوات كما هو الحال في الكاتدرائيَّات الَّتِي تَمَّ بِناؤِها فِي القرونِ الْوُسُطَى فِي أُورُبًّا. وأحيانًا، كَانَ النَّاسِ يستـخدمون المَبْنَى نفسه لخدمة دينين في فترات مختلفة - مثل بناء "آيا صُوفيا" في القسط نطينيَّة (استانبول حاليًا) الَّذِي تُمَّ بناؤه ككَنيسَة للدِّين المسيحي، ولكنه أصبح فيما بعد مسجداً للمُسلمينَ. أما الآن، فأصبح مُتْحَفاً.

يَعتبر مَبَنِّي كُنيسَة القديس "بيتر" في رُومًا (١٥٠٦-

الحادي عشر، ويبلغ مقياس الخندق المائي الّذي يطوق هذا المُعبُد ١٥٠٠ متر مضروبًا في ١٤٠٠ متر. كما أنه يحتوي على خمسة أبراج رئيسيَّة، يبلغ ارتفاع أعلاها ٧٠ مترًا . ويبلغ طول الخندق المائي حول مُعَبِّد أَنْجِكُور وات " 7 كم. وفي القرن الرابع عشر، أصبح هذا المُعْبُد مهجورًا.

ما أكبر المباني الدِّينيَّة في العَالَم؟

١٦١٤) أكبر الكنائس في العَالَم. ولكـن المَبْنَى الأكبر منها هو مُعَبِّد "أنجكور وات" الهندي. حَرِيُّ بِالذِّكْرِ هُنَا أَنَّ شعب مَدينَـــة "خمير" في

كامبوديا هو الذي قام ببناء ذلك المعبد في القرن

 تَمُّ بِناء مَعْبَد "أنجكور وات" في الغابة الَّتي هددت منذ قرون بابتلاعه تمامًا.



أين يستطيع ٣٠٠٠٠٠ شخص أن يصلوا معا؟

في المسجد، حيث يجتمع الْمُسلَمُونَ لأداء الصلاة . إنَّ أكبر مسجد للمُسلمينَ هو مسجد "شاه فيصل" في "إسلام أباد" في باكستان، ففي ساحة هـذا الـمسجد، يستطيع ٤٠٠٠٠ فرد أن يؤدُّوا الصلاة، ولقد تَمَّت تَسْمِيَة هذا المسجد على اسم مَلك الممَلكة العربيَّة السعوديَّة الَّذي ساعد في بناء وتشييد هذا المسـجد. ويقع هذا المـسجد بإحدى ضواحي عاصمة باكستان ؛ مُدينَة "إسلام أباد" الَّتي تعنى "مُدينَة الإسلام".

ما المعبد الذي يحتوي على ٥٠٠ تمثال لـ "بوذا"؟

€ تنتشر البوذيّة من الهند إلى جنوب شرق آسيا إلى


جزر إندونيسيا . ويقع مقام "بوروبودور" على جَزيرَة "جاوة" .

هـو مُعَبُد "بوروبودور" فـــى جَــزيــرَة "جــــاوة" بإندونيسيا، وهو أكبر مُعبَّد بوذي، وقد تُمَّ بناء هـــذا المُعبِّد في القرن السابع بعد الميلاد، ولقد هُجر منذ ما يقرب من ١٠٠٠ عام، ولكن تَمّ ترميمه في القررن التاسع عشر. وتم بناء معبر "بوروبودور" على هيئة تل صغير محاط بالكتل الحجريّة. وجديرٌ بالذكر أنَّ هذا المُعَبُد يحتوي على ٥٠٠ تمَّثَال لـ "بوذا" - "سيدارثا جوتاما" – والآلاف من التَّمَاثيل المنحـوتـة الأخـرى. ويوضح تزيين هذا المَعْبَد الروابط الّتي تجــمع بين أسلوب الفارسيين والبابليين واليُونَانيين. ولقـد تَمَّت إزالة كل أحجار المَعْبَد البالغ عددها ٨٠٠٠٠٠ حـجر وتنظيفها واستبدالها منذ عام ١٩٧٢.

أكبرمعبك


إِنَّ أَكْبِرِ مَعْبَد تَمَّ بناؤه في التَّارِينِ هو مَعْبَد آمون في "الكرنك" بمِصْر. وقد تَمَّ إنـــشاؤه حَوَالَي عام ١٢٥٠ ق.م. ولكن، قلما تجول أحد الأشخاص بين صالات هذا المَعْبَد الشَّاسِع أو حتى دخل إلى أحد مبانيه. وذلك، لأنَّه لا يُسمـح إلا لعدد قليل من الكهنة بدخول هذا المُعْبَد . كما أنَّ السَّاحات والصَّالات المزودة بالأعمدة الموجودة في هذا المَّعْبَد أكبر من تلك الموجودة في مُعْبَد "أنجكور وات".

 يستطيع الزوار إلى الآن أن يروا بقايا مُعْبُد آمون في مصر.



في بعض الأحيان، كَانَ يبالغ بناة الكاتدرائيَّة في ارتفاعها، مما كَانَ يودي إلى سقوط الأبراج. وكان البُرْج الرئيسي لكاتدرائيَّة "لنكولن" في إِنْجِلْتِرَا هو أعلى بُرْج في العَالَم، وكان يبلغ طوله ١٦٠ مترًا إلى أن انهار عام ١٥٤٨. وكانت لكل بُرْج من أَبْرَاجه الثلاثة قمة تعلوه، أما الآن فلا يوجد منه شيء.


> تمثّال "المسيح المخلّص" بمدينة ريو دي جانيرو" بالبرازيل.



ماذا تعني "تاج محل"؟

تاج محل هي مقبرة تَمَّ بناؤها للسيدة مستاز محل زوجة شاه جاهان الإمبراطُور المغولي للهند. لقد أمر زوجها ببناء مقبرة خاصة لها عندما توفيت عام ١٦٢٩. ولقد استغرق تشييد مَبنَى الرخام الأبيض ٢٠ عامًا من أجل اكتمال أبْرَاجه الجميلة، وعَمل به لعبد ٢٠ عامل. ولقد تَمَّ دفن الإمبراطُور وزوجته تحت القُبَّة الرخاميَّة البيضاء الَّتِي يبلُغ ارتفاعها ١٠ مترًا.

 ● يعتبر مُبننَى "تاج محل" في الهند واحدًا من أجمل المباني في العَالَم.





 لقد نجت كاتدرائيَّة القديس "بول" من القــــنابل خلال غارة جويَّة في الحرب العالميَّة الثَّانيَة (١٩٣٩- ١٩٤٥).

ما أشهر كاتدرائية في بريطانيا؟


أشهر كاتدرائيّة في بريطانيا - على الأرجح -هي كاتدرائيَّة القديس "بول" بلندن. لقد حل مَينَى المهندس المعماري "سير كريستوفر ريـن" (١٦٧٥ -١٧١٠) محل كاتدرائيَّة القرون الْوُسُطَى الَّتِي انهارت بسبب الحريق المدمر الّذي وقع عام ١٦٦٦ . ولكنَّ هناك العديد من الكاتدرائيّات الّتي تشبهها، مـثل: كاتدرائيَّة "ويستمينستر آبي" الَّتي أسسها الملك "إدوارد" في الأربعينيّات من القرن الحادي عشر وكاتدرائيَّة "يورك مينستر" أكبر كاتدرائيَّة في إنْجِلْترا من القرون الْوُسْطَى، علاوةً على ذلك، يــزور العديــد من النَّاس كاتدرائيَّة "كانتربيري" الَّتي يعود تاريخها إلى السَّبْعينيَّات من القرن الحادي عشر وكاتدرائيَّة "سولزبيري" الّتي تتميز بأعلى قمة في إنْجلْتراً، حيث يبلغ ارتفاعها ١٢٣ مترًا . إنّ أكبر كاتدرائيّة في العَالَم (على الرغم من أنَّهَا ليست أكبر كَنيسَة) هي كاتدرائيَّة "القديس جون" - أو "الكاهن" - الّتي بُنيت على طـراز كاتدرائيات القرون الوسُطَى وتقع في مَدينَة نيويـورك.

حقائق مذهلة

- أطول صحن الجزء المُخصص للصلاة في الكَنيسنَة: صحن كاتدرائيَّة "القديس جون" أو "الكاهن"، في مَدينَة نيويورك -يبلغ طوله ١٨٣ مترًا.
 - أكبر كاتدرائيَّة في بريطانيا: "كنيسة المسيح الكاتدرائيَّة" بمدينة اليفربول"
- كُنيسة معظمها من التَّمَاثيل: كاتدرائيَّة "شارترس" بفَرَنِسنا بها ١٠,٠٠٠ تمَّثَال.
- أعلى قمة كاتدرائيَّة: قمة كاتدرائيَّة "أولم" بألمانيا -يبلغ ارتفاعها ١٦١ مترًّا.
- أعلى مئذنة: مئذنة مسجد "الحسن الثَّاني" بالمغرب يبلغ طولها ١٧٦ مترًّا.
- أعلى قمة في بريطانيا: قمة كاتدرائيَّة "سولزبيري" يبلغ ارتفاعها ١٢٣ مترًا.
 - أكبر مُعُبَد يهودي: يوجد في مُدينَة نيويورك.
- تُمَّ تأسيس كاتدرائيَّة "أولم" عام ١٣٧٧، ولكن لم يكن قد تَمَّ الانتهاء من البُرْج
 الحجري الضخم في الجانب الغربي منها حتى عام ١٨٩٠.



لقد غيرت التُّكنُولُوجياً - باعتبارها تطبيقاً للعلم - من حياتنا بشكل مذهل؛ حيث أصبح في مقدورنا أن نرسل مسباراً فضائياً إلى الفضاء وأن نلتقط الصور بالتليفون المحمِول. لقد كَانَ النَّاس في بِدَايَة القرن الثامن عشر وقبل اختراع القطَّارِ الَّذِي يعمل بالبخار والكاميرا ينظرون إلى هذه المعـجزات على أنَّهَا خيال



لقد تُمَّ تصميم السَّيَّارَة "ثراست إس إس سي" كي تظل عجلاتها على الأرض في أثناء سيرها ، وألا تصبح سيبًّارَة طائرة!

ما أكبر مُنْطاد بمُحرِّك عرفه التَّاريخ؟

فى الثَّلاثينيَّات من القـــرن العشرين، كَانَت أكبر الطائرات عبارة عن منطادين ألمانيين يعملان بالمُحَرِّك. وأُطلق عليهما "هيندنبيرج" و"جراف زيبلن". وكانا يحلقان لمسافة أعلى مما تصل إليه طائرات الركاب النَّفَّاثَة في يومـنا هذا، حيث كانا يصلان إلى ارتفاع قدره ٢٤٥ متّراً . وكانا يطوفان عبر المُحيطات بسرعة تقرب من ١٣٠ كم في السَّاعَة؛ وذلك لأنهما مــزودان بالـمـروحـيـات. لـقد أنهــى انفجار مُنْطَاد 'هيندنبيرج" عام ١٩٣٧ عصر مناطيد الركاب الَّتِي

ما السيارة التي تنطلق بسرعة أكبر من سرعة الصوت؟

قام "أندي جــرين" عام ١٩٩٧ بقيادة السَّيَّارَة النَّفَّاثَة البريطانيَّة "ثراست إس إس سي" على الرِّمال المستويّة لصحراء "الصُّخُـور السوداء" في ولايَة "نيفادا" بالولايَات الْمُتَّحدَة الأمريكيَّة. ولقد انطلق بسرعة أكبر من سرعة الصوت. وأصبحت أقصى سرعة له وهي ٩٨٥, ٩٨٥ , ٢٢٧, ١ كم في السَّاعَة رقمًا قياسيًا جديدًا للسرعة على الأرض. كما أنَّ هذه السَّيَّارَة تَمَّ تزويدها بمُحَرِّكين نفَّاثيين ٢٠٥ من طراز "رولز رويس سباي" وهي تسير بسرعة أكبر من سرعة طائرة نفاثة مُخصصة لنقل المسافرين. علاوةً على ذلك، فـــإن السَّيَّارَة "ثراست إس إس سي" وصلت سرعتها إلى ما يزيد على ثلاثة أضعاف أسرع سَيَّارَة ذات مُحَرِّك تقليدي، وهي سَيَّارَة "ماك لارين ف - ١" موديل ١٩٩٨.

كيف يستكشف العلماء العُوالمُ البعيدة؟

يَتمّ استكشاف العوالم البعيدة عن طريق دراسة الكون باستخدام التَّاسكُوب على الأرض وبإرسال التَّلسكُوب إلى مدار الأرض ورحلات سفن الفضاء حول النظام الشمسي. ففي يناير عـام ٢٠٠٤، شـاهـد العُلَمَاء صورًا لكوكب المرِّيخ التقطتها مركبة فضاء تابعة لوكالــة "ناسا" الأمريكيَّة. ولقد أصبح الروبوت أو الإنسان الآلي مستكشفًا رائعًا للفضاء. فرواد الفضاء يحتاجون إلى الطعام والماء والهواء في حين أنَّ الإنسان الآلي لا يحتاج سوى الطاقة. وبدلك، يستطيع مواصلة إرسال البيانات إلى الأرض. وكان مع مستكشف كوكب المريخ عربة جوالة صغيرة تسمى "النزيل المؤقت" إلى المرِّيخ عام ١٩٩٧ . وكان حجمها يقترب من حجم الميكروويف.

 پستطیع الروبوت المستكشف أن یدور ملایین الكيلو مترات من الأرض ويقوم بإرسال صور المريخ للأرض مرة أخرى.



١٠٦ كم في السَّاعَة



 قام الروس عام ١٩٥٧ بإطلاق أول قمر صناعي وهو القمر "سبوتنيك ١".

٢٤١ كم في السَّاعَة سَيًّارَة "ستانلي" البخاريَّة عام ١٩٠٧ ٣٢٨ كم في السَّاعَة هنري سيجراف سانبيم" عام ١٩٢٧ ٤٠٨ كم في السَّاعَة مالكوم كامبل بلوبيرد" عام ١٩٣٢ ٦٣٤ كم في السَّاعَة جون كوب ريلتون سبيشيال" عام ١٩٤٧ ٨٤٦ كم في السَّاعَة كريج برييد لاف سبيرت أوف أمريكًا عام ١٩٦٤

سجل الأرقام القياسية لسرعة السيارات

جيناتزي لا جاميه كونتونت" عام ١٨٩٩

١٠١٦ كم في السَّاعَة 'جاري جابليش بلو فليم" عام ١٩٧٠ ١٠١٩ كم في السَّاعَة ريتشارد نوبل ثرست ٢" عام ١٩٨٣

١٢٢٧ كم في السَّاعَة أندي جرين ثرست إس إس سي" عام ١٩٩٧

القمر الصناعي في مدار الأرض هبوط البشر على سطح القمر 1979

1979

1904

ما أسرع قطار في العالم؟

إنه القطَّار الفرنســي "تي جي في" – وهو قــطًار فائق السرعة يسير في المعتاد بسرعة تقرب من ٣٠٠ كم في السَّاعَة. ولكـن في عـام ١٩٩٠، انطلق القطَّار بسرعة ٥١٥ كـم في السَّاعَـة، مسجلاً بذلك الـرقم القياسي العَالَمي. ولقد وضع هذا القـطَّار الـرقم القياسي العَالَمي للسرعة للنظام الوطني للسكك الحديديَّة بين مَدينَة "كورتالين" ومَدينَة "تور". فاقت سرعة القطّارات الحديثة فائقة السرعة سرعة القطارات البخاريَّة الأولى في الثَّلاثينيَّات من القرن التَّاسع عشر.

🗑 وأكبر سرعة وصلت لها القطّارات البخاريَّة كَانَت ٢٠٢,٧٣ كم في الــسَّاعَة. وكان القطّار الّذي وصل لهذه السرعة هو "مالارد" - القاطرة البريطانيّة RENL - عام ۱۹۳۸ . كما أنَّ قطَـــارات

ماجلف" قطارات ذات سرعة غير عادية بالمرة؛ وذلك لأنَّهَا منجذبة لمغناطيس قوى جدًا فوق طريق السكك الحديديَّة. وقد تَمُّ تصنيع أول أنــواع القطَّارات في ألمانيا واليابان. وفي عام ١٩٩٦، بدأ قطَّار "ماجلف" العمل في "عَالَم ديزني" بولايَة فلــوريدا بالُولايَات الْمُتَّحدَة الْأَمْريكيَّة. وفي عـام ٢٠٠٢، وصل قطًار "ماجلف" الألماني الصنع في "شنغهاي" بالصيِّين إلى

سـرعــة ٤٣٠ كـم في السَّاعَة. € لا يكمن نجاح السُّفينَة "جريت إيستيرن" في كونها سفينة ركاب، ولكن في قدرتها على توصيل سلك التلغراف عبر المُحيط الأطلنطي.

ما أُغْرَب سَفِينَة في زمانها؟

لقد كَانَتُ سَفينَة "جريت إيستيرن" سَفينَة عملاقة في عصرها (١٨٥٨). وكان وزنها يزيد على ١٩,٠٠٠ ألف طُن وكذلك طولها عن ٢١١ متُرًا وكانت أكبر من أيَّة سَفينَة أخرى تَمُّ بنــاؤها في الأربعين عــامًا الَّتي عقبت بناءها . قام المهندس البريطاني "إسامبارد كينجدَم برونيل" بتصميم هذه السَّفينَة. فقد كَانَت السَّفينَة الوحيدة الَّتي تحتوي على مروحيات لولبيَّة تعمل بالمُحَرِّكات البخاريَّة، ولكنها كَانَت تحتوي على عجلات تجديف لتزويدها بطاقة إضافية ومجموعة كاملة من الأشرعة.

ما أكبر العُربات في العالم؟

أكبر العُرَبّات في التّاريخ هما الزحافتين "ماريون"؛ إنهما الجرارتان العملاقتان اللتان استخدمتهما وكالة الفضاء الأمريكيَّة "ناسا" من أجل نقل مكوك الفضاء والصواريخ إلى منصة الإطلاق. احتوت هاتان الزحافتان على عدد ٨ مسارات جرارة. وعندما كَانَ يَتمّ تحميلهما، كَانَت تزن كل واحدة منهما ٨٠٠٠ طُن؛ وبذلك هي أثقل من أكبر الشاحنات الثقيلة (والتي يزيد وزنها على ٥٠٠ طُن) بـ ١٥ مـــرة. وقد تَمّ تطوير هاتين الزحافتين لكي تقوماً بحمل صاروخ "ساتيرن" مُركب في رحـلـتـه من مَبِنَي التركيب والتجميع إلى منصة الإطلاق والتي تبلغ مسافتها ٥ أميال.

 تسير القطارات فائقة السرعة على طرق سريعة خاصة عبر أُورُبًّا وشمال أمريكًا واليابان.

حقائق مذهلة

- •كَانَت القاطرة البخاريَّة الأمّريكيَّة "بيج بوي لوكو" هي أكبر قاطرة عام ١٩٤١.
- لقد كَانَت الطائرة الروسيَّة "أنتونوف إن ٢٢٥" هي أثقل طائرة أقلعت عن الأرض وكانت تزن ۲۰۰ طُن.
- أطول سَيَّارَة في العَالَم هي سَيَّارَة أمريكيَّة غَريبَة بها حمام سباحة، وكان طولها ٣٠,٥ متروبها ٢٦ عجلةً.
- •أكبر سَفينَة تَمَّ بناؤها في التَّاريخ هي ناقلة البترول "جار فايكينج" وكانت تَزن ٦٤٧٦٣م طنًا ويبلغ طولها ٤٥٨ متُرًا.
- أكبر باخرة طوافة في العَالَم هي باخرة "المَلكة ماري" وكان يبلغ طولها ٢٣٤٥ مترًا، وتَزن ١٥٠٠٠٠ طُن، وكان ارتفاعها كارتفاع مَبْنَى يتكون من ٢٣ طابقًا."
- أكبر حمولة تَمُّ إطلاقها في الفضاء كَانَت تزن ٥٦٠٠ كيلوجرام، وقد كَانَت عبارة عن مسْبَار كازيني هويجين الّذي أطلقه صاروخ "تايتان ٤" عام ١٩٩٧.




 لقد تَمُّ تصميم أكبر وأقوى القاطرات البخاريَّة لجر قطّارات الشحن الَّتي يبلغ وزنها ٢٠٠٠ طُن على طريق جِبال "روكي" شمال غرب أمريكًا .

تقوم الهندسة بوضع المعرفة العلمية في حيز التنفيذ العملي. فعلى الرغم من أنَّ تشييد الأهْرامات المصرية كان واحدا من أعظم الأعمال الهندسية في العصور القديمة، فإنه لا توجد نهاية في يومنا هذا لما يمكن أن تقدمه الهندسة من عَجَائِب؛ فهي تقدم لنا جسراً يحلق عالياً فوق الماء أو نفقاً تحت المحيط أو تلسكوباً يحلق في الفضاء.

ما التَلسكُوب الَّذي يدور حول كوكبناً؟

التّاسكُوب النّري يدور حول كدوكب الأرض هو تلسكُوب الفضاء . يلتقط التّسكُوب صورًا مظلمة فقط للنجوم: وذلك لأن الغلاف الجوي (الهواء المُحيط بالكوكب) يتداخل في الصورة . والجدير بالذّكر هُنَا أنه قد تُم إطلاق تلسكوب الفضاء "هابل" إلى المدار عام ١٩٩٠ وذلك لكي يمد رواد الفضاء بصورة أوضح للكون . فهو يلف كوكب الأرض عند ارتفاع يقرب من لكون . فمن فوق الغلاف الجوي، يستطيع أن يلاحظ الأشياء بشكل باهت عن صور تلسكوب الأرض بـ ٥٠




⊕ لقد سُمي تلسكوب الفضاء على اسم رائد الفضاء الأمريكي "إدوين هابل" (١٨٨٩-١٩٥٣) الَّذي قام بالعديد من الاكتشافات عن المجرَّات (المجموعة النجميَّة).



ெ تستطيع الكباري المُعلَّقة، مثل، كوبري "أكاشي كايكيو" في اليابان أن تحمل طريق سيارات أو طريق سكة حديديَّة. ومما يساعد على ذلك أنَّ وزن الكوبري يكون معلقًا بين الأبراج العالية الَّتي تعمل على تدعيمه.

كيف يُتِمَّ تدعيم هذه الكباري الطويلة؟

إنَّ أطول الكباري في العالَم هي الكباري المُعَلَّقة، ويتم تدعيمها عن طريق كابلات السلك المُعَلَّقة بين الأَبْرَاج العَاليَة، ويربط كوبري "أكاشي كايكيو" جزيرة "هونشو" الَّتِي تُعتبر جزيرة اليابان الرئيسيَّة بجزيرة "شيكوكو" المجاورة، ويمتد الكوبري ٢ كم فوق البَحر، وبذلك يُعد أطول طريق لكوبري في العَالَم.



 ⊕ لقد تَمَّ بناء الجزء الأبيض الخارجي الموجود على قواقع "دار أوبرا سيدني" بمليون بلاطة من السيراميك.

ما أشهر مَبْنَى في أُسْتُرَالياً؟

إنَّ أشهر مَبنى في أُستُّرَ اليا هو مَبنَى "دار أوبرا سيدني" (١٩٧٣). لقد قام المهندس المعماري "جورن أتزون" الدانماركي بتصميم هيئة المَبنَى المستقبليَّة. إنَّ المواد الأساسيَّة التَّي كَانَت ستُستخدم في الأسطح لم يكن قد تَمَّ اختراعها بعد عندما بدأ العمل في الدار عام ١٩٥٩. ويعتقد البعض أنَّ أَبنيَة سطح القواقع البيضاء تحاكي شكل أشرعة القوارب في الميناء ومن تحتها المسارح وصالات العرض والأداء المسرحي.

السدود العظيمة

آثار اكتمال بناء السد العملاق


لن يكتمل مشروع بناء السنّد العملاق ذي الممرات الثلاثة الضيقة في الصنين للعديد من السنوات. فهو يتضمن بناء أكبر سد في العالم لكي يحجز مياه نهر أيانجتسي"، مما سيؤدي إلى إنشاء بحيرة يمتد طولها لـ ٦٠٠ كم، وبناءً على ذلك، سنتم إزالة واختفاء ٥٠٠ مدينة وقرية تحت الماء وسوف تنتقل مليون أسرة إلى منازل جديدة.

يُعتبر سد "روجان" في "طاجيكستان" أعلى سد في العَالَم ويبلغ ارتفاعه ٣٣٥ مِتْرًا . فهو عبارة عن صخرة ضخـمـة وسـد تـرابـي على نهر "فاخش" في جنوب طاجيكستان" أعلى سد "نوريك".

حقائق مذهلة

أطول الكباري المُعَلَّقَة في العَالَم

الامتداد	الدولة	الاسم
١٩٩١ مِثْرًا	اليابان	"أكاشي كايكيو"
١٦٢٤ مِثْرًا	الدانمارك	"جريت بيلت"
۱٤۱۰ مترات	بريطانيا	"همبر"
١٣٨٥ مِثْرًا	الصِّين	"جيانين"
۱۳۷۷ مِثْرًا	الصيِّن	"تسنج ما"



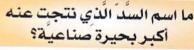
أين يمكنك الإبحار وسط الصَّحْراء؟

عندما تمر السفن عبر "قناة السويس" لكي تنتقل بين "البحر الأبيض المتوسط" و"البحر الأحمر"، فإنه يمكن مشاهدة أراضي الصَّحَراء الصمصريَّة الجافة على ضفتي القناة. وعندما تَمَّ الاقتراح ببناء "قناة السويس" في بادئ الأمر، قال النقاد: إنَّ الشمس المحرقة سوف تجفف المياه بداخلها. الجدير بالذكر هنا أنه قد تَمَّ افتتاح "قناة السويس" عام ١٨٦٩، مما أدَّى إلى تقصير المسافة بين بريطانيا والهند بما يقرب من ١٠٠٠٠ كم. ويبلغ طول القناة ما يقرب من ١٨٠٠ كم وعرضها ٢٥٥ متراً تقريباً عند السطح؛ حيث إنَّها تزداد ضيقًا كلما أقتربنا من القاع، وعمقها



أين تسير القطَّارات تحت الماء؟


تنطلق القطارات عبر "نفق القناة" - الَّذِي تتحكم فيه وتعمل على تشغيله شركة "يوروتانيل" - تحت البحر بين بريطانيا وفَرُنُساً . فهاناك شلاثة أنفاق: نفقان عبارة عن سكك حديديّة ونفق أصغر منهما للخدمات يمتد بما يزيد على ١٤ كم تحت البحر بعمق ١٣ كم تحت الأرض. ولقد تَمَّ اقتراح فكرة "نفق القناة" أول مرة في القرن الثامن عشر . ولكن، لم يَتم تنفيذها إلا عام ١٩٩٤ وعندها بدأت القطارات فائقة السرعة تشتخده "تخدد" نفق القناة"



﴿ تُمَّ بِناء "سد أكوسومبو" في الستينيَّات من القرن العشرين، وذلك لكي يمد كلاً من غانا

والبلاد المجاورة بالكهرباء.

إنَّ أكبر بحيرة صناعيَّة هي بحيرة "فولتا" في غانا غرب إف ريقيا . فعندما تَمَّ بناء السَّد عبر النهر، كونت المياه المحجوزة خلف السَّد بحيرة كبيرة . ويمكن أن تستخدم هذه المياه في عمليَّة السري أو عصليَّة إدارة التربينات الهيدروكهربائية . تبلغ مساحة بحيرة "فولتا" ما يزيد على ٨٠٠٠ كم مربع، ولكنها ما زالت صغيرة إذا ما قورنت بأكبر بحيرة من البحيرات العظمى في شمال أمريكا وهي بحيرة "سوبيريور" (٨٢٠٠٠ كم مربع).



السدود والجسور

"السَّدُّ العاليّ بأسوان - تَمَّ اكتمال بنائه عبر "نهر النَّيل" في مصرّر عام ١٩٧٠.

"جسر ميناء سيدني" - تُمَّ افتتاح هذا الجسر المميز الَّذِي يأخذ شكل القوس عام ١٩٣٢ في مُديِنَة سيدني بأُسنتُرُ الياً.

"جسر البُرِّج" - يُعتبر أشهر جسر في لندن وتم افتتاحه عام ١٨٩٤. "جسر بروكلين" - يُعد من الجسور المُعَلَّقَة المشهورة الَّتِي تَمَّ بناؤها منذ زمن بعيد، حيث تَمَّ افتتاحه عام ١٨٩٤.

◘ يمكن أن يرتفع الجزء الأوسط من "جسر البُرْج" لكي يسمح
 للمراكب الضخمة بالمرور.



●إنَّ من أكبر المشروعات الطموحة في القرن الحادي والعشرين تطوير محطة الفضاء المداريَّة، ومن ثمَّ، إطلاق الصواريخ وسفن الفضاء الَّتِي على متنها الأفراد إلى المرِّيخ والكواكب الأخرى.



ما الَّذي عُثر عليه في "ساتون هو"؟

ماضية زاخرة بالألفاز عن سالف الزمان المفقود.

عُثر على جثة مَلك حكم "أنجليا" الشرقيَّة في إِنْجِلْترَا في القرن السادس؛ حيث تَمَّ دفنه في سفينة خشبية يبلغ طولها ٢٧ مترًا. ولقد تَمَّ وضع السَّفينة وجثة المحارب بداخلها في أحد الخنادق. وعلى الأرجح أن تكون هذه الجثة لـ "ريدوالد" الملك القوي لشعب الإنجلز الشرقي. والجدير بالذِّكْر هُنَا أنه قد دُفنت معه الملابس والأسلحة والكنوز، إلى جانب بعض الأشياء الأخرى الَّتِي كَانُوا يعتقدونها مُهمَّة للميت في ذلك الوقت. وقد ظلت هذه السفينة غير مكتشفة إلى أن اكتشفها عُلماء الآثار في "ساتون هو" في "ساتون هو"



صورة مطابقة لخوذة "ساتون هو" الَّتِي تَمَّ العثور عليها في السّفينة.

 يُعتبر "قوس البوَّابة" أطول أثر في الولايات المُتَّحدَة الأمريكيَّة. وتوجد بداخله سيارات صغيرة الحجم لنقل الزوَّار إلى قمَّة القوس.

من الذين نتذكر رحلتهم ب "القوس العملاق"؟

إنهم الرواد الأمريكيُّون. تُعتبر "بوابة الغرب" الَّتِي توجد في مَدينَـــة "سانــت لويــز" بالولايات الْمَتُحدة الأمريكيَّة أطول قطعــة أثريَّة في العَالَم أجمع. ويبلغ ارتفاعها ١٩٢ مترًا وهي قوس على شكل حـــرف لل بالمقلوب وتقع بجانب نهر "الميسيسيبي". تحيي هذه البوَّابة ذكرى هجرة آلاف المستعمرين الَّذين رحلـــوا في قطارات البضائع بحثًا عن ملجأ جديد في الغــرب في الفترة الواقعة بين الأربعينيَّات والسَّبْعينيَّات من القرن التاسع عشر.

من الإمبراطُور الَّذي دُفن مع جنود من الصلَصال؟

إنه الإِمبرَاطُور الصيني "شيه هوانج دي" عام ٢١٠ق، م تقريبًا . لقد اعتقد الصينيُّون القدامى أنَّ حكامهم الَّذين قضوا نحبهم يحتاجون للخدام والجنود في حياتهم الأخرى . ولذلك، عندما تُوفِّي "شيه هوانج دي" أول إمبرَاطُور صيني، تَمَّت تعبئة مقبرته بنماذج الجنود المصنوعة من الصلصال . ولقد أصيب عُلماء الآثار بالذهول عندما عثروا على هؤلاء الجنود عام ١٩٧٤ عندما تَصم فتح جنزه من المقبرة الإمبرَاطُوريَّة الضخمة .

محارب و جَيْش الإمبراطُور الصيني الخالد المصنوعون من الصلصال.



الكنوز القديمة

ما الشيء الرائع في المومياوات؟

اعتقد المصريون قديمًا في الحياة بعد الموت. لذلك، قاموًا بالاستعدادات اللازمة للموت والدفن، وكَانُوا يؤمنون بأهميَّة حفظ جثة الميت، ولذلك، كَانُوا يقومون بمعالجة الجثة بالمواد الكيميائيَّة والزيوت، ثمَّ تجفيفها لحمايتها من التحلل، وبعد لف المومياء بضمادات من الكتان، يَتمِّ وضعها في التابوت بداخل المقبرة ومعها الملابس والأسلحة والمجوهرات والطعام،

عند إتمام تجهيز الجنَّة للدفن، يَتم وضع المومياء
 بداخل تابوت خاص، وبعض هـنده التوابيت تَم تشكيلها وزخرفتها وتزيينها بشكل فخم وأنيق.

آثار مشهورة


يُحيِّي أعلى عَمُود في العَالَم ذكرى مسعركة "سان جاسينتو" الَّتِي نشبت بين أهل ولايَة تكساس وشعب المكسيك عام ١٨٣٦. ومن أشهر الآثار البريطانيَّة "النصب التذكاري"، (وهو عبارة عن عَمُود تَمَّ بناؤه في الرقعة الَّتِي نشب بها الحسريق المدمر في لندن عام ١٦٦٦) ؛ وكذلك "عَمُسود نيلسون" في ميدان "ترافالجار" بلندن الَّذِي على قمته تِمِّثَال للأميرال "هوراشيو نيلسون" على قمته تِمِّثَال للأميرال "هوراشيو نيلسون"



من الملك الذي كشفت مقبرته كنزاً مفقوداً؟

إنه الملك "تـوت عنخ آمـون" الَّذي أصـبح مَلكًا لمصر عام ١٣٤٧ ق.م، ولكنه مـات وعـمره ١٨ عـاماً. وتم دفنه في "وادي الملوك". ولقد اكتشف عالَم الآثار البريطاني "هوارد كارتر" مقبرتـه عـام ١٩٢٢. ووجد بداخلها كنوزًا مبهرة: حيث كَانَ فيـها ما يـزيد على م٠٠٠ قطعة من التوابيت والعقود والمركبات الحـربية القديمة والسيوف وريش النعام ونمـانج من السفـن والألعاب وبرطمانات الزيوت التَّمينة.

كَانَ من بين الأشياء الَّتِي تَمَّ العثور عليها في مقبرة
 توت عنخ آمون " قناع الموت الذهبي للملك الشاب.



من القادة المنحوتة وجوههم على الجبل؟

إنهم أربعة من رؤساء الولايات الْمُتَّعدَة الأَمُسرِيكيَّة تطل رءوسهم الحجريَّة من أعلى قمة جبل "رشمور" الصخري الَّذي يقع جنوب "داكوتا" بالولايات الْمُتَّعدَة وقد بداً العمل في النحت عام ١٩٢٧ واستغرق ٤ سنوات بتكلفة مليون دولار . ويصل حجم كل رأس إلى حجم مُبْنَى مكون من خمس طوابق . ويبلغ ارتفاع بُرْج الوجوه هذا ١٩٢٠ متر فوق مستوى سطح البحر . ولقد تمَّ تصميم هذا العمل الفني بمقياس رسم معادل لمبنئي يبلغ طوله ١٤١ متراً . ويبلغ طول الفم والعيون ٥ أمتار و ٣ أمتار على التوالي . وبدلك الفم والعيون ٥ أمتار و ٣ أمتار على التوالي . وبدلك المُتَّعدة وهم: "جورج واشنطون" و "توماس جيفيرسون" و "ثوماس جيفيرسون" و "ثيودر روزفلت" و "إبراهام لنكولن" .

لم يستطع الإسبانيون اكتشاف قُلْعَة "إنكا" في
 "ماتشوبيتشو". أما اليوم، يزور هذه القُلْعَة ما يقرب
 من نصف مليون سائح كل عام.

أين عاشت آخر مجموعة من قبائل "إنكا" في الخفاء؟

أعلى جبال "الإنديز" في ماتشوبيتشو "وبعض المعاقل الأخرى. قام الإسبانيُّون بغزو حضارة "إنكا في القرن الخامس عشر ولم يف لحوا أبدًا في أسر آخر المعاقل هناك. وتقع بقايا مدينة "إنكا" المحاطة بالأسنوار والتي توجد في "ماتشوبيتشو" في الجبال بالقرب من "كوسكو" في "بيرو". فظلت مدينة "ماتشوبيتشو" غير معروفة للعالم حتى اكتشفها المستكشف في الأمريكي "حيرام بنغام" عام ١١٨١. والجدير بالذُكْر هُنَا أنَّ سكانها أطلقوا عليها هذا الاسم الذي يعني "الجبل القديم".

آثارعظيمة

الارتفاع	البلد	الاسم
۱۹۲ مِثْرًا	سانت لويز - الولايات المُتَّحِدَة الأمريكيَّة	"بوابة الغرب"
١٧٣ مِثْرًا	تكساس - الُولِايَات الْمُتَّحِدَة الأمْرِيكيَّة	نصب "سان جاسينتو" التذكاري
١٦٩ مثِرًا	واشنطن - الولايات المُتَّحِدَة الأمريكيَّة	نصب "واشنطن" التذكاري
٨٢ مِثْرًا	روسيا	تِمِّثَال "الوطن"
٦١ مترًا	لندن - الممَلِكة الْمُتَّحِدَة	"النصب التذكاري"
٥١ مترًا	لندن - الممَّلِكة الْمُتَّحِدَة	عَمُود نيلسون

أشهرالكنوز

مقبرة "توبت عنخ آمون" - اكتشفها عالم الآثار "هـوارد كارتـر" عام ١٩٢٢ وعُثر عليها وبها معظم كنوزها الأصليَّة.

غنيمة "إنكا" - طلب "بيزارو"الفاتح الإسباني عام ١٥٣٢ فدّية كبيرة جدًا لإرجاع زعيم "إنكا" الإمبراطُور "أتاوالبا" لبلاده، وكانت هذه الفدّية عبارة عن حجرة مليئة بالذهب وأخرى مليئة بالفضة، ووافق شعب "إنكا على دفع هذه الفدّية الضخمة، ولكنَّ الإسبانيين قتلوا "أتاوالبا" غدرًا، وقاموا بصهر الكنوز لعمل سبائك من الذهب والفضة.

كنز القراصنة - من المحتمل أن يكون الكابتن "كيد" وبعض القراصنة الآخرين هم من قاموا بإخفاء الكنوز في الجزر النَّائيَة. على الرغم من ذلك، فإن السفن المحطمة تُعتبر أفضل الأماكن للبحث عنها!

 ما زال الغواصون يفتشون تفتيشًا دقيقًا عن الكنوز الموجودة بالسفن المحطمة الّتي فقدت في العواصف حول بريطانيا عام ١٥٨٨ معتقدين أن هذه السفن تحمل الذهب الإسباني.

AM THAN AMERICAN DESCRIPTION OF THE PERSON O

إنّ المناظر الطبيعيّة بالفعل هي عَجَائِب العَالَم الحقيقيّة. فهناك الجبال الّتِي تشكل مع بعضها البعض سلاسل متناسقة من الصّخُور؛ مثل: جبال "الإنديز" وجبال "روكي"، وهناك البحيرات الرائعة والأنهار الصافية النقيّة ونظيراتها الجليديّة الخلابة والبحار شديدة الملوحة والألواح الثلجيّة السميكة الطافية على سطح النهر الأخاذ



أين توجد أعظم الجبال في العالم؟

إنَّ أعلى الجبال في العَالَم هي جبال "الهيمالايا" التَّابِعة لسلسلة جبال "كاراكورام" في آسيا . تحتوي هذه السلسلة من الجبال على أعلى ٢٠ قمَّة في العَالَم، ويزيد ارتفاع كل هذه القمم عن ٨٠٠٠ متر، كما أنَّهَا تحستوي على أعلى قمة في العَالَم وهي قمة جبل "إيفريست" . هذا ، علاوةً على أنَّ جبال "الهيمالايا" تعتبر واحدة من أصغر الأحزمة الجبليَّة عمرًا ؛ وذلك لأنَّهَا تكونت خلال آخر ٥٠ مليون عام . وتوجد جبال الإنديز" في النصف الغربي من الكرة الأرضيَّة، وهي تعتبر أعلى سلسلة جبليَّة، حيث تحتوي على أكثر من تعتبر أعلى سلسلة جبليَّة، حيث تحتوي على أكثر من ٥٠ قمَّة يبلغ ارتفاع كل منها ٢٠٠٠ متر .


 ♦ إنَّ منظر قمم جبال "الهمالايا" المغطاة بالثَّلج في "نيبال" غَايَة في الروعة.

ما أُغْرَب بحيرة في العَالَم؟

إنه "البحر الميت" على الأرجع؛ حيث إنه عبارة عن بحيرة تبلغ نسبة ملوحة مياهها تسع أضعاف ملوحة مياه المُحيط المُحيط المُحيط الهادي. حَرِيًّ بالذِّكْرِهُنَا أَنَّ "البَحر الميت" يوجد في الشرق الأوسط وتعيطه الصَّحراء المحرقة من كل جوانبه تمامًا. وتعمل الحرارة الشديدة على تبخير مياه البحيرة وتترك خلفها ملحًا ذا درجة عالية من التركيز. لدلك، لا يستطيع أي فرد أن يتحمل درجة ملوحة هذه المياه على الإطلاق.

أين پوجد أكثر الجليد سمكاً في العالم؟

في القارة القطبيَّة الجنوبيَّة، حيث يبلغ عمق أكثر الجليد سُمكًا في العَالَم ٤٨٠٠ متر - أي أكثر من أعلى مَبْنَى في العَالَم بعشر مرات، وتعتبر القارة القطبيّة الجنوبيَّة أكبر من أُورُبًّا أو أُسُتُرَاليّا. ويسرجع السَّبَب الرئيسي لــــذلك إلى مســـاحة الجليد الشاسعة الّتي تغطى الصَّخُور تحتها . تقـع القـارة القطبيّة الجنوبيّة في أقصى جنوب الأرض وهي كبيرة جدًا ومليئة بالجبال. علاوةً على ذلك، تُعتبر هذه القارة أشد بردًا من القطب الشُّمَالي، كما أنَّهَا خطيرة للغَايَة . وتحتـوي على ٩٠ ٪ من كل الجليد الموجود على كوكب الأرض، بالإضافة إلى أنَّهَا أكثر القارات تعرضًا للعواصف وأشدها جفافًا. إنَّ المرة الأولى الَّتي قام فيها الإنسان باستكشاف هذه القارة كَانَ منذ أقل من ٢٠٠ عام. ولكن، مما لا شك فيه أنه تمكن من ذلك بسبب الفروق القصوى في درجة الحرارة بين الوقت الَّذي تُمُّ فيه اكتشاف القارة والوقت الحالى. ويعنى ذلك أنه منذ ملايين السنين، كَانَت هذه القارة خالية من الجايد وكانت تعيش بها الحَيوانات بصورة طبيعيّة.



إنَّ القارة القطبيَّة الجنوبيَّة هي القارة الوحيدة الَّتِي
 لا يعيش بها البشر ولا توجد بها أشْجَار.

الأكبر والأفضل

أكبر عمق (متر)	المساحة (مليون كم مربع)	أكبر الأعماق المحيطات
1.,978	177,7	المُحيط الهادي
٩,٤٦٠	۲,۲۸	المُحيط الأطلنطي
٧,0٤٢	٧٤	المُحيِّط الهندي

حقائق عن المحيطات المساحة (مليون كم مربع)

أكثر المُحيطات عمقًا المُحيط الهادي أقل المُحيطات عمقًا المُحيط الأطلنطي أشد المُحيطات برودةً المُحيط القطبي الشَّمَالي

أعلى القمم على وجه الأرض

جبل "أولمبوس" -أعلى جبل في اليُونَان: كَانَ اليُونَانيُّون القدامي يؤمنون بأن جبل "أولمبوس" هو بَيْت الآلهَة.

جبل "فوجي" - أعلى جبل في اليابان ويؤمن الكثير من اليابانيِّين بأن هذا الجبل مقدس.

لقد تَكُون جبل فوجي بسبب البركان الّذي ثارت ثائرته الأخيرة
 عاد ١٧٠٧.

أين يوجد "وادي مونيومنت"؟


يقع وادي مونيومنت في ولاية "يوتا" بالولايات المُتَّحِدة الأمريكيَّة. فهناك، ترتفع صغور الرمال الحمراء من الصَّحْراء لتبدو كأنها أبْراج وقلاع. يبلغ عمر هذه الصُّخُور مئات ملايين السنوات، وقد تشكلت الآثار الموجودة في هذا الوادي بفعل العوامل الجوية، مثل: الرياح والأمطار والصقيع والشَّمس.

ما المكان الَّذي توجد بِه أعداد لا حصر لهَا من الأَشْجَار؟

يوجد هذا الكم الهائل من الأَشْجَار في غابة الأمازون" غزيرة المطر بأمريكا الجنوبية. فتحتوي هذه الغابة على العديد من الأَشْجَار ذات الأنواع المختلفة أكثر من أي مكان آخر. فالغابات الاستوائية الممطرة تتمتع بأنها تحتوي على العديد من أنوواع الأَشْجَار المختلفة بما يفوق عدد الأنواع الموجودة في أيَّة غابة ذات مناخ بارد بعشرة مرات. فعندما تجد عشرة أنواع من الأَشْجَار في الغابات الأوربية، فسوف تجد مائة في غابة "الأمازون". وللأسف الشديد، ألحقت عملية إزالة الغابات التلف الشديد بغابة "الأمازون" في السنوات الأخيرة.

 تبقى غابة "الأمازون" الاستوائيَّة كثيرة الأشْجَار واحدة من أعظم عَجَائب العالم الطبيعيّة.





عتبر "وادي مونيومنت" الموقع المفضل لتصوير الأفلام لما يتمتع به من مناظر أخَّاذة ورائعة.

ما أكبر صُحْراء في العالم؟

أكبر صَحْرَاء في العَالَم هي صَحْرَاء "صحارا" في إفريقيا الَّتي تبلغ مساحتها ما يزيد على ٩ مليون كم مربع وهي تغطي معظم شمال إفريقيا . أما القارة كم مربع وهي تغطي معظم شمال إفريقيا . أما القارة التي تحتوي على أكبر عدد من الصحاري، فهي قارة آسيا ؛ وذلك لأنها تحتوي على أربع صحار . تتكون معظم صَحَرَاء "صحارا" من الحصى، ولكنّ المناطق الرمليَّة تحتوي على رواب تأخذ شكل الأمواج أو كثبان رمليَّة كونتها الرياح . وتوجد بالقرب من هذه المنطقة رسومات على الكهوف رسمها القدماء للحَيوَانات في المراعي . وهذا يوضح أنَّ صَحَرَاء "صحارا" من الحالى وبها العديد من البحيرات والسهول .



 هناك العديد من الكثبان الرمليّة الّتي تنتشر في أجزاء عديدة من "صَحَراء صحاراً". ويبلغ ارتفاع هذه الكثبان ما يزيد على ٤٠٠ متر.

أكبر الصحاري في العالم

صَحَراء صحارا" -تبلغ مساحتها ٩ مليون كم مربع وتقع في شمال إفريقيا .

"صَحْرَاء أُسَتُّرَاليَا" - تبلغ مساحتها ١,٥ مليون كم مربع وتقع في وسط أُستُّرَاليًا.

"الصَّحْرَاء العربيَّة" -تبلغ مساحتها ١,٣ مليون كم مربع وتقع في المملكة العربيَّة السعوديَّة واليمن.

"صَحْرَاء جوبي" - تَبلغ مساحتها واحد مليون كم مربع وتقع في منفوليا والصِّين.


"صَحَرًاء كلهاري" - تبلغ مساحتها ٥٢٠,٠٠٠ كم مربع وتقع في جنوب إفريقيا.

أطول الأنهار في العالم

طوله (بالكيلومترات)	مكانه	اسم النَّهر
۲,٦٧٠ کم	إفريقيا	"نهر النِّيل"
۸۶۶, ۲ کم	أمريكيا الجنوبيَّة	"نهر الأمازون"
	الْوِلايَاتِ الْمُتَّحِدَةِ الأمرِيكيَّةِ، مي	"نهر الميسيسيبي"
۰ ۵ ٫ ۵ کم	آسيا	"نهرينسي"
٥,٥٣٠ کم	آسيا	"نهر شانج يانج"



تعتبر الأرض الكوعيد في النظام الشمسي الذي يحتوي على هذه النوعية المذهلة من المناطر الطبيعية، حيث الوديان الشاسعة وشلالات المياه الرائعة بهديرها الأخاذ. فالعديد من هذه العجائب الطبيعية موجودة على هذا الكوكب قبل وجود البشر بآلاف السنين. ولقد استغرق تطور معظم هذه العجائب تدريجيا ملايين السنين لتصل لحالتها التي هي عليها في يومنا هذا.



ما الَّذي يجعل وادي "جراند كانيون" عظيمًا؟

يُعد وادي "جراند كانيون" الموجود بالولايات المُتَّعدِة الأَمريكيَّة أكبر وديان العالم. فهو عبارة عن شق ضخم لولبي الشكل يبلغ طوله ٤٤٦ كم تقريبًا ويتراوح عرضه بين ٦,١ كم في بعض أجزائه ٢٦ كم في أجزائه الأخرى. وما زال يزداد عمقًا

 ⊕ يتغير لون صخور وادي "جراند كانيون" كلما تغير الضوء في أثناء النهار.

إلى الآن، حيث تشق مياه نهر كلورادو" الصُّخُور باستمرار، ويبلغ عمر بعض الصُّخُور في وادي "جراند كانيون" ٢ بليون عام،



€ شلالات "أنجل" في أمريكا الجنوبية.

أي الشلالات أكثر ارتفاعاً من ناطحات السُّحاب؟

تُعتبر شلالات "أنجل" الموجودة في "فنرويلا" اعلى شلالات مياه في العالم. ويبلغ ارتضاعها ٩٧٩ مترًا كما أنَّ أطول قطرة مياه فيها يبلغ طولها ٨٠٧ مترات. ولقد أُطلق عليها هذا الاسم لأن الطيار الأمريكي "جيمي أنجل" كَانَ أول من رأى هذه الشلالات الرائعة عندما كَانَ يطير فوقها عام ١٩٣٥ بحثًا عن الذهب.

كوكب الأرض

أعلى الشلالات في العالم

۹۷۹ متّرًا	فنزويلا	شلالات "أنجل"
٩٤٧ مِثْرًا	جنوب إفريقيا	شلالات "توجيلا"
۸۰۰ متر	النرويج	شلالات "يوتيجارد"

أشهر الشَّلالات في العالكم

إنَّ أشهر شلالات العَالَم هي شلالات "فيكتوريا" في إفريقيا وشلالات "نياجرا" المشتركة بين كندا والولايات المُتَّحِدَة الأَمْرِيكيَّة. يعلو شلالات "فيكتوريا" نهر "الزامبيزي" الَّذِي يبلغ عرضه ٦,١ كم، وينحدر بارتفاع ١٠٨ مترات ليصب في أحد الأَوْدِيَة الضخمة. إنَّ شلالات "فيكتوريا" معروفة محليًا باسم "موسي أوا تونيا" ؛ الَّذِي يعني "البخار الرعدي" بسبب هدير المياه والسحب المائيَّة ورذاذها.

أما شلالات "نياجرا"، فعبارة عن شلالين: شلال "هورس شو" في كـــندا (يبلغ ارتفاعه ٥١ مترًا وعرضه ٧٩٢ متّرًا) و"الشلالات الأمريكيَّة" في الولايــات الْمُتَّحِدَة الأمريكيَّة (يبلغ ارتفاعها ٥٤ مترًا وعرضها ٢٠٥ مترات).



التوهجات البرتقاليَّة المائلة للحمرة لصخور "أولورو"
 وانعكاساتها الضوئيَّة عند شروق الشمس وغروبها.


ما أكبر بلور صخري في أُسْتُراَلياً؟

يتمثل أكبر بلور صخري في أُستُرَالياً في صخور أو "أيرس" بأُستُرَالياً . تقع كتلة الأحجار الرمليَّة الضخمة مخروطيَّة الشكل الَّتِي يسزيد عمرها عن ٤٨٠ مليون عام في المقاطسعة الشَّمَاليَّة. فيبلغ ارتفاعها ٣٤٨ متّراً وطولها ٤,٢ كم، كما يبلغ عرضها ٦,١ كم. أما الاَسم البدائي لهذه الصُّخُور وهو ما زال مستخدماً في الوقت الحالي، فهو صخور "أولورو" ويعني البلور الصخري العظيم. والجَدير بالذِّكْرِ هُنَا أنَّ هذه الصخرة كَانَت تعتبر مَكَانا مقدساً فيما سبق.

ما أكثر البراكين الأمرْدِيكيَّة تدميراً؟

إنه بركان جبل "سانت هيلينز" وهو بركان يقع في سلسلة جبال "كاسكاد" الموجودة بولاية واشنطن على الساحل الغربي. لقد شار هذا البركان مرات عديدة في تاريخه القديم، ولكنّه ثار بعنف شديد عام ١٩٨٠. وكانت النتيجة أنهيار الجزء الشَّمَالي من هدذا الجبل الشاهق المتناسق من جراء هزَّة أرضيَّة بلغت، ١٠٥ بمقياس "ريختر". ولقد عصف الأنفجار بقمة الجبل وارتفعت الحُمَم والأدخنة المحرقة عاليًا في السسماء، والتهمت النيران الغابة وبدأ الجليد المنصمور في الانهيار وطُرحت أرضًا ملايين الأشَجار. فلقد تدمر ما يقرب من ٧٨ كم مربع من مساحة الغابة العاب

هذا البركان، ومن آثاره أيضًا تركها قاحلة وقتل ٥٧ فردًا، واستمر ثوران البركان لمدة ٩ ساعات، ولكن تغيرت ملاح جبل "سانت هيلينز" والمناظر الطبيعيَّة المُحيطة تمامًا في ثوان معدودة، ويتوقع العُلَمَاء أنَّ بركان جبل "سانت هيلينز" سوف يثور مرة أخرى في المستقبل، ولكن لم يكن في مقدورهم التنبؤ بوقت هذا الثوران بالتحديد.




إلى يعتقد العُلَماءُ أنَّ الشُّعَبِ المرجانيَّة "في الحاجز المرجاني
 العظيم" بدأت في التَّكُونُ منذ ما يقرب من ٣٠ مليون عام.

ما أطول الشعب المرجانية في العالم؟ إنه الحاجز المرجاني العظيم بــأستُرَاليا الَّتِي تمتد لما يقرب من ٢٠٠١ كم بطول الســاحل الشَّمَالي



البراكين الخطيرة

- بركان "إيتنا" كثير الثوران الواقع على جزيرة "سيسيلي" بإيطاليا
- بركان "فيزوف" الَّذي يطل على خليج "نابلس" بإيطاليا والذي دمر مَديِنَة "بومباي"
- بركان "مت بيلي" الواقع على جزيرة "مارتينيك": في عام ١٩٠٢، قَتَل ثوران هذا البركان ٣٨,٠٠٠ نسمة.
- بركان "كراكاتو" في إندونيسيا: ثار عام ١٨٨٣ وكان يُسمع ضجيجه من على بعد ٨٠٠, ٤ كم.
- بركان جبل "سانت هيلينز" في واشنطن بالولايات المُتَّحِدة الأمريكيَّة: ثار بعنف عام ١٩٨٠.
- بركان "موانا لوا" بولاية هاواي بالولايات الْمُتَّحدَة الأمْرِيكيَّة: وهو أكبر بركان في العَالَم ويبلغ ارتفاعه ٩,١٠٠ متر من قاع البحر الهادي إلى قمته.
- يتدفق ما يزيد على ٢ ترليون لتر من الماء كل ساعة على حافة شلالات "نياجارا"، ولقد قامت حكومتا كل من الولايات المُتَّحدة وكندا بتحويل نصف هذه الكميَّة من الميَّاه للطاقة الهيدروكهربائيَّة.



تجد من المخلوقات الطبيعيَّة من يحطم الأرقام القياسيَّة بكل الأشكال والأحجام بِدَايَة من الحشرات الصغيرة إلى الأَشْجَارِ الضخمة. فهناك العــديد من الحَيُوانات الَّتِي تستطيع القيام بأعــمال بطوليَّة جبَّارة، من حيث القوة والســرعة والقدرة على التحمل. والجدير بالذكُر هُناً أنه لن يستطيع أي رياضي أن يتنافس مع أكثر الحَيوانات تحطيماً للأرقام القياسيَّة.



❶ يتمتع الفهد بطول الأرجل، وعند سرعته القصوى، تتقوس رجلاه الخلفيتان لتمنحاه مزيدًا من القوة.

ما أسرع حيوان بريُ؟

يُعتبر الفهد أسرع حَيَوَان بريِّ في العَالَم، ويمكنه أن ينطلق بسرعة كالسّيّارة. فبعد ثانيتين من بــدَايَة المطاردة، تصل سيرعة جري الفهد إلى ٧٥ كـم في السَّاعَة. وسرعان ما يصل إلى أقصى سرعة له وتقرب من ١٠٥ كم في السَّاعَة. ويستنفد الفهد طاقته بعد ٣٠ ثَانيَة فقط من الانطلاق. ولذلك إن استطاع الظبي أن يبتعد عن فك الفهد لهذه المدة القصيرة، فلعله ينجو. وفي الغالب، لا تتسلق الفهود الأشْجَار، وذلك لأنَّهَا تجد صعوبة في النزول. وهي تفضل المناطق الواسعة المفتوحة، حيث تستطيع أن تستطلع مكًان الفريسة بسهولة كالغزلان والأرانب البريَّة.

أين توجد أثقل شجرة في العالم؟

إنَّ أثقل شجرة في العَالَم هي "السكويَّة" العملاقة أو "الجبَّارة العظيمة"، ويُطلق عليها في حقيقة الأمر "جينيرال شيرمان". ينمو هذا النوع من الأشُجّار في الحديقة العامة بوِلايَة كاليفورنيا بالوِلايَات الْمُتَّحِدَة الأَمْرِيكيَّة. ويمكن أن يصل ارتفاع هذه الشجرة العملاقة لما يزيد على ٨٤ مترًا ويبلغ متوسط مساحتها حول الجزع الرئيسي لها ٤, ٢١ متر. وتزن ما يقرب من ٢,٥٠٠ طُن بوزن ٣٥٠ فيلاً. والجَدير بالذِّكْر هُنَا أنَّ "الشَّجر الأحــمر" أطـول أشْجَار العَالَم؛ فيعلو بما يزيد على ١١٣ مثِّرًا طولاً. ويمــتد عمر هذا الشُّجرلما يزيد على ألـف عام، فهناك شجرة في كاليفورنيا تبلغ من العمر ٢,٢٠٠ عام.

 إنَّ "الشَّجر الأحمر" العملاق يزداد طولاً عن أشْجَار "السكويَّة ولكنَّ جذوعه ليست غليظة كجذوع أشْجَار "السكويَّة".



لماذا يعتبرالنمل الأبيض مدهشا للغاية؟

يُعد النَّمل الأبيض من الحشرات الاجتماعيَّة: حيث يعيش في جماعات. كما أنَّ بعض النَّمل الأبيض يقوم ببناء بيوت ضخمة عملاقة للغاية. فيبلغ ارتفاع أعلى بَيْت معروف للنَّمل الأبيض ٩ أمـتار . والغـريب أنَّ العمال من النَّمل الأبيض الَّذين يقومون ببناء هذه البيوت لا يستط يعون الرؤيّة، تمامًا كالجنود الّذين يقومون بحماية هذه البيوت من الأعداء. والجدير بِالذُّكْرِ هُنَّا أَنَّ مَلِكات النَّمل الأبيض تعيش لما يزيد على ٥٠ عامًا، الأمر الَّذي يجعلها أطول الحشرات أعمارًا.



تعدد أنواع الحشرات

لقد بدأت الحياة على كوكب الأرض منذ ما يزيد على

٥, ٣ بليون عام، فكيف بدأت الحياة؟١

فلقد تَمَّ تحديد أكثر من ٢ مليون نوع من الكائنات

مئات الأنواع الجديدة كل عام.

سؤالٌ يمثل واحدًا من أكبر الأَلْغَاز العلميَّة على الإطلاق. الحشرات. وما زال العُلَمَاء يكتشفون مئات الأنواء الحسنة كا

> تُعتبر خنفساء "جولياث" أثقل حشرة في العالم. فهي في ضخامة يد الإنسان وتَزِن ما يــــزيد على

حَيُّوانات مفترسة خطيرة

الاسم	الطول (بالمتر)	الوزن (بالكيلوجرام)
الحوت القاتل	٩.	۹,۰۰۰ کجم
القرش الأبيض الضخم	٤,٥	۲,۲۰۰ کجم
التِّمساح "إسشوارين"	γ	۲۵۰ کجم
دبُّ "كودياك"	٣	۷۵۰ کجم
النِّمر "السيبيري"	٣,٢	۳۰۰ کجم

أيُّ الكائنات الحيَّة يلد أكبر مولود؟

إنه الحوت الأزرق: أكبر الحيتان حجمًا، بل أكبر حيوانات العالَم كافة من حيث الحجم. كما أنَّ شرايينه الرئيسيَّة كبيرة جدًا لدرجة أنه بإم كان شخص صغير أن يزحف خلالها. ويبلغ طول صغير الحوت الأزرق عند الولادة من آ إلى ٨ أمتار. ولا بد من أن تتم مساعدته في حقيقة الأمر للصعود إلى سطح الماء حتى يأخذ أول نفس له من الهواء، والحيتان حيوانات من الله ييات وليست من الأسماك. وليست الله ييات التبييات الحيوانات، ولكن لها مُخًا كبيرًا عن الحيوانات الأخرى، بما يتناسب مع حجم أجسامها. وعادةً ما تهاجر الحيتان الزرقاء وحيدةً أو في مجموعات صغيرة تتكون من الثين أو أربعة. هذا، على الرغم من رؤية بعض المجموعات الكبيرة التي على الرغم من رؤية بعض المجموعات الكبيرة التي



أيُّ القطط أكبرها حجمًا؟

إنَّه النِّمر "السيبيري"، من شرق روسيا والصيِّن. وهو يُعتبر أطول وأثقل من الأسد. تتميز معظم الأنواع الشَّمَاليَّة من النمور بالفرو السميك الَّذي يمدها بالدف، في فصل الشتاء. ويحتاج النمر لإقليم صيد كبير للغَايَة. وفي الوقت الحالي، لا يتبقى من النمور "السيبيريَّة" سوى المئات القليلة النمور "السيبيريَّة" سوى المئات القليلة التعريف المئات القليلة التعريف المؤلفة المؤ



الثدييات هي أكبر العَيوانات البريَّة والبحريَّة - الحيتان
 في المُحيطات والأفيال على الأرض.

ويبلغ طولها ٣ أمتار. وتعيش النَّمور في مناطق صغيرة من جنوب وشرق آســيا . كما أنَّها تعيش في عـدد من البيئات: بَدءًا من الغابات الاستوائيَّة حتى الغابات السيبيريَّة .

كم عدد أنواع الفيل؟

🕣 قد يبلغ وزن النَّمور "السيبيريَّة" ما يقرب من ٣٥٠ كجم

ثلاثة أنواع. ولكن، اعتاد العُلَمَاء على الإجابة عن هذا السؤال بأن هناك نوعين اثنين فقط من الأفيال: الفيل الإفسريقي ذو الأذن الكبيرة والفيل الآسيوي (أو الفيل الهندي) ذو الأذن الصغيرة. ولكن. أظهرت الأبحاث مؤخراً أنَّ هناك نوعين من الفيل الإفريقي: نوع كبير ويعيش على حشائش السهول ونوع صغير يفضل العيش في الغابية. وتتميز الأفيال بخرطومها الفريد من بين الثديييات الحيَّة، فهذه الخراطيم تمكن الفيل من التعامل مع الأشياء الصغيرة أو تمزيق أطراف الشَّجر الكبير، بالإضافة إلى ذلك. تساعد الأذن العريضة لهذه الحَيوانات الضخمة على تبريد الجو وتهويته في المناخ الساخن.

أسرع الحَيوَانات اسرع ١٠ حَيوَانات

٣٠٠ كم في السَّاعَة القُطامي ١١٠ كم في السَّاعَة البطَّة البريَّة الأمريكيَّة الشَّمَاليَّة ١٠٩ كم في السُّاعَة السُّمكة الشارعة ذات الزعانف الظهريَّة ١٠٠ كم في السَّاعَة ١٠٠ كم في السَّاعَة الظبى متشعب القرن ٩٥ كم في السَّاعَة طائر السمامة ٨٠ كم في السَّاعَة الغزال ٨٠ كم في السَّاعَة الأسد ٧٠ كم في السَّاعَة فرس السباق ٧٠ كم في السُّاعَة لأرنب البري الأمريكي

● تعيش بعض السلاحف، مثل هذه السلكَخفاة العملاقة، لما يزيد على المائة وخمسين عامًا.



لماذا لا تختبر معلوماتك عن عَجَائِب العالَم؟ حاول الإجابة عن الأسئلة التالية كي تكتشف ماذا تعرف عن أكثر المناظر روعة على الأرض، بما في ذلك الأثار القديمة والمباني الشهيرة والعَجَائِب الطبيعيَّة ونظيراتها الهندسيَّة... إلخ. فقد تمَّ تصنيف هذه الأسئلة على أساس الموضوعات الَّتِي تَمَّت تغطيتها في صفحات هذا الكتاب. اكتشف كم تتذكرها وكم من الأشياء العديدة بإمكانك أن تعرفها.

الحُصُون والقِلاع

١٤- ما أكبر قَلْعَة في إِنْجِلْتِرَا؟

١٥ - ماذا كَانَ يُطلق على أكثر المناطق أمنًا بالقَلْعَة؟
 ١٦ - ما اسم الخندق الَّذِي كَانَ يَتِم حفره حول القلاع
 وملؤه بالماء؟

١٧ - أي القلاع الألمانيَّة الَّتِي كَانَت نــموذجًا

لفكرة مُدينَة ملاهي "والت ديزني" بكاليفورنيا

بِالْوِلايَاتِ الْمُتَّحِدَةِ الأَمْرِيكِيَّةَ؟

عَجَائِب رُوماً واليُونَان

٨- في أي الأساطير القديمة كَانَ "زيوس" كبير الإلهَة؟
 ٩- أي الميادين الرُّومَانيَّة سُمي على اسم التِّمَثَال

كمادساس "؟

١٠ ما اسم العبيد المقاتلين الَّذِي يبدأ بحرف "م"،
 والذي يصف هؤلاء الَّذِين تدربوا من أجل إسعاد
 مواطني رُوما القديمة؟

الآثار الغامضة

١١ - ماذا أُطلق على التَّمَاثِيل الحجريَّة العملاقة في جزيرة "رابانوي"؟

١٢ - كم تبلغ المسافة الَّتِي قام بناة أثر "ستونهينج"
 بجلب الأحجار الرمليَّة منها؟

١٣ - أي الهضاب القديمة توجد بالقرب من "ايفسري"؟

عَجَائِبِ العَالَمِ القَديِم

١- ما الأُعْجُوبَة الَّتِي دمَّرها الزلزال؟

٢- ما الأُعْجُوبَة الَّتِي تقع في مَدِينَة "بابل"؟

ما الأُعْجُوبَة الَّتِي تَمَّ العثور عليها مخبأة تحت
 أحد المستنقعات؟

لغز الأهرامات

٤- ما اسم اللغة القديمة التي استخدمها المصريون؟
 ٥- "أبو الهول" العظيم تمتال له رأس إنسان وجسم

٦- ما عدد الأهْرَامَات الصغيرة الَّتِي تُمَّ بناؤها بجوار
 الهُرَم الأكبر؟

القُصُور والسَّلُّطَة

١٨ - كم عدد الحجرات الموجودة في "المدينة
 المحرمة "؟

١٩ ما القَصر الَّذِي تَمَّ بناؤه للدوق "مارلبورو"؟
 ٢٠ ما اسم أول رئيس عاش في "البَيْت الأبيض"؟

الأسوار والأبراج

٢١ ما اسم المدينة الموجود بها بُرِّج "إيفل"؟
 ٢٢ من الإمبراطُور الرُّومَاني الَّذي قام ببناء سُور على حدود كل من إنِّجلِّترا واسكتلندا؟
 ٣٢ ما السُّور الَّذي يبلغ طوله ٢٠٤،٢ كم؟

آثار بنيت من أجل الخُلُود

٢٤ ما العاصمة الَّتِي تحيط بمدينة الفاتيكان؟
 ٢٥ ما المدينة الَّتِي يوجد بها "تاج محل"؟
 ٢٦ في أي مَبْئي من مباني مدينة لندن تقع صالة "ويسبيرينج جالاري"؟

٧- ما الصُّخُور الَّتِي نُحت منها مَعْبَد "أبي سمبل"؟





انتصارات التِّكْنُولُوجْياً

٢٨ - ما اسم أول مكُّوك فضاء؟

٢٩- ما العَرَبَات المستخدمة في نقل مَكُّوك الفضاء؟

٣٠ – متى كسرت السَّيَّارَة "ثراست إس إس سي"

حاجز سرعة الصوت على الأرض؟

عَجَائِب هندسيَّة

٣١ - ما الدولة الَّتِي يوجد بها "سد أسوان"؟

٣٢ ما أقرب جسر لمجلس البرلمان؟

٣٢ ما اسم أطول كوبري معلق في العالم؟

ألْغاًز وذكريات

٣٤ - في أيِّ سلسلة من سلاسل جبال أمرِيكَا الجنوبيَّة عاشت قبائل "إنكا" القَديمة؟

٣٥ - مَن الَّذي تَمَّ دفنه تحت "قوس النصر" في باريس؟

٣٦- في أيَّة وِلايَة من الْوِلايَات الْمُتَّحِدَة يقع جبل "رشمور"؟

المناظر الطبيعيَّة الخلابة

٣٧ - ما أطول نهر في إفريقيا؟

٣٨- يُعتبر جبل "سنودون" أعلى قِمَّة في أُورُبًّا، ولكن في أيّة دولة؟

٣٩- ما أكبر صنحراء في العالم؟

روعة الطّبيعة

٤٠ - ما اسم أكبر واد في أمريكيا الشَّمَّاليَّة؟

٤١- أيُّ الشَّلالات كَانَ يُطلق عليها مبدئيًا "البخار الرعدى"؟

٤٢ ما المُعلم الطبيعي الَّذي تزيد مساحته عن ولايّة تكساس الأمريكيَّة؟

تحطيم الأرقام القياسيّة

٤٣- ما الحَيوُان الَّذِي يمكن أن تزيد سرعته عن ١٢٠ كم في السَّاعَة؟

٤٤- ما الحَيُوَان الَّذي يبلغ طوله من ٦ إلى ٨ أمتار عند الولادة؟

٤٥ - ما المادة الَّتي تَتَكَوَّن منها أنياب الفيل؟

٣٧- "نهرالنيل".

٣٩- "صُحَراء صحارا".

٤٠- وادي "جراند كانيون".

ا ٤- شلالات "فيكتوريا". ٤٢- "الحاجز المرجاني

٣٨- "ويلز".

العظيم". ٤٣- الفهد.

عَجَائِبِ هندسيَّة

١- تمثال جزيرة "رودس".

٢- "الحدائق المُعلَّقَة".

٣- معبد الإلهة "آرتميس".

٤- اللغة الهيروغليفيَّة.

٥- أسد.

ר- מצמה.

٧- الحجر الرملي.

٨- اليُونان.

٩- "الكولوسيوم".

١٠- المصارعون.

١١- "مواي".

٢٥- الهند.

١٧- فَلُعُهُ "نيوشفانشتاين".

.9, ... - 11

۲۰ "جون آدمز".

۲۲-"هادریان".

۲۶- روما.

٣٦- جنوب ولاية "داكوتا".

٤٤- الحوت الأزرق. ٥٥- العاج.

٢٦- كاتدرائية القديس "بول".

٢٧- وادي "مونيومنت".

۲۸- کولومبیا.

٢٩- زحافتا "ماريون".

-1994-4.

۳۱- مصر.

٣٢- جسر "ويستمينستر".

٣٣- جسر "أكاشي كايكيو". ٣٤- جبال الإنديز.

٣٥- الجندي المجهول.

١٤- قَلْعُهُ "ويندسور". ١٥- الحصن.

١٦- الخندق المائي.

١٣- هضبة "سيلبيري هيل".

۱۹ - قَصْر "بلينهايم".

۲۱- باریس-

٢٣- "سُور الصين العظيم".

١١- ١٨٥ كم.

أبو الهول ٨ ، ١٠ ، ١١ ، ٢٦. آرتمیس ۸، ۹، ۳۷. إسبانيا ١٦، ١٩. إستانبول ۱۹،۲۲. أستراليا ٦، ٧، ٢٦، ٢٧، ٢١، ٣٣. أسوان ۱۱، ۲۷، ۳۷. الأكروبولس ٥، ١٢. الأنديز ۲۹، ۳۰، ۳۷. البارثينون ١٢، ١٣. التلسكوب ٢٦، ٢٦. القسطنطينية ١٩، ٢٢. الكولوسيوم ٥، ١٣، ٣٧. المملكة العربية السعودية ١٨، ٢٢، ٣١. النيل ١٠ ، ١١ ، ٢٧ ، ٣١ ، ٣٧ . الهند ۱۷، ۳۷. أمريكا ١٠، ١١، ١٥، ٢٥، ٢٧، ٣١. انحلترا ۱۶، ۱۵، ۱۵، ۱۸، ۲۰، ۲۱، ۲۲، .77. 17. 17 انکا ۷، ۱۷، ۲۹، ۲۷. إيطاليا ١٩، ٢١، ٣٠، ٣٣. بابل ۹، ۲۱، ۳۳.

(ب) بابل ۹، ۲۱، ۳۹. باریس ۱۸، ۱۹، ۲۱، ۳۷. باکینجهام ۲، ۱۸. برج ایفل ۲، ۲۱، ۳۲. بریطانیا ۲، ۲۱،۱۲،۱۳، ۲۹، ۲۹. بومبای ۲۱، ۱۲، ۳۲.

> (ت) تاج محل ۲، ۲۲، ۳۱. ترکیا ۸، ۹، ۱۹. تکساس ۲۸، ۳۷. توت عنخ آمون ۱۱، ۲۹.

> > (ج) جزيرة رابانوي ١٥. جنوب إفريقيا ٣١.

> > > (خ) خفرع ۸، ۱۱.

> > > > (د) دله*ي* ۱۷. ديانا ۱۲.

(ر) رمسیس الثانی ۱۱. رودس ۸، ۹، ۳۷. روما ۲۲،۱۲، ۳۵، ۳۷.

(ز) زوسر۱۱. زیوس ۸، ۲۱، ۲۳.

(س) ساتون هو ۷، ۲۸. سان بطرسبرج ۱۸، ۱۹. ستونهینج ۵، ۱۵، ۳۲. سولزبیری ۲۵، ۲۳. سیدنی ۲۲، ۲۲.

(ش) شانج یانج ۳۱. شاه جاهان ۲۷، ۲۳. شي هوانج دي ۲۵، ۲۸.

> (ط) طاجیکستان ۲٦. طروادة ۱۳.

(ف) فلسطين ۱۷. فيزوف ۱۲، ۳۳. فيكتوريا ۱۸. فيليب الثاني ۱۹.

(ق) قناة السويس ۲۷. قناة بونت دو جارد ۱۳.

(ك) كاتدرائية ۲۱، ۲۲، ۲۳. كانتربيري ۲۳. كراك دي شيفاليير ۱٦،۵

(ل) لندن ۱۸، ۲۱، ۲۳، ۲۷، ۲۸، ۲۹، ۲۹. لنکولن ۲۱، ۲۲. لویس الرابع عشر ۱۹.

> (م) مارکو بولو ۸. مارلبورو ۱۸، ۳۲. میسوبوتامیا ۱۱.

> > (ن) ناسا ۲۶، ۲۵. نیاجرا ۳۲، ۳۳.

(هـ) هادریان ۱۳، ۲۰، ۳۷. هالیکارناسوس ۸، ۹. هوارد کارتر ۲۹. هیندنبیرج ۲۶.

(و) وادي الملوك ۱۰. وادي جراند كانيون ۳۲. وادي مونيومنت ۷، ۳۱، ۳۷. واشنطن ۱۸، ۱۹، ۳۳. ونستون تشرشل ۱۸. ويلز ۱۲، ۱۲، ۳۷.

> (ي) يورکشير ١٦. يوليوس قيصر ١٣.

منافذ بيع مكتبة الأسرة الهيئة المصرية العامة للكتاب

مكتبة المعرض الدائم:

١١٩٤ كورنيش النيل - رملة بولاق

مبنى الهيئة المصرية العامة للكتاب

الحسين القاهرة

مكتبة مركز الكتاب الدولي:

TOVAVOEA : -

القاهرة- ت : ٢٥٧٧٥٣٦٧

مكتبة الحسين،

مدخل ٢ الباب الأخضر-

ت: ۲۵۹۱۳٤٤٧ ت

٣٠ ش ٢٦ يوليو - القاهرة

مكتبة ساقية عبد المنعم

الصاوي:

الزمالك - نهاية ش ٢٦ يوليو من

أبو الفدا القاهرة

مكتبة ٢٦ يوليو:

١٩ شارع ٢٦ يوليو - القاهرة

ت: ۱۳٤٨٨٧٥٢

مكتبة المبتديان،

۱۳ ش المبتديان - السيدة زينب

أمام دار الهلال - القاهرة

مكتبة شريف:

٣٦ ش شريف - القاهرة

ב: זורף דרי

مدینة ۱۵ مایو - <mark>حلوان</mark>

خلف مبنى الجهاز

مكتبة ١٥ مايو:

ت: ۸۸۸۲،۵۵۲

مكتبة جامعة قناة السويس:

مبنى الملحق الإداري - بكلية

مكتبة عرابي:

القاهرة

ت: ۲۰۷٤ . . ۲۰۷۶

مكتبة الجيزة:

ت: ۱۱۳۱۱ ده

ه ميدان عرابي - التوفيقية <mark>-</mark>

ا ش مراد - ميدان الجيزة - الجيزة

مكتبة جامعة القاهرة:

بالحرم الجامعي - الجيزة

بجوار كلية الإعلام -

الزراعة - الجامعة الجديدة -

الإسماعيلية - ت: ٢٤/٣٣٨٢٠٧٨.

مكتبة رادوبيس:

ش الهرم - محطة المساحة -

الجيزة - مبنى سينما رادوبيس

مكتبة بورفؤاد:

بجوار مدخل الجامعة

ناصیة ش ۱۱،۱۱ - بورسعید

مكتبة أكاديمية الفنون:

ش جمال الدين الأفغاني من شارع محطة المساحة - الهرم مبنى أكاديمية الفنون - الجيزة

ت: ۱۹۱،۰۸۰۳

مكتبة أسوان:

السوق السياحي - أسوان

ت: ۲۹۲۰۲۹۳۰

مكتبة المحلة الكبرى:

ميدان محطة السكة الحديد

عمارة الضرائب سابقاً

مكتبة الإسكندرية:

٤٩ ش سعد زغلول - إسكندرية

ت: ۲/٤٨٦٢٩٥٠

مكتبة أسيوط:

ت: ۲۰۲۲۲۰۳۰

٦٠ ش الجمهورية - أسيوط

مكتبة دمنهور:

المنيا

ش عبد السلام الشاذلي - دمنهور

مكتبة المنيا (فرع الجامعة):

مبنى كلية الآداب - جامعة المنيا -

مكتبة الإسماعيلية:

التمليك - المرحلة الخامسة

عمارة ٦ مدخل (أ) - الإسماعيلية

ت: ۸۷۰ ۱۲۳/۱۶۰

مكتبة المنياء

١٦ ش بن خصيب - المنيا

ت: ١٥٤٤٢٣١/٢٨٠

مكتبة طنطا؛

ميدان الساعة - عمارة سينما أمير

طنطا - ت: ۲۰/۳۳۲۰۹۹.

مكتبة المنصورة:

ه ش الثورة - المنصورة

ت: ۱۷۲۶۹۷۱۹ ت

مكتبة منوف:

مبنى كلية الهندسة الإلكترونية

جامعة منوف



ينع لله نساحا بشعور لله كفة بينه ويس الضقع الأي يحداه ويما لله نسبة والذي يحداه ويما النه النه النه المنه ا

سدزل مبارلىم







